

| | |
|----------------------|--------------------|
| štambilj projektanta | štambilj revidenta |
|----------------------|--------------------|

| | |
|---|---|
| INVESTITOR ¹ | GRADINGMONT INVEST |
| OBJEKAT ² | STAMBENI OBJEKAT P+3 |
| LOKACIJA ³ | UP 91 na kat.parc.4855/12 KO Podgorica III u zahvatu "DUP-a Zabjelo 9" Opština Podgorica |
| VRSTA TEHNIČKE DOKUMENTACIJE ⁴ | IDEJNO RJEŠENJE ARHITEKTURE |
| PROJEKTANT ⁵ | "ANGELINI"d.o.o. Podgorica Licenca br. UPI 107/7-629/2 |
| ODGOVORNO LICE ⁶ | Sreten Đekić |
| GLAVNI INŽENJER ⁷ | Stefan Vlahović, spec.sci.arh. Licenca br. UPI 107/7-244/2 |

¹ Naziv/ime investitora

² Naziv projektovanog objekta

³ Mjesto građenja, planski dokument, urbanistička parcela, katastarska parcela

⁴ Idejno rješenje, idejni projekat, glavni projekat odnosno projekat izvedenog objekta projekat (ako je u pitanju naslovna strana cjelokupne tehničke dokumentacije)

⁵ Naziv privrednog društva, pravnog lica odnosno preduzetnika koji je izradio tehničku dokumentaciju

⁶ Ime odgovornog lica u privrednom društvu, pravnom licu odnosno ime I prezime preduzetnika

⁷ Ime I prezime glavnog inženjera.

ANGELINI D.O.O. PODGORICA

PIB 03277933 PDV 30/31-21043-6 žr.HIPOTEKARNA BANKA- 520 -39871-63

UGOVOR 04/07/20

O izradi tehničke dokumentacije za izgradnju stambeni objekat P+3 na UP 91 na kat.parc.4855/12 KO Podgorica III u zahvatu "DUP-a Zabjelo 9" Opština Podgorica:

Zaključen u Podgorici, dana 07.07.2020. godine između:

1. GRADING MONT INVEST d.o.o., PIB 03207374, koga zastupa izvršni direktor Janko Gordić – , (u daljem tekstu: Naručilac), sa jedne strane i

2. ANGELINI D.O.O. Podgorica sa sjedištem u Podgorici, ulica Danila kisa br. 1, PIB: 03277933, koje zastupa Izvršni direktor Sreten Djekić (u daljem tekstu: **Projektant**), sa druge strane.
Zajednički naziv za Naručioca i Projektanta u ovom Ugovoru je Ugovorne strane.

PREDMET UGOVORA

Član 1.

Predmet ovog Ugovora je izrada tehničke dokumentacije Glavnog projekta za izgradnju STAMBENI OBJEKAT P+3 na UP 91 na kat.parc.4855/12 KO Podgorica III u zahvatu "DUP-a Zabjelo 9" Opština Podgorica.

Član 2.

Tehnička dokumentacija će se raditi u skladu sa odredbama Zakona o uređenju prostora i izgradnji obekata (Sl. list CG br. 51/08), Izmjenama i dopunama Zakona o uređenju prostora i izgradnji objekata (Sl. list CG br. 40/10, 34/11, 47/11, 35/13, 39/13), Zakona o planiranju prostora i izgradnji objekata ("Službeni list Crne Gore", br. 064/17 od 06.10.2017) i Pravilnikom o načinu izrade, razmjeri i bližoj sadržini tehničke dokumentacije.

Član 3.

Projektant garantuje da posao iz predmeta ovog ugovora izradi u svemu prema odredbama Zakona o planiranju prostora i izgradnji objekata ("Službeni list Crne Gore", br. 064/17 od 06.10.2017), Pravilnika o načinu izrade, razmjeri i bližoj sadržini tehničke dokumentacije, normativima i standardima koji se primjenjuju prilikom izrade tehničke dokumentacije predmetne vrste, kao i sa ponudom projektanta koja je prethodila ovom Ugovoru.

Tehnička dokumentacija glavnog projekta, shodno dostavljenoj ponudi, sadrži sljedeće faze:

Opšta dokumentacija,

Glavni projekat arhitekture i energetske efikasnosti,

Glavni projekat konstrukcije,

Glavni projekat elektrotehničkih instalacija,

Glavni projekat hidrotehničkih instalacija,

Elaborat zaštite od požara.



ANGELINI D.O.O. PODGORICA

PIB 03277933 PDV 30/31-21043-6 žr.HIPOTEKARNA BANKA- 520 -39871-63

Član 4.

Projektant se obavezuje da tehničku dokumentaciju uradi kvalitetno i na vrijeme, poštujući savremena dostignuća tehnologije. Takođe se obavezuje da u okviru ugovorene cijene preda Investitoru predmetnu dokumentaciju iz člana 1. ovog Ugovora u 2 (dva) primjerka u analognoj formi i 2(dva) primjeraka u digitalnoj formi.

Član 5.

Rok za izradu glavnog projekta je 45 dana od dana potpisivanja ugovora za izradu tehničke dokumentacije.

Član 6.

Rok i način plaćanja shodno prethodno prihvaćenoj ponudi.

Član 7.

Investitor i projektant su saglasni da će se na sve što nije predviđeno odredbama ovog ugovora primjenjivati odredbe zakona o obligacionim odnosima.

Član 8.

U slučaju spora po odredbama ovog ugovora nadležan je privredni sud u Podgorici.

Član 9.

Ovaj Ugovor je sačinjen u 4 (primjerka) istovjetna primjerka od kojih svaka ugovorna strana zadržava po 2 (dva) primjerka.



NARUČILAC

Marko u' d' v' d' o' o' o'

PROJEKTANT



OBRAZAC 3

Momo Leković

(prezime, očevo ime i ime fizičkog lica)

Budva

(adresa)

+382-67-200-557

(broj telefona)

GRADING MONT INVEST d.o.o.,

Budva

(naziv i sjedište pravnog lica/privrednog društva/preduzetnika)

(organ nadležan za postupanje)

**ZAHTEJEV ZA DAVANJE SAGLASNOSTI GLAVNOG GRADSKOG
ARHITEKTE**

(član 87 Zakona o planiranju prostora i izgradnji objekata)

Obraćam se zahtjevom za davanje saglasnosti na:

1. idejno rješenje zgrade, trga i ostalih javnih prostora u naseljima;
2. spoljni izgled privremenog objekta.
(zaokružiti odgovarajući broj)

Kat.parc.4855/13 KO Podgorica III u
zahvatu "DUP-a Zabjelo 9" Opština Podgorica

Lokacija objekta

(broj katastarske parcele, katastarska opština, opština)

UP 90 "DUP-a Zabjelo 9" Opština Podgorica

(broj urbanističke parcele, planski dokument)

GRADING MONT INVEST d.o.o.,

Investitor

PRILOG:

- Idejno rješenje

(mjesto i datum)



(podnosilac zahtjeva)

S A D R Ž A J :

IDEJNO RJEŠENJE - ARHITEKTURA

OPŠTA DOKUMENTACIJA

- Rješenje o određivanju vodećeg projektanta
- Izvod iz Centralnog registra privrednih subjekata (Nosilac projekta)
- Licenca pravnog lica (Nosilac projekta)
- Polisa osiguranja od opšte odgovornosti (Nosilac projekta)
- Licenca vodećeg projektanta
- Potvrda IKCG za vodećeg projektanta
- Ugovori o poslovno tehničkoj saradnji
- UT uslovi
- Izjava odgovornog projektanta da je tehnička dokumentacija izrađena u skladu sa važećim zakonima i propisima

PROJEKTI ZADATAK

- Projektni zadatak

TEKSTUALNA DOKUMENTACIJA

- Tehnički opis sa bilansom površina

GRAFIČKA DOKUMENTACIJA

- Geodetska podloga R 1 : 300
- Šira lokacija R 1 : 1000
- Šira situacija R 1 : 100
- Situacija R 1 : 100
- Osnova prizemlja R 1 : 50
- Osnova I sprata R 1 : 50
- Osnova II sprata R 1 : 50
- Osnova III sprata R 1 : 50
- Osnova krovne ravni R 1 : 50
- Presjek „A-A“ R 1 : 50
- Presjek „B-B “ R 1 : 50
- Sjeverna fasada R 1 : 50
- Južna fasada R 1 : 50
- Istočna fasada R 1 : 50
- Zapadna fasada R 1 : 50
- Trodimenzionalni prikazi

ANGELINI D.O.O. PODGORICA

PIB 03277933 PDV 30/31-21043-6 žr.HIPOTEKARNA BANKA- 520 -39871-63

OPŠTA DOKUMENTACIJA

U skladu sa odredbama Zakona o uređenju prostora i izgradnji objekata („Sl. list Republike Crne Gore” br. 51/08 od 22.08.2008.god.), člana 83 i 84 Zakona o izmjenama i dopunama Zakona o uređenju prostora i izgradnji objekata („Sl. list Republike Crne Gore” br. 40/10, 34/11, 47/11, 35/13, 39/13, 33/14, 064/17), člana 5 i 8 i člana 23 Pravilnika o načinu izrade i sadržini tehničke dokumentacije („Službeni list Republike Crne Gore” broj 22/02), Zakona o energetske efikasnosti („Sl. list Republike CG”, broj 29/10 i 40/11), Pravilnika o minimalnim zahtjevima energetske efikasnosti zgrada („Sl. list Republike Crne Gore”, broj 57/14), Pravilnika o sadržaju elaborata energetske efikasnosti zgrada („Sl. list Republike Crne Gore”, broj 47/13 od 8.10.2013.g.) i Pravilnika o sertifikovanju energetske karakteristika zgrada („Sl. list Republike Crne Gore”, broj 23/13 od 27.05.2013.g.), donosim:

RJEŠENJE

o imenovanju **GLAVNOG INŽINJERA** za izradu tehničke dokumentacije:

Objekat: **Stambeni objekat P+3**

Vrsta projekta: **Idejno rješenje – Arhitektura**

Lokacija: **UP 91 na kat.parc.4855/12 KO Podgorica III u zahvatu "DUP-a Zabjelo 9" Opština Podgorica**

Investitor: **GRADINGMONT INVEST**

Glavni inženjer: **Stefan Vlahović,spec.sci.arh**

Imenovani je u stalnom radnom odnosu u preduzeću „ANGELINI“ d.o.o, iz Podgorice i ispunjava propisane uslove u pogledu stručne spreme i prakse da može samostalno rukovoditi izradom i izrađivati tehničku dokumentaciju, odnosno djelove tehničke dokumentacije u smislu člana 84. Zakona o uređenju prostora i izgradnji objekata („Službeni list Republike Crne Gore“ broj 51/2008 od 22.08.2008.god. 40/10, 34/11, 47/11, 35/13, 39/13, 33/14 i 064/17) i Pravilnika o načinu izrade, razmjeri i bližoj sadržini tehničke dokumentacije („Službeni list Republike Crne Gore“ broj 23/2014 od 30.05.2014.god).

Imenovani je dužan, da se pri izradi predmetne investiciono-tehničke dokumentacije pridržava važećih zakonskih odredbi, tehničkih propisa, normativa i standarda.

Podgorica, JUL 2020. godine, „ANGELINI“ d.o.o, Podgorica

Sreten Đekić, izvršni direktor



IZVOD IZ CENTRALNOG REGISTRA PRIVREDNIH SUBJEKATA PORESKE UPRAVE

Registarski broj 5 - 0900841 / 001
PIB: 03277933

Datum registracije: 29.08.2019.

DRUŠTVO SA OGRANIČENOM ODGOVORNOŠĆU "ANGELINI" PODGORICA

Broj važeće registracije: /001

Skraćeni naziv: ANGELINI
Telefon: +38267024777
eMail:
Web adresa:
Datum zaključivanja ugovora: 28.08.2019.
Datum donošenja Statuta: 28.08.2019.
Adresa glavnog mjesta poslovanja: DANILA KIŠA BR.1 PODGORICA
Adresa za prijem službene pošte: DANILA KIŠA BR.1 PODGORICA
Adresa sjedišta: DANILA KIŠA BR.1 PODGORICA
Pretežna djelatnost: 7112 Inženjerske djelatnosti i tehnicko savjetovanje
Obavljanje spoljno-trgovinskog poslovanja: DA
Oblik svojine: Privatna
Porijeklo kapitala: Bez oznake porijekla kapitala
Upisani kapital: 1,00Euro (Novčani 1,00Euro, nenovčani 0,00Euro)

OSNIVAČI:

SRETEN ĐEKIĆ 1001961210070 CRNA GORA

Uloga: Osnivač

Udio: 100% Adresa: VLADA ČETKOVIĆA BR.35 PODGORICA CRNA GORA

LICA U DRUŠTVU:

SRETEN ĐEKIĆ 1001961210070 CRNA GORA

Adresa: VLADA ČETKOVIĆA BR.35 PODGORICA CRNA GORA

Uloga: Izvršni direktor

Ovlašćenja u prometu: Neograničeno ()

Ovlašćen da djeluje: POJEDINAČNO ()

Izdato: 07.10.2019 godine u 09:41h



NAČELNICA

Dušanka Vujisić

Dušanka Vujisić

Broj polise: 6-35217

Zamjena polise: 32208

Vrsta osiguranja: Opšta odgovornost

Šifra osiguranja: 1301

Poslovna jedinica: Direkcija

Saradnički broj: 505112

Mjesto: Podgorica

Datum: 09.10.2019

POLISA

ZA OSIGURANJE OD ODGOVORNOSTI

Ugovarač osiguranja: ANGELINI DOO, 81000 Podgorica, Danila Kiša br.1
 PIB:03277933-

Osiguranik: ANGELINI DOO, 81000 Podgorica, Danila Kiša br.1
 PIB:03277933-

Početak osiguranja: 9.10.2019 Prestanak osiguranja: 9.10.2020 Dospijeće: 09.10
 Tarifa i tarifna grupa: XI Suma osiguranja: 100.000,00 Premija osiguranja: 561,76

Osiguranje je zaključeno prema priloženim uslovima: Opšti uslovi za osiguranje od odgovornosti. Posebni uslovi za osiguranje od opšte odgovornosti. Posebni uslovi za osiguranje od profesionalne odgovornosti i odgovornosti za proizvode sa manom.

Osiguranik potvrđuje da je kod zaključenja ovog ugovora primio naznačene uslove.

| Redni broj | Osigurava se | Suma osiguranja (€) | Ukupan limit za trajanje osiguranja | Premija osiguranja (€) |
|--|---|---------------------|-------------------------------------|------------------------|
| 1 Tarifa premija XI - za osiguranje od opšte odgovornosti | | | | |
| 1 | Opšte odgovornosti - razne delatnosti Osiguranjem od profesionalne odgovornosti pruža se osiguravajuće pokriće za učinjenu profesionalnu grešku ,nesavjestan ili nestručan postupak ,odnosno propust davaoca usluga (osiguranika). Ovim osiguranjem pokrivena je odgovornost za prouzrokovanu štetu klijentu ili trećim licima ,ako je nastala iz profesionalne djelatnosti- izrada tehničke dokumentacije i gradnja objekta .(Osiguranika). Osigurana suma 100.000,00 EUR Godišnji agregat šteta 100.000,00 EUR | 100.000,00 | 100.000,00 | 1.223,88 |
| 1.1 | Popust za smanjenje broja suma osiguranja u zbirnom limitu | 1.223,88 | 0,00 | 489,55 |
| 1.2 | Popust za osiguranika od posebnog poslovnog interesa | 734,33 | 0,00 | 110,15 |
| 1.3 | Popust za jednokratno plaćanje premije | 624,18 | 0,00 | 62,42 |
| Ukupno: | | | | 561,76 |
| PREMIJA OSIGURANJA | | | | 561,76 |
| Porez: | | | | 41,96 |
| Komercijalni popust: | | | | 95,50 |
| UKUPNO ZA UPLATU: | | | | 508,22 |

NAPOMENA:

-Franšiza (ucešće u šteti) je 10%,min.1.000,00 Eur.

-Ovo osiguranje pokriva rizik Odgovornosti za štetu prouzrokovanu licima ,za štetu na objektima i za finansijski gubitak u skladu sa Uslovima osiguranja.

Posebna ugovaranja, zaštitne mjere i klauzule:

Teritorijalno pokrivanje: Republika Crna Gora .

Broj zap. 5 , licencirani3.

Premija osiguranja 508,22 € obračunata za period od 09.10.2019 do 09.10.2020 plaća se prema ispostavljenoj fakturi. Ugovarač osiguranja potpisom na polisi potvrđuje da je primio fakturu, koja predstavlja sastavni dio polise kao ugovora o osiguranju.

Broj polise: 6-35217
Zamjena polise: 32208
Vrsta osiguranja: Opšta odgovornost
Šifra osiguranja: 1301
Poslovna jedinica: Direkcija
Saradnički broj: 505112
Mjesto: Podgorica
Datum: 09.10.2019

Ugovarač osiguranja: ANGELINI DOO, 81000 Podgorica, Danila Kiša br.1
PIB:03277933-

Osiguranik: ANGELINI DOO, 81000 Podgorica, Danila Kiša br.1
PIB:03277933-

Osiguravač zadržava pravo ispravke računskih i drugih grešaka saradnika
Saglasan/na sam da me Osiguravač kontaktira na elektronsku adresu, e mail angelinidoo@G-Mail.com, u cilju dostave svih pisanih obavještenja definisanih Zakonom o obligacionim odnosima i
Uslovima osiguranja, a u kontekstu izvršenja ugovorenih obaveza ugovornih strana
Početak osiguranja po ovoj polisi je istek 24-og casa daluma naznacenog na polisi kao datum pocetka osiguranja, ali ne prije isteka 24-og casa dana uplate premijskog obroka definisanog otplatnim
planom koji cini sastavni dio predmetne police. Ukoliko Ugovarač osiguranja u roku od 30 dana od isteka 24-og casa dana naznacenog kao dospijeće premijskog obroka ne uplati premiju osiguranja,
smatraće se da osiguranje nije bilo zaključeno. Te se predmetna polisa istekom navedenog perioda automatski smatra nevažećom bez obaveze slanja opomene Društva
U slučaju iz prethodnog stava, Osiguravač nema pravo da zahtijeva naplatu premije osiguranja, obzirom da nije pružano osiguravajuće pokrice. Ugovarač osiguranja je saglasan da osiguravač može
vršiti obradu ličnih podataka koje pribavi po osnovu ovog ugovora o osiguranju, kao i da iste može proslediti na obradu povezanom pravnom licu, odnosno pravnom licu angažovanom u cilju
obavljanja poslova koji su u vezi sa predmetnim ugovorom o osiguranju
Polisa je punovažna sa skeniranim pečatom i potpisom lica ovlaštenih za potpisivanje u ime Osiguravača na ovoj Polisi, i isti imaju dokaznu snagu i pravno dejstvo svojeručnog potpisa i originalnog
pečata

Wela Belu' & Božoni

Za Osiguravača



Jovanka Grah

Za Ugovarača



Crna Gora
Ministarstvo održivog razvoja i turizma

Adresa: IV proleterske brigade broj 19
81000 Podgorica, Crna Gora
tel: +382 20 446 279
+382 20 446 339
fax: +382 20 446 215
www.mrt.gov.me

DIREKTORAT ZA INSPEKCIJSKI NADZOR I
LICENCIRANJE
Direkcija za licence, registar i drugostepeni postupak
Broj: UPI 107/7-629/2
Podgorica, 02.10.2019. godine

»ANGELINI« D.O.O. Podgorica

Danila Kiša 1
PODGORICA

U prilogu ovog dopisa, dostavlja Vam se rješenje, broj i datum gornji.

OVLAŠĆENO SLUŽBENO LICE

Natasa Pavičević



Dostavljeno:
-Naslovu;
-a/a.

MINISTARSTVO ODRŽIVOG RAZVOJA I TURIZMA
DIREKTORAT ZA INSPEKCIJSKI NADZOR
I LICENCIRANJE

Direkcija za licence, registar i drugostepeni postupak
Broj: UPI 107/7-629/2
Podgorica, 02.10.2019. godine

Ministarstvo održivog razvoja i turizma, rješavajući po zahtjevu »ANGELINI« D.O.O. Podgorica, za izdavanje licence projektanta i izvođača radova, na osnovu člana 135 st. 1 i 2 Zakona o planiranju prostora i izgradnji objekata ("Službeni list Crne Gore" br. 64/17) i člana 46 stav 1 Zakona o upravnom postupku ("Službeni list Crne Gore" br. 56/14, 20/15, 40/16 i 37/17), donosi

R J E Š E N J E

1. IZDAJE SE »ANGELINI« D.O.O. Podgorica, LICENCA projektanta i izvođača radova.
2. Ova Licenca se izdaje na 5 (pet) godina.

O b r a z l o ž e n j e

Aktom, br.UPI 107/7-629/1 od 01.10.2019.godine, »ANGELINI« D.O.O. Podgorica, obratilo se ovom ministarstvu za izdavanje licence projektanta i izvođača radova.

Uz zahtjev imenovano privredno društvo, dostavilo je ovom ministarstvu sledeće dokaze:

- Rješenje Ministarstva održivog razvoja i turizma br. UPI 107/7 – 244/2 od 02.04.2019.godine, kojim je Vlahović Stefanu, spec. sci. arhitekture, iz Podgorice, izdata licenca ovlašćenog inženjera za obavljanje djelatnosti izrade tehničke dokumentacije i građenja objekta;
- Ugovor o radu zaključen između poslodavca »ANGELINI« D.O.O. Podgorica i Vlahović Stefana, od 01.09.2019.godine, gdje je u čl. 2 Ugovora imenovani zasnovao radni odnos u navedeno privredno društvo na neodređeno vrijeme;
- Rješenje Ministarstva održivog razvoja i turizma br. UPI 107/7 – 245/2 od 02.04.2018.godine, kojim je Franca Aida, spec.sci. građevinarstva – smjer konstruktivni, iz Podgorice, izdata licenca ovlašćenog inženjera za obavljanje djelatnosti izrade tehničke dokumentacije i građenja objekta;
- Ugovor o radu zaključen između poslodavca »ANGELINI« D.O.O. Podgorica i Franca Aide, od 01.10.2019.godine, gdje je u čl. 2 Ugovora imenovana zasnovala radni odnos u navedeno privredno društvo na neodređeno vrijeme;
- Rješenje Ministarstva održivog razvoja i turizma br. UPI 107/7 – 622/2 od 01.10.2019.godine, kojim je Dragaš Milošu, spec. sci. mašinstva, iz Podgorice, izdata licenca ovlašćenog inženjera za obavljanje djelatnosti izrade tehničke dokumentacije i građenja objekta;
- Ugovor o radu zaključen između poslodavca »ANGELINI« D.O.O. Podgorica i Dragaš Miloša, od 01.09.2019.godine, gdje je u čl. 2 Ugovora imenovani zasnovao radni odnos u navedeno privredno društvo na neodređeno vrijeme;
- Izvod iz Centralnog Registra Privrednih subjekata Poreske uprave za imenovano privredno društvo, registarski broj: 5-0900841/1 od 29.08.2019.godine.

Ministarstvo održivog razvoja i turizma, razmotrilo je podnijeti zahtjev pa je odlučilo kao u dispozitivu ovog rješenja, a ovo iz sledećih razloga:

Naime, članom 122 stav 1 Zakona o planiranju prostora i izgradnji objekata („Službeni list Crne Gore“ broj 64/17), propisano je da privredno društvo koje izrađuje tehničku dokumentaciju (projektant), odnosno privredno društvo koje gradi objekat (izvođač radova), dužno je da za

obavljanje djelatnosti izrade tehničke dokumentacije dijela tehničke dokumentacije, odnosno građenje ili izvođenje pojedinih radova ovlašćeni inženjer može da bude fizičko lice koje obavlja poslove izrade tehničke dokumentacije odnosno građenje ili izvođenje pojedinih vrsta radova na građenju objekta, ima najmanje jednog zaposlenog ovlašćenog inženjera po vrsti projekta, koji izrađuje i to: arhitektonski, građevinski, elektrotehnički i mašinski projekat, odnosno vrsti radova koje izvodi na osnovu tih projekata. Stavom 2 istog člana Zakona, propisano je da obavljanje pojedinih poslova iz stava 1 ovog člana, projektant, odnosno izvođač radova može da obezbijedi na osnovu zaključenog ugovora sa drugim privrednim društvom koje ima zaposlenog ovlašćenog inženjera za određenu vrstu projekta, odnosno radova.

Članom 3 stav 1 tačka 3 Pravilnika o načinu i postupku izdavanja, mirovanja licence i načinu vođenja registara licenci („Službeni list Crne Gore“ broj 79/17), utvrđene su vrste licenci, a između ostalih i licenca projektanta i izvođača radova, koja se izdaje privrednom društvu za obavljanje djelatnosti izrade tehničke dokumentacije i građenje objekta.

Članom 5 stav 1 tač. 1-2. Pravilnika, utvrđeno je da se u postupku izdavanja licence projektanta, odnosno izvođača radova, provjerava: da li podnosilac zahtjeva u radnom odnosu ima zaposlenog ovlašćenog inženjera i licencu ovlašćenog inženjera.

Članom 137 stav 2 Zakona, propisano je da se licenca za privredno društvo, izdaje se na pet godina.

Rješavajući po predmetnom zahtjevu, a na osnovu uvida u dostavljene dokaze, ovo ministarstvo nalazi, da su se u konkretnoj pravnoj stvari stekli uslovi za primjenu čl. 122 stav 1 i 135 stav 2 Zakona o planiranju prostora i izgradnji objekata, a u vezi čl 3 stav 1 tač. 1 i čl. 4 Pravilnika o načinu i postupku izdavanja, mirovanja licence i načinu vođenja registara licenci.

Saglasno izloženom, riješeno je kao u dispozitivu ovog rješenja.

PRAVNA POUKA: Protiv ovog rješenja može se pokrenuti upravni spor tužbom kod Upravnog suda Crne Gore u roku od 20 dana od dana prijema istog.

OVLAŠĆENO SLUŽBENO LICE
Nataša Pavićević





CRNA GORA

MINISTARSTVO ODRŽIVOG RAZVOJA
I TURIZMA

DIREKTORAT ZA INSPEKCIJSKI NADZOR I
LICENCIRANJE

Direkcija za licence, registar i drugostepeni postupak

Broj: UPI 107/7 – 244/2

Podgorica, 02.04.2019. godine

STEFAN VLAHOVIĆ

UI Stevana Mokranjca 12, Zagorič
PODGORICA

U prilogu ovog dopisa, dostavlja Vam se rješenje, broj i datum gornji.

OVLAŠĆENO SLUŽBENO LICE
Nataša Favicević



Dostavljeno:

-Naslovu;

-a/a.

MINISTARSTVO ODRŽIVOG RAZVOJA I TURIZMA
DIREKTORAT ZA INSPEKCIJSKI NADZOR
I LICENCIRANJE

Direkcija za licence, registar i drugostepeni postupak

Broj: UPI 107/7 – 244/2

Podgorica, 02.04.2019. godine

Ministarstvo održivog razvoja i turizma, rješavajući po zahtjevu Vlahović Stefana, spec. sci. arhitekture, iz Podgorice, za izdavanje licence za ovlaštenog inženjera, na osnovu člana 135 st. 1 i 2 Zakona o planiranju prostora i izgradnji objekata ("Službeni list Crne Gore" br. 64/17) i člana 46 stav 1 Zakona o upravnom postupku ("Službeni list Crne Gore" br. 56/14, 20/15, 40/16 i 37/17), donosi

RJEŠENJE

1. IZDAJE SE VLAHOVIĆ STEFANU, spec. sci. arhitekture, iz Podgorice, LICENCA ovlaštenog inženjera za obavljanje djelatnosti izrade tehničke dokumentacije i građenje objekta.
2. Ova Licenca se izdaje na neodređeno vrijeme.

O b r a z l o ž e n j e

Aktom, br. UP I 107/7-244/1 od 02.04.2019.godine, Vlahović Stefan, spec. sci. arhitekture, iz Podgorice, obratio se ovom ministarstvu zahtjevom za izdavanje licence ovlaštenog inženjera za obavljanje djelatnosti izrade tehničke dokumentacije i građenje objekta.

Uz zahtjev imenovani je ovom ministarstvu dostavio sledeće dokaze:

- Diplomu postdiplomskih specijalističkih akademskih studija, izdatu od strane Arhitektonskog fakulteta u Podgorici, Univerzitet Crne Gore, broj 210 od 21.11.2014.godine;
- Potvrdu o angažovanju na stručnim poslovima, izdatu od strane »PANTOX« d.o.o. iz Podgorice;
- Potvrdu o angažovanju na stručnim poslovima br. 75 od 29.02.2016.godine, izdatu od strane »ARHIPLAN CG« d.o.o. iz Podgorice;
- uvjerenje da u kaznenoj evidenciji ne postoje podaci o osuđivanosti za imenovanog;
- ovjerenu fotokopiju radne knjižice i ovjerenu kopiju lične karte.

Ministarstvo održivog razvoja i turizma, razmotrilo je podnijeti zahtjev pa je odlučilo kao u dispozitivu ovog rješenja, a ovo sa sledećih razloga:

Naime, članom 123 stav 1 Zakona o planiranju prostora i izgradnji objekata (»Službeni list Crne Gore« br. 64/17), propisano je da ovlašćeni inženjer može da bude fizičko lice koje obavlja poslove izrade tehničke dokumentacije odnosno građenje objekta, odgovarajuće struke, sa visokim obrazovanjem, odnosno najmanje kvalifikacijom VIII1 podnivoa okvira kvalifikacije i najmanje tri godine radnog iskustva na stručnim poslovima izrade tehničke dokumentacije i građenja objekta.

Članom 3 stav 1 tačka 1 Pravilnika o načinu i postupku izdavanja, mirovanja licence i načinu vođenja registara licenci („Službeni list Crne Gore“ br. 79/17), utvrđene su vrste licenci, a između ostalih i licenca ovlaštenog inženjera koja se izdaje fizičkom, licu za obavljanje djelatnosti izrade tehničke dokumentacije i građenje objekta.

Članom 4 stav1 tač. 1-4. Pravilnika, utvrđeno je da se u postupku izdavanja licence ovlašćenog inženjera, provjerava:

1. identitet podnosioca zahtjeva;
2. da li podnosilac zahtjeva posjeduje visoko obrazovanje, odnosno najmanje kvalifikacije VII1 podnivoa okvira kvalifikacija, odnosno da li je izvršeno priznavanje inostrane obrazovne isprave najmanje kvalifikacije VII1 podnivoa okvira kvalifikacija;
3. da li podnosilac zahtjeva ima najmanje tri godine radnog iskustva na stručnim poslovima izrade tehničke dokumentacije i građenju objekta sa visokim obrazovanjem, odnosno najmanje kvalifikacije VII1 podnivoa okvira kvalifikacije i
4. da li je podnosilac zahtjeva osuđivan za krivično djelo za koje se gonjenje preduzima po službenoj dužnosti.

Stavom 3 istog člana Pravilnika, utvrđeno je da se radno iskustvo u smislu stava 1 tačka 3 ovog člana, smatra radno iskustvo u svojstvu saradnika na izradi tehničke dokumentacije na građenju objekta, odnosno izvođenja pojedinih radova na građenju objekta. Stavom 4 istog člana Pravilnika, utvrđeno je da se izuzetno od stava 3 ovog člana, fizičkom licu koje posjeduje licencu za izradu tehničke dokumentacije i građenje objekata, izdatu po propisima koji su važili do donošenja ovog propisa, radno iskustvo može dokazati na osnovu uvida u dokumentaciju koja je bila osnov za njeno izdavanje.

Članom 137 stav 1 Zakona, propisano je da se licenca za fizičko lice izdaje na neodređeno vrijeme.

Rješavajući po predmetnom zahtjevu, a na osnovu uvida u dostavljene dokaze, ovo ministarstvo nalazi, da su se u konkretnoj pravnoj stvari stekli uslovi za primjenu čl. 123 stav 1 i 135 stav 2 Zakona o planiranju prostora i izgradnji objekata, a u vezi čl 3 stav 1 tač. 1 i čl. 4 Pravilnika o načinu i postupku izdavanja, mirovanja licence i načinu vođenja registara licenci.

Saglasno izloženom, riješeno je kao u dispozitivu ovog rješenja.

PRAVNA POUKA: Protiv ovog rješenja može se pokrenuti upravni spor tužbom kod Upravnog suda Crne Gore u roku od 20 dana od dana prijema istog.

OVLAŠĆENO SLUŽBENO LICE
Nataša Pavicević





CRNA GORA

MINISTARSTVO ODRŽIVOG RAZVOJA
I TURIZMA

DIREKTORAT ZA INSPEKCIJSKI NADZOR I
LICENCIRANJE
Direkcija za licence, registar i drugostepeni postupak
Broj: UPI 107/7 – 245/2
Podgorica, 02.04.2019. godine

AIDA E. FRANCA

Marka Radovića 14
PODGORICA

U prilogu ovog dopisa, dostavlja Vam se rješenje, broj i datum gornji.

OVLAŠĆENO SLUŽBENO LICE
Nataša Pavicević



Dostavljeno:
-Naslovu;
-a/a.

MINISTARSTVO ODRŽIVOG RAZVOJA I TURIZMA
DIREKTORAT ZA INSPEKCIJSKI NADZOR
I LICENCIRANJE

Direkcija za licence, registar i drugostepeni postupak

Broj: UPI 107/7 – 245/2

Podgorica, 02.04.2019. godine

Ministarstvo održivog razvoja i turizma, rješavajući po zahtjevu Franca Aide, spec. sci. građevinarstva, iz Podgorice, za izdavanje licence za ovlaštenog inženjera, na osnovu člana 135 st. 1 i 2 Zakona o planiranju prostora i izgradnji objekata ("Službeni list Crne Gore" br. 64/17) i člana 46 stav 1 Zakona o upravnom postupku ("Službeni list Crne Gore" br. 56/14, 20/15, 40/16 i 37/17), donosi

R J E Š E N J E

1. IZDAJE SE FRANCA AIDI, spec. sci. građevinarstva – smjer konstruktivni, iz Podgorice, LICENCA ovlaštenog inženjera za obavljanje djelatnosti izrade tehničke dokumentacije i građenje objekta.
2. Ova Licenca se izdaje na neodređeno vrijeme.

O b r a z l o ž e n j e

Aktom, br. UP I 107/7-245/1 od 02.04.2019.godine, Franca Aida, spec. sci. građevinarstva, iz Podgorice, obratila se ovom ministarstvu zahtjevom za izdavanje licence ovlaštenog inženjera za obavljanje djelatnosti izrade tehničke dokumentacije i građenje objekta.

Uz zahtjev imenovana je ovom ministarstvu dostavio sledeće dokaze:

- Uvjerenje o završenim postdiplomskim specijalističkim akademskim studijama izdato od strane Građevinskog fakulteta u Podgorici, Univerzitet Crne Gore, broj 912 od 17.12.2015.godine;
- Potvrdu o angažovanju na stručnim poslovima, izdatu od strane »SEDAM- ING« d.o.o. iz Podgorice;
- uvjerenje da u kaznenoj evidenciji ne postoje podaci o osuđivanosti za imenovanu;
- ovjerenu fotokopiju radne knjižice i ovjerenu kopiju lične karte.

Ministarstvo održivog razvoja i turizma, razmotrilo je podnijeti zahtjev pa je odlučilo kao u dispozitivu ovog rješenja, a ovo sa sledećih razloga:

Naime, članom 123 stav 1 Zakona o planiranju prostora i izgradnji objekata («Službeni list Crne Gore» br. 64/17), propisano je da ovlašćeni inženjer može da bude fizičko lice koje obavlja poslove izrade tehničke dokumentacije odnosno građenje objekta, odgovarajuće struke, sa visokim obrazovanjem, odnosno najmanje kvalifikacijom VII1 podnivoa okvira kvalifikacije i najmanje tri godine radnog iskustva na stručnim poslovima izrade tehničke dokumentacije i građenja objekta.

Članom 3 stav 1 tačka 1 Pravilnika o načinu i postupku izdavanja, mirovanja licence i načinu vođenja registara licenci („Službeni list Crne Gore“ br. 79/17), utvrđene su vrste licenci, a između ostalih i licenca ovlaštenog inženjera koja se izdaje fizičkom, licu za obavljanje djelatnosti izrade tehničke dokumentacije i građenje objekta.

Članom 4 stav 1 tač. 1-4. Pravilnika, utvrđeno je da se u postupku izdavanja licence ovlaštenog inženjera, provjerava:

1. identitet podnosioca zahtjeva;
2. da li podnosilac zahtjeva posjeduje visoko obrazovanje, odnosno najmanje kvalifikacije VII1 podnivoa okvira kvalifikacija, odnosno da li je izvršeno priznavanje inostrane obrazovne isprave najmanje kvalifikacije VII1 podnivoa okvira kvalifikacija;
3. da li podnosilac zahtjeva ima najmanje tri godine radnog iskustva na stručnim poslovima izrade tehničke dokumentacije i građenju objekata sa visokim obrazovanjem, odnosno najmanje kvalifikacije VII1 podnivoa okvira kvalifikacije i
4. da li je podnosilac zahtjeva osuđivan za krivično djelo za koje se gonjenje preduzima po službenoj dužnosti.

Stavom 3 istog člana Pravilnika, utvrđeno je da se radno iskustvo u smislu stava 1 tačka 3 ovog člana, smatra radno iskustvo u svojstvu saradnika na izradi tehničke dokumentacije na građenju objekata, odnosno izvođenja pojedinih radova na građenju objekata. Stavom 4 istog člana Pravilnika, utvrđeno je da se izuzetno od stava 3 ovog člana, fizičkom licu koje posjeduje licencu za izradu tehničke dokumentacije i građenje objekata, izdatu po propisima koji su važili do donošenja ovog propisa, radno iskustvo može dokazati na osnovu uvida u dokumentaciju koja je bila osnov za njeno izdavanje.

Članom 137 stav 1 Zakona, propisano je da se licenca za fizičko lice izdaje na neodređeno vrijeme.

Rješavajući po predmetnom zahtjevu, a na osnovu uvida u dostavljene dokaze, ovo ministarstvo nalazi, da su se u konkretnoj pravnoj stvari stekli uslovi za primjenu čl. 123 stav 1 i 135 stav 2 Zakona o planiranju prostora i izgradnji objekata, a u vezi čl 3 stav 1 tač. 1 i čl. 4 Pravilnika o načinu i postupku izdavanja, mirovanja licence i načinu vođenja registara licenci.

Saglasno izloženom, riješeno je kao u dispozitivu ovog rješenja.

PRAVNA POUKA: Protiv ovog rješenja može se pokrenuti upravni spor tužbom kod Upravnog suda Crne Gore u roku od 20 dana od dana prijema istog.

OVLAŠĆENO SLUŽBENO LICE
Nataša Pavicević





Crna Gora
Ministarstvo održivog razvoja i turizma

Adresa: IV proleterske brigade broj 19
81000 Podgorica, Crna Gora
tel: +382 20 446 279
+382 20 446 339
fax: +382 20 446 215
www.mrt.gov.me

DIREKTORAT ZA INSPEKCIJSKI NADZOR I
LICENCIRANJE
Direkcija za licence, registar i drugostepeni postupak
Broj: UPI 107/7 – 622/2
Podgorica, 01.10.2019. godine

MILOŠ DRAGAŠ

Ul. Vijenci Danila Kiša 1
PODGORICA

U prilogu ovog dopisa, dostavlja Vam se rješenje, broj i datum gornji.



Dostavljeno:
-Naslovu;
-a/a.

MINISTARSTVO ODRŽIVOG RAZVOJA I TURIZMA
DIREKTORAT ZA INSPEKCIJSKI NADZOR
I LICENCIRANJE

Direkcija za licence, registar i drugostepeni postupak

Broj: UPI 107/7 – 622/2

Podgorica, 01.10.2019. godine

Ministarstvo održivog razvoja i turizma, rješavajući po zahtjevu Dragaš Miloša, spec. sci. mašinstva, iz Podgorice, za izdavanje licence za ovlaštenog inženjera, na osnovu člana 135 st. 1 i 2 Zakona o planiranju prostora i izgradnji objekata ("Službeni list Crne Gore" br. 64/17) i člana 46 stav 1 Zakona o upravnom postupku ("Službeni list Crne Gore" br. 56/14, 20/15, 40/16 i 37/17), donosi

R J E Š E N J E

1. IZDAJE SE DRAGAŠ MILOŠU, spec.sci. mašinstva, iz Podgorice, LICENCA ovlaštenog inženjera za obavljanje djelatnosti izrade tehničke dokumentacije i građenje objekta.
2. Ova Licenca se izdaje na neodređeno vrijeme.

O b r a z l o ž e n j e

Aktom, br. UP I 107/7- 622/1 od 27.09.2019.godine, Dragaš Miloš, spec.sci. mašinstva, iz Podgorice, obratio se ovom ministarstvu zahtjevom za izdavanje licence ovlaštenog inženjera za obavljanje djelatnosti izrade tehničke dokumentacije i građenje objekta.

Uz zahtjev imenovani je ovom ministarstvu dostavio sledeće dokaze:

- Diplomu postdiplomskih specijalističkih akademskih studija, izdatu od strane Mašinskog fakulteta u Podgorici, Univerzitet Crne Gore, broj 63 od 30.04.2015.godine;
- Potvrdu o radnom angažovanju, izdatu od strane »SEDAM - ING« d.o.o. br. 2119/19 od 26.09.2019.godine;
- uvjerenje da u kaznenoj evidenciji ne postoje podaci o osuđivanosti za imenovanog;
- ovjerenu fotokopiju radne knjižice i ovjerenu kopiju lične karte.

Ministarstvo održivog razvoja i turizma, razmotrilo je podnijeti zahtjev pa je odlučilo kao u dispozitivu ovog rješenja, a ovo sa sledećih razloga:

Naime, članom 123 stav 1 Zakona o planiranju prostora i izgradnji objekata («Službeni list Crne Gore» br. 64/17), propisano je da ovlašćeni inženjer može da bude fizičko lice koje obavlja poslove izrade tehničke dokumentacije odnosno građenje objekta, odgovarajuće struke, sa visokim obrazovanjem, odnosno najmanje kvalifikacijom VII1 podnivoa okvira kvalifikacije i najmanje tri godine radnog iskustva na stručnim poslovima izrade tehničke dokumentacije i građenja objekta.

Članom 3 stav 1 tačka 1 Pravilnika o načinu i postupku izdavanja, mirovanja licence i načinu vođenja registara licenci („Službeni list Crne Gore“ br. 79/17), utvrđene su vrste licenci, a između ostalih i licenca ovlaštenog inženjera koja se izdaje fizičkom, licu za obavljanje djelatnosti izrade tehničke dokumentacije i građenje objekta.

Članom 4 stav1 tač. 1-4. Pravilnika, utvrđeno je da se u postupku izdavanja licence ovlaštenog inženjera, provjerava:

1. identitet podnosioca zahtjeva;

2. da li podnosilac zahtjeva posjeduje visoko obrazovanje, odnosno najmanje kvalifikacije VII1 podnivoa okvira kvalifikacija, odnosno da li je izvršeno priznavanje inostrane obrazovne isprave najmanje kvalifikacije VII1 podnivoa okvira kvalifikacija;
3. da li podnosilac zahtjeva ima najmanje tri godine radnog iskustva na stručnim poslovima izrade tehničke dokumentacije i građenju objekta sa visokim obrazovanjem, odnosno najmanje kvalifikacije VII1 podnivoa okvira kvalifikacije i
4. da li je podnosilac zahtjeva osuđivan za krivično djelo za koje se gonjenje preuzima po službenoj dužnosti.

Stavom 3 istog člana Pravilnika, utvrđeno je da se radno iskustvo u smislu stava 1 tačka 3 ovog člana, smatra radno iskustvo u svojstvu saradnika na izradi tehničke dokumentacije na građenju objekta, odnosno izvođenja pojedinih radova na građenju objekta. Stavom 4 istog člana Pravilnika, utvrđeno je da se izuzetno od stava 3 ovog člana, fizičkom licu koje posjeduje licencu za izradu tehničke dokumentacije i građenje objekata, izdatu po propisima koji su važili do donošenja ovog propisa, radno iskustvo može dokazati na osnovu uvida u dokumentaciju koja je bila osnov za njeno izdavanje.

Članom 137 stav 1 Zakona, propisano je da se licenca za fizičko lice izdaje na neodređeno vrijeme.

Rješavajući po predmetnom zahtjevu, a na osnovu uvida u dostavljene dokaze, ovo ministarstvo nalazi, da su se u konkretnoj pravnoj stvari stekli uslovi za primjenu čl. 123 stav 1 i 135 stav 2 Zakona o planiranju prostora i izgradnji objekata, a u vezi čl 3 stav 1 tač. 1 i čl. 4 Pravilnika o načinu i postupku izdavanja, mirovanja licence i načinu vođenja registara licenci.

Saglasno izloženom, riješeno je kao u dispozitivu ovog rješenja.

PRAVNA POUKA: Protiv ovog rješenja može se pokrenuti upravni spor tužbom kod Upravnog suda Crne Gore u roku od 20 dana od dana prijema istog.

OVLAŠĆENO SLUŽBENO LICE
Nataša Pavicević





NOTAR
NOTARY PUBLIC

Mira Bogić



UGOVOR O
ZAJEDNIČKOJ GRADNJI
-prepis-

Notar

Bogić Mira

Podgorica, Dalmatinska 10

Dana 11.03.2020. godine (jedanaesti mart dvije hiljade dvadesete) u 14 (četnaest) časova, kod mene, **notara Bogić Mire**, sa službenim sjedištem u Podgorici, Dalmatinska 10, sa zahtjevom da notarski obradim izjave njihove volje i sačinim notarski zapis Ugovor o zajedničkoj gradnji, pristupili su: -----

„**GRADING MONT INVEST“ D.O.O. Budva**, sa sjedištem u Budvi, Dubovica lux bb, koje u Centralnom registru privrednih subjekata Poreske uprave evidentirano sa registarskim brojem 5-0843949 i matičnim brojem 03207374, kao investitor (**u daljem tekstu: Investitor**), koje zastupa izvršni direktor -----

GORDIĆ Dušana JANKO, iz Bijelog Polja, Ul. Živka Žižića br. 11, rođen 28.01.1980. godine u Bijelom Polju, izvršni direktor, koji ima JMB2801980280152, državljanin Crne Gore, čiji sam identitet utvrdila uvidom u ličnu kartu reg. Broj 231799001, izdata od MUP-a PJ Bijelo Polje, dana 08.12.2014. godine, sa rokom važenja 10 godina -----

BRACOVIĆ Veselina RAJKO, iz Podgorice, Ul. Svetozara Markovića br. 23, rođen 21.10.1952. godine u Podgorici, penzioner, oženjen, državljanin Crne Gore, sa JMB 2110952210219, čiji sam identitet utvrdila uvidom u ličnu kartu reg. broj 752194416, izdatu od MUP-a PJ Podgorica, dana 07.06.2018. godine, sa rokom važenja 40 (četrdeset) godina, kao suinvestitor 1 (**u daljem tekstu: suinvestitor 1**), -----

BRACOVIĆ Momira SLAVKO, iz Podgorice, Ul. 27. marta G7, rođen 15.04.1985. godine u Podgorici, oženjen, auto mehaničar, državljanin Crne Gore, sa JMB 1504985210286, čiji sam identitet utvrdila uvidom u ličnu kartu reg. broj 685491529, izdata od MUP-a PJ Podgorica dana 03.12.2019. godine, sa rokom važenja 10 godina, kao suinvestitor 2 (**u daljem tekstu: suinvestitor 2**), -----

BRACOVIĆ Momira BOBAN, iz Podgorice, Ul. Janka Đonovića bb, rođen 26.08.1986. godine u Podgorici, oženjen, mehaničar, državljanin Crne Gore, sa JMB 2608986210283, čiji sam identitet utvrdila uvidom u ličnu kartu reg. broj 782791117, izdata od MUP-a PJ Podgorica dana 18.09.2017. godine, sa rokom važenja 10 godina, kao suinvestitor 3 (**u daljem tekstu: suinvestitor 3**), -----

Suinvestitor 1, suinvestitor 2, suinvestitor 3, biće označeni jednim imenom kao suinvestitori (**u daljem tekstu: Suinvestitori**) -----

Nakon što sam ustanovila da se nepokretnosti koje su predmet zajedničke gradnje, nalaze na mom službenom području, te se uvjerila u pravu volju stranaka, objasnila im pravne domete i posledice ovog pravnog posla, te iz razgovora i predočene dokumentacije ustanovila da su ugovorne strane ovlašćene i sposobne za zaključivanje ovog pravnog posla, stranke su se saglasile da se zaključi sledeći -----

----- **UGOVOR O ZAJEDNIČKOJ GRADNJI** -----

R.B

S.B

B.B

I PRETHODNE NAPOMENE

U pripremnom postupku notarske obrade isprave, stranke su prezentovale dokumentaciju potrebnu radi sačinjavanja ovog zapisa.

Uvidom u Rješenje Centralnog registra privrednih subjekata Poreske uprave, od od 10.03.2020. (desetog marta dvije hiljade dvadesete) godine, utvrdila sam da „GRADING MONT INVEST“ D.O.O. Budva, ima gore navedene podatke, da je osnivač Momo Leković a izvršni direktor je Janko Gordić, koji ima neograničena pojedinačna ovlašćenja. Nakon što je pročitana strankama, ovjerena kopija Rješenja se prilaže uz ovaj izvornik.

Notar je stranke poučio na mogućnost da prije sačinjavanja ovog zapisa izvrše neposredni uvid u CRPS, radi utvrđivanja upisanih podataka, što su stranke odbile.

Nakon što su izvodi pročitani strankama i one se složile sa njihovim sadržajem, kopija istih se prilaže uz ovaj izvornik.

Uvidom u prepis lista nepokretnosti 554 KO Podgorica III, preuzet sa eKatastra dana 11.03.2020.godine pod broemj 200-956-4743/2020, koji sam im pročitala, te koji se prilaže uz ovaj izvornik, ustanovila sam sledeće:

U "A" listu ovog lista nepokretnosti, između ostalih, upisane su kat. parcela 4852, koja se po načinu korišćenja sastoji od dvorišta, površine 207 m², i zemljišta ispod porodične stambene zgrade, broj zgrade 1, površine 121 m², što čini ukupnu površinu kat.parcele 328m², zatim kat. parcela 4854, voćnjak 2.klase, površine 152 m², kat. parcela 4855/1, livada 3.klase, površine 1925 m², kat. parcela 4855/12, livada 3.klase, površine 513 m², i kat. parcela 4855/13, livada 3.klase, površine 494 m².

U "B" listu, na kat. parcelama označenim u „A“ listu predmetnog lista nepokretnosti, upisani su Bracović Rajko, u obimu od 1/2, te Bracović Slavko i Bracović Boban, u obimu prava od po 1/4 idealnog dijela

U "V" listu ovog lista nepokretnosti, u kojem se upisuju podaci o objektima i djelovima objekta, između ostalih, upisana je:

- porodična stambena zgrada, broj zgrade 1, spratnost P, površine 121 m², koja sadrži stambeni prostor, PD 1, spratnost P, površine 90 m², izgrađena na kat.parceli 4852

U "G" listu – na predmetnim nepokretnostima ne postoje terci i ograničenja.

Notar je stranke poučio na mogućnost da prije sačinjavanja ovog zapisa izvrši neposredni uvid u predmetni list nepokretnosti u evidenciji katastra nepokretnosti i objasnio im svrhu i prednost neposrednog uvida, te ih upozorio na eventualne posledice i rizike u slučaju suprotnog postupanja, a naročito na mogućnost da je prije zaključivanja ovog ugovora došlo do promjene podataka koji se upisuju u listu nepokretnosti za predmetne nepokretnosti, kao i za mogućnost nesaglasnosti predloženog prepisa lista nepokretnosti i podataka upisanih u listu nepokretnosti u evidenciji katastra nepokretnosti. Nakon toga, stranke izjavljuju da su to razumjele, da ne traže neposredni uvid Notara u evidenciju katastra nepokretnosti i da prihvataju sve eventualne posledice i rizike u vezi sa tim.

Notar je stranke poučio o zakonskom statusu zajedničke imovine bračnih drugova te, ako se radi o takvoj imovini, bračni drug ne može raspolagati ni svojim dijelom u

L. D.
S. B.
B. B.



nepodijeljenoj zajedničkoj imovini. Nakon toga, suinvestitor 3, suinvestitor 4 i suinvestitor 5 izjavljuju da su predmetne nepokretnosti njihova posebna imovina. Suinvestitor 3 ističe da je predmetne nepokretnosti naslijedio od oca a suinvestitor 4 i suinvestitor 5 su dobili poklonom od oca, na osnovu ugovora o poklonu, te predočavaju Notaru dokaze o istom. ---

Uvidom u **Rješenje O. br. 4472/01**, doneseno od strane Osnovnog suda u Podgorici, dana 10.07.2001.godine, koje je postalo pravosnažno istog dana, Notar konstatuje da zaostavštinu ostavioca pok. Bracović Lazara Veselina, bivšeg iz Podgorice, čini 1/2 idealnog dijela nepokretnosti iz lista nepokretnosti 554 KO Podgorica III a da istu nasljeduju njegovi sinovi, Bracović Rajko i Bracović Momir, na po 1/2 idealnog dijela. Nakon što je pročitano, označeno Rješenje se prilaže uz ovaj izvornik ali se na saglasan predlog stranaka neće prilagati uz otpravke. ---

Notar konstatuje da je u ovom rješenju naznačeno da zaostavštinu ostavioca čini 1/2 idealna dijela nepokretnosti iz lista nepokretnosti 554 KO Podgorica III a da su nepokretnosti koje su predmet ovog ugovora u cjelini svojina nasljednika ostavioca. Stoga, Notar **upozorava** vlasnike zemljišta, suinvestitore 1, 2 i 3 da nijesu dostavili dokaz da u zajedničku gradnju ulažu svoju posebnu imovinu u cjelini, te na posledice do kojih može doći zbog istog. Vlasnici zemljišta izjavljuju da je vršeno cijepanje kat.parcela iz označenog lista nepokretnosti te da je izvršena dioba izmedju suvlasnika na koji način su predmetne kat.parcele u cjelini pripale suinvestitorima u dio, što je evidentno i iz sada upisanih suvlasničkih djelova, s obzirom na to da je sin ostavioca Bracović Momir svoj suvlasnički dio poklonio svojim sinovima Bracović Slavku i Bracović Bobanu. ---

Uvidom u **Ugovor o poklonu UZZ 233/2016**, zaključen kod notara Čepić Tanje dana 18.04.2016. godine (osamnaestog aprila dvije hiljade šesnaeste) izmedju Bracović Momira, kao poklonodavca i Bracović Slavka i Bracović Bobana, kao poklonoprimaca, Notar konstatuje da je na osnovu istog poklonodavac poklonio poklonoprimcima kat.parcele evidentirane u listu nepokretnosti 554 KO Podgorica III, na kojima će se graditi objekti čiju zajedničku gradnju ugovarači regulišu ovim ugovorom. ---
Kopija označenog Ugovora o poklonu UZZ 233/2016 se nalazi u arhivi ovog Notara, kao prilog zapisa UZZ 533/2017, te se neće prilagati uz ovaj izvornik. ---

Notar je **upozorio** Suinvestitore da je neophodno da od Uprave lokalnih javnih prihoda pribave uvjerenje o plaćenom porezu iz kojeg se vidi da nema neizmirenih poreza koji terete nepokretnosti koje su predmet ulaganja. Suinvestitori 1, 2 i 3 izjavljuju da se porez redovno plaća i da nemaju duga po tom osnovu. Ovo posebno što je predmet ulaganja zemljište za koje se u Podgorici ne dostavlja rješenje o porezu na imovinu. U slučaju eventualnog duga po ovom osnovu, suinvestitori 1, 2 i 3, svaki pojedinačno, izjavljuju da se obavezuju da isplate isti zaključno sa 2019. godinom srazmjerno svom suvlasničkom dijelu. ---

Ugovarači Notaru prezentuju **skicu katastarske karte** na kojoj su prikazane predmetne kat.parcele iz lista nepokretnosti 554 KO Podgorica III, koje su predmet ovog Ugovora a koje su evidentirane kao kat.parcela 4852, kat. parcela 4854, kat. parcela 4855/1, kat. parcela 4855/12 i kat. parcela 4855/13, kao i porodična stambena zgrada, broj zgrade 1, na kat.parceli 4852. Notar je sa ugovaračima izvršio uvid u prezentovanu skicu nakon čega ugovarači izjavljuju da položaj i granice kat. parcela prikazanih na skici odgovaraju položaju i granicama ovih parcela na terenu. ---
Nadalje, ugovarači izjavljuju da se sve navedene kat.parcele nalaze u obuhvatu DUP-a „Zabjelo-9“, te čine urbanističke parcele UP 90, UP 91, UP 92 i UP 10, kao i zemljište za

Z.B
S.B
B.B

[Handwritten signature]

gradsku infrastrukturnu mrežu, nakon čeka predočavaju kopiju Izvod iz DUP-a „Zabjelo-9“.

Nakon uvida, Notar konstatuje da je **Izvod iz DUP-a „Zabjelo-9“**, broj 08-351/10-907 od 17.10.2010.godine, izdat od Sekretarijata za planiranje, uređenje prostora i zaštitu životne sredine Glavnog grada Podgorica, za katastarsku parcelu 4855/1 KO Podgorica III. Stranke izjavljuju da se na istom prikazane kat. parcele koje su predmet ovog Ugovora, odnosno urbanističke parcele koje čine predmetne, navedene katastarske parcele.

Nakon što je izvršen uvid u predočenu skicu katastarske karte i kopiju Izvoda iz DUP-a, isti se na saglasan predlog ugovarača prilažu uz izvornik.

Notar **upozorava** stranke, posebno Investitora, da je predočeni Izvod iz DUP-a u kopiji a da je izdat 2010. godine te da su do danas mogle nastati mnoge promjene i da postoji mogućnost da predočeni Izvod više ne važi.

Investitor izjavljuju da je upoznat sa važećim DUP-om „Zabjelo-9“ i da položaj i granice kat.parcela i urbanističkih parcela, koje su prikazane u predočenom Izvodu odgovaraju položaju i granicama kat.parcela i urbanističkih parcela prikazanih u važećem DUP-u kao i stanju na terenu. Insistira da se ovaj ugovor zaključi prema priloženoj dokumentaciji, koju prihvata kao valjanu, preuzimajući svaki rizik i posledicu zbog istog a Notara oslobadja svake odgovornosti.

Ugovarači saglasno izjavljuju da su odlučili da zajedno izgrade objekte na UP 90, 91, 92 i 10, u zahvatu DUP-a »Zabjelo 9« koje UP čine kat. parcela 4852, kat. parcela 4855/1, kat. parcela 4855/12 i kat. parcela 4855/13, i kat. parcela 4854, na kojoj se izgradjuje infrastrukturna mreža, sve iz lista nepokretnosti 554 KO Podgorica III, koje su u svojini suinvestitora 1, 2 i 3, te da zaključe ugovor o zajedničkoj izgradnji navedenih objekata, kojim ugovorom će urediti međusobne odnose, prava i obaveze povodom sufinansiranja ove izgradnje.

Ugovarači izričito zahtijevaju da Notar sačini ovaj ugovor na osnovu dokumentacije koja mu je predočena i time preuzimaju na sebe moguće posledice koje bi mogle proizići iz zaključenja ovog pravnog posla, a Notara oslobađaju svake odgovornosti.

II PREDMET ZAJEDNIČKE GRADNJE

Član 1

Ugovarači saglasno izjavljuju da su odlučili da zajedno izgrade objekat na urbanističkim parcelama br. 90, 91, 92 i 10, u zahvatu DUP-a „Zabjelo 9“, u Podgorici, koje čine kat. parcela 4852, kat. parcela 4855/1, kat. parcela 4855/12 i kat. parcela 4855/13, i kat. parcela 4854, na kojoj se izgradjuje infrastrukturna mreža, sve iz lista nepokretnosti 554 KO Podgorica III, u kom cilju žele da zaključe ugovor o zajedničkoj izgradnji objekta, kojim ugovorom će urediti međusobne odnose, prava i obaveze povodom sufinansiranja ove izgradnje.

Član 2

Ovim Ugovorom o zajedničkoj gradnji, ugovorne strane uređuju međusobne odnose, prava i obaveze povodom zajedničke izgradnje stambeno-poslovnih objekata (u daljem tekstu:

L. B.
S. B.
B. B.

[Handwritten signature]

Suinvestitori se obavezuju da predaju zahtjev za dobijanje UT uslova za predmetne objekte te iste preuzmu i predaju Investitoru, uz pisanu potvrdu o datumu predaje, ovjerenu od Investitora i jednog ili više Suinvestitora. -----

Takodje, Suinvestitori ovlašćuju Investitora da samo on može preduzimati sve pravne radnje koje bi imali oni pravo da preduzimaju u vezi svih pitanja koja se odnose na izgradnju objekata na predmetnim kat.parcelama, u njihovoj svojini, te njihovog priključenja na infrastrukturnu mrežu, te na osnovu ovdje datog punomoćja može preduzimati pravne radnje kao isključivi vlasnik predmetnih kat.parcela u svakom postupku za koji se ukaže potreba u cilju predmetne gradnje, sve do konačnog prenosa prava svojine na zemljištu na ime Investitora. -----

U slučaju eksproprijacije dijela predmetnih nepokretnosti, u cilju izgradnje infrastrukturne mreže, Suinvestitori su saglasni da nakanada koja se bude isplatila na ime eksproprijacije pripadne Investitoru. -----

----- Član 5 -----

U cilju zajedničke gradnje objekta, **Investitor je obavezan da**, o svom trošku, na UP br. 90, 91, 92 i 10, u zahvatu DUP-a „Zabjelo 9“, u Podgorici, izgradi objekte u svemu prema važećim UT uslovima, revidovanom glavnom projektu, a u skladu sa građevinskim standardima za ovu vrstu objekata i prema tehničkoj dokumentaciji propisanoj Zakonom o planiranju i izgradnji objekata. -----

Investitor je dužan da, o svom trošku, obezbijedi izradu cjelokupne projektne tehničke dokumentacije sa pratećim elaboratima (geološka i geomehanička ispitivanja tla, geodetska snimanja sa izradom potrebnih geodetskih elaborata i podloga) na osnovu koje će finansirati cjelokupnu izgradnju, od pripreme terena i plaćanja naknade za uređenje građevinskog zemljišta i povezivanje objekta na gradsku infrastrukturnu mrežu i uređenje terena na urbanističkim parcelama, do izgradnje objekata i njihovo stavljanje u funkciju, po sistemu „ključ u ruke“, te razradu svih prostora u objektu po PD-ima i katastarsko evidentiranje cjelokupnog objekta, te stvaranja uslova za dobijanje konačnog izvještaja o izvršenom stručnom nadzoru, u skladu sa članom 103 i članom 104 Zakona o planiranju prostora i izgradnji objekata (Sl.CG 064/17 od 06.10.2017.godine i 044/18 od 06.07.2018.godine i 063/18 od 28.09.2018.godine), te dobijanja upotrebne dozvole. -----

----- Član 6 -----

Investitor se obavezuje da, nakon što mu Suinvestitori obezbijede i predaju UT uslove za predmetne objekte, obezbijedi Glavni projekat, sa njegovom revizijom, pripremi svu dokumentaciju za prijavu gradnje te izvrši prijavu gradnje objekata nadležnom inspeksijskom organu, te u potpunosti završi objekte, po sistemu „ključ u ruke“ i obezbijedi uslove za dobijanje konačnog izvještaja o izvršenom stručnom nadzoru, sve u roku od 36 (trideset šest) mjeseca od dana preuzimanja UT uslova od Suinvestitora. -----

Investitor zadržava pravo produženja ugovorenog roka iz prethodnog stava za 120 dana, za koji period nema ugovorne kazne, uz uslov da se navedeno zakašnjenje pravda razlozima konstatovanim u građevinskom dnevniku. -----

Z.B.
S.B.
P.B.

Božica

Ugovarači saglasno izjavljaju da će gradnja na UP 10, koju čini kat.parcela 4852 i dio kat.parcele 4855/1, početi nakon rušenja postojećeg objekta na kat.parceli 4852. U cilju rušenja označenog objekta, Suinvestitori se obavezuju da isti oslobode od lica i stvari najkasnije do 31.12.2020.godine. U slučaju kašnjenja u iseljenju iz označenog objekta, produžava se rok završetka gradnje, označen u članu 6 ovog Ugovora, za onoliko vremena koliko su Suinvestitori kasnili sa iseljenjem.

Član 8

Da bi se rok utvrđen članom 6 ovog Ugovora ispoštovao, uslov je da **Suinvestitori** -----
- ni na jedan način ne ometaju ili sprečavaju izvodjenje radova na predmetnim kat. parcelama kao i-----
- odsustvo više sile i vanrednih događaja -----

Član 9

Za svo vrijeme gradnje, Investitor je obavezan da osigura predmetni objekat u izgradnji, u skladu sa važećim zakonskim odredbama.

Tokom gradnje objekta, Investitor će angažovati ovlašćeno privredno društvo za vršenje stručnog nadzora nad izvodjenjem radova, u skladu sa članom 101 Zakona o planiranju prostora i izgradnji objekata, koje društvo će vršiti ovjeru građevinskog dnevnika, kontrolisati dinamiku napredovanja radova i njihovog blagovremenog izvodjenja, u cilju poštovanja ugovorenog roka završetka objekta, te biti ovlašćeno da zabrani eventualno ugrađivanje nekvalitetnog materijala i opreme, te dati konačni izvještaj o izvršenom stručnom nadzoru, shodno članu 103 navedenog Zakona.

Suinvestitori imaju pravo nadgledanja svake faze izgradnje objekta a mogu, o svom trošku, angažovati stručno lice radi kontrole kvaliteta izvodjenja radova, preko kojeg mogu ukazati angažovanom stručnom nadzoru na eventualne propuste. U slučaju eventualnog angažovanja stručnog nadzora od strane Suinvestitora, isti su dužni da u pismenoj formi obavijeste Investitora.

Investitor može svoja prava i obaveze prenositi na treća lica, u cjelini ili djelimično, prema uslovima utvrđenim ovim Ugovorom, te pod uslovom da Suinvestitori zbog toga ne trpe bilo kakvu štetu i uz njihovu pismenu saglasnost. -----
 Bez saglasnosti Suinvestitora, Investitor može angažovati druge izvodjače, te svako drugo lice za koje smatra da može kvalitetno završiti odredjeni posao. -----

Član 10

U slučaju da Investitor zapadne u finansijske teškoće ili iz bilo kojih drugih razloga ne ispuni svoje obaveze utvrđene ovim Ugovorom ili dođe do nemogućnosti nastavka gradnje, a sve prije isteka roka za završetak gradnje, a da razlozi nijesu uslovljeni „višom silom“ niti izazvani krivicom Suinvestitora, Investitor ima pravo da, u roku od 3 (tri) mjeseca od prestanka izvodjenja radova, prava i obaveze iz ovog ugovora, ili dio istih, ustupi drugom investitoru koji će nastaviti izgradnju, ne mijenjajući obaveze prema Suinvestitorima, koje su definisane ovim ugovorom, te pod uslovom da Suinvestitori ne trpe bilo kakvu štetu.

U slučaju iz prethodnog stava, ugovarači se obavezuju da zaključe odgovarajući ugovor. ---

R. B.
 S. B.
 D. B.

Bojka

U protivnom, ugovarači se obavezuju da angažuju ovlaštenog procjenitelja koji će utvrditi vrijednost do tada izgrađenog objekta, nakon čega Suinvestitori mogu angažovati drugog investitora koji će nastaviti gradnju. -----

Suinvestitori mogu, u slučaju zajedničkog interesa, Investitoru produžiti rok za angažovanje novog investitora, preciziran u stavu 1 ovog člana, a mogu da se, nakon procjene vrijednosti izvedenih radova na objektu, izvršene od strane ovlašćenih građevinskih vještaka, obavežu da do završetka svih radova na objektu isplate Investitoru procijenjenu vrijednost izvedenih radova odnosno troškova koje je do tada imao, nakon čega drugi investitor može nastaviti gradnju objekta, u kom slučaju, Investitor se obavezuje da Suinvestitorima preda cjelokupnu projektno-tehničku dokumentaciju koju je dužan imati po važećem zakonu u vrijeme početka izvođenja radova. -----

----- Član 11 -----

Ugovarači su se saglasili da, kao protivvrijednost odnosno naknadu za ustupanje zemljišta za izgradnju objekata iz člana 1. ovog Ugovora, kao i porodične stambene zgrade na ovom zemljištu, u objektima izgrađenim na urbanističkim parcelama br. 90 i 91, kao i u objektu izgrađenom na urbanističkim parcelama br. 87 i 88, sve u zahvatu DUP-a „Zabjelo 9“, u Podgorici, Suinvestitorima pripada kako slijedi: -----

-
* Suinvestitoru 1, **Bracović Rajku**, pripada u dio stambeni prostori ukupne neto površine 245 m², kao i 20.000,00 (dvadesethiljada) eura -----

-
* Suinvestitoru 2, **Bracović Slavku**, pripada u dio stambeni prostori ukupne neto površine 117,50 m², kao i 10.000,00 (desethiljada) eura -----

-
* Suinvestitoru 3, **Bracović Bobanu**, pripada u dio stambeni prostori ukupne neto površine 117,50 m², kao i 10.000,00 (desethiljada) eura -----

Svi preostali prostori i zemljište postaju svojina investitora „**GRADING MONT INVEST**“ **D.O.O. Budva**. -----

Investitor se obavezuje da najkasnije do 01.06.2020. godine Suinvestitorima isplati iznose precizirane u stavu 1 ovog člana. -----

Ugovarači saglasno izjavljuju da Investitor može protivvrijednost na ime naknade za ustupljeno zemljište za izgradnju objekata iz člana 1. ovog Ugovora, kao i porodične stambene zgrade na ovom zemljištu, prema Suinvestitorima izmiriti i na drugi način uz njihovu saglasnost. -----

----- Član 12 -----

Ugovarači su saglasni da zakluče aneks ovog Ugovora, nakon izrade idejnog projekta, u skladu sa istim, u kojem će pripadajuće prostore precizirati projektnim oznakama. -----

----- Član 13 -----

Ugovorne strane su saglasne da, u toku izgradnje objekata iz člana 1 ovoga Ugovora, svaki ugovarač može vršiti prodaju pripadajućih prostora, bez posebne saglasnosti ostalih ugovarača, uz prezentovanje ovog ugovora, sa aneksom istog, kao dokaza o vlasništvu na tim prostorima. -----

R. B
S. B
B. B



Član 14

Kada se objekti završe do stepena gradnje potrebne za njihovu etažnu razradu, Investitor se obavezuje da angažuje ovlašćeno lice koje će izraditi elaborat etažne razrade na osnovu kojeg će se izvršiti katastarsko evidentiranje objekta, sa svim PD-ima, te upisom prava svojine na Investitora i Suinvestitore, prema odnosu i na način koji su ugovarači utvrdili ovim Ugovorom i aneksom istog.

Ugovarači su se saglasili da će se za sva eventualna međusobna finansijska prebijanja obračunavati tržišna vrijednost neto stambene površine po cijeni od 1.000,00 (hiljadu) eura/m2.

Član 15

Ugovorne strane saglasno konstatuju da će, nakon snimanja i etažne razrade objekta, te označavanja PD oznaka, zaključiti Aneks ovog Ugovora koji će biti osnov za uknjižbu prava svojine na svim prostorima, u skladu sa odredbama ovog Ugovora.

Ugovarači su saglasni da, prilikom katastarskog evidentiranja PD oznaka prostora, svaki ugovarač odmah upiše kao nosilac prava svojine na prostoru koji mu u dio pripane.

Shodno navedenom, Investitor je obavezan da sa Elaboratom razrade po PD-ima, Upravi za nekretnine PJ Podgorica preda i Aneks ovog ugovora u kojem će biti specificirani prostori za svakog suinvestitora pojedinačno

Ugovorne strane se obavezuju da će, u aneksu ugovora iz stava 1 ovog člana, jedni drugim dati saglasnosti za uknjižbu prava svojine kako bi se Investitor uknjižio kao nosilac prava svojine na zemljištu istovremeno kada se i Suinvestitori uknjiže kao nosioci prava svojine na pripadajućim prostorima u sagrađenim objektima.

Za slučaj da je Investitor izmiri u cjelini obaveze prema svakom suinvestitoru pojedinačno, u skladu sa stavom 4 člana 11 ovog Ugovora, Suinvestitori se obavezuju da, odmah nakon izmirenja navedene obaveze, sa istim zakluče aneks ovog Ugovora u kojem će dati saglasnost za uknjižbu prava svojine na svim nepokretnostima koje su uložili u zajedničku izgradnju.

IV GARANCIJE INVESTITORA

Član 16

Investitor garantuje Suinvestitorima da će odgovorno i savjesno pristupiti poslovima oko realizacije ovog Ugovora u obostranom interesu i izgraditi objekat u svemu prema revidovanom Glavnom projektu.

Investitor garantuje za konstrukciju objekta u trajanju od 10 godina, za kvalitet izvedenih radova u trajanju od 2 (dvije) godine, a za opremu onoliko vremena koliko garantuje proizvođač opreme, pod uslovima pravilnog korišćenja iste, računajući od datuma izdavanja konačnog izvještaja stručnog nadzora.

Investitor garantuje za skrivene i vidljive materijalne nedostatke. Investitor se obavezuje da, u garantnom roku, svaku reklamaciju Suinvestitora na kvalitet izvedenih radova, razmotri i odmah otkloni, a najkasnije u roku 15 dana od dana prijema pisanog zahtjeva.

P. B.
S. B.
P. B.

Investitorom, Suinvestitori imaju pravo da, o trošku Investitora, angažuju treće lice radi
uklanjanja nedostataka. -----

Investitor nije dužan otkloniti nedostatke koji su nastali kao posljedica više sile, nestručnog
nadzora i upotrebe ili nenamjenskog korišćenja prostora, odnosno zgrade u cjelini ----

Investitor garantuje da će pripadajuće prostore Suinvestitorima predati slobodne od
opozivnih i neupisanih prava i ograničenja te da ih, u momentu prelaska na njih, neće
biti nikakva potraživanja osigurana uknjiženom i neuknjiženom hipotekom, kamatama
i doprinosima, i sl. -----

VI GARANCIJE SUINVESTITORA -----

Član 17 -----

Suinvestitori garantuju Investitoru da prije ovog ugovora nijesu sa trećim licem zaključili
ugovor iste ili slične sadržine u odnosu na predmetne kat.parcele, kao ni predugovor ili
ugovor o prodaji istih, niti primili kaparu za nepokretnosti koje su predmet ovog ugovora,
niti uradili bilo koju radnju koja bi ograničila ili usloвила pravo Investitora na
predmetnim nepokretnostima ili budućim objektima. Suinvestitori, svaki pojedinačno, se
obavezuju i garantuju sa svojim pripadajućim dijelom nepokretnosti u budućim objektima
u slučaju da bilo koje treće lice bude potraživalo neko pravo koje bi ograničilo pravo
Investitora. -----

Suinvestitori se obavezuju da Investitoru pruže zaštitu od evikcije i lično snosi odgovornost
za ove garancije. -----

Suinvestitori se obavezuju da neće vršiti opterećenje kat.parcela na kojima se predmetni
objekti grade te da će, kada se za to steknu uslovi, na ovim nepokretnostima na Investitora
prenijeti pravo svojine oslobodjeno od svih tereta i ograničenja. -----

Nakon preuzimanja pripadajućih prostora, Suinvestitori se obavezuju i garantuju da neće
vršiti promjene građevinsko-zanatskih radova mimo projekta, kao ni promjene fasade
objekata, (postavljanje reklama, antena, uređaja, zastakljivanje balkona, kao ni druge
slične promjene na fasadi), kao i bilo kakve intervencije u okviru lokacije objekta, bez
prethodno dobijene pisane saglasnosti Investitora. U suprotnom, dužni su da nadoknade
štetu nastalu na objektu, štetu pričinjenu drugim licima, kao i štetu po osnovu autorskih i
drugih prava. -----

Takodje, od dana preuzimanja pripadajućih prostora, sve obaveze po osnovu vlasništva
prelaze na Suinvestitore bez obzira na vrijeme uknjižbe prava svojine u katastru
nepokretnosti. Suinvestitori se obavezuju da od trenutka preuzimanja održavaju
pripadajuće nepokretnosti i izvršavaju i sve obaveze u skladu sa zakonom. -----

VI UGOVORNA KAZNA -----

Član 18 -----

Ugovarači su saglasni da, u slučaju kašnjenja Investitora sa završetkom izgradnje objekata
i predajom pripadajućih prostora Suinvestitorima, a koje kašnjenje nije uslovljeno višom

b. B.
S. B.
B. B.

silom, u periodu navedenom u členu 6 ovog Ugovora, Investitor je dužan da Suinvestitorima na ime ugovorne kazne plati iznos od 150,00 (stopedeset) eura po stambenom prostoru za svaki započeti mjesec kašnjenja. Suinvestitori imaju pravo na naplatu ugovorne kazne odmah nakon isteka ugovorenog roka završetka gradnje, od kada je investitor obavezan da svakomjesečno, najkasnije do 5-og u mjesecu, vrši isplatu na ime ugovorne kazne za svaki prethodni mjesec kašnjenja.

Investitor ima pravo produžavanja roka gradnje objekta u slučaju više sile (poplave, zemljotresi, ratovi, požari, unutrašnji nemiri i sl.), za koji period neće plaćati naknadu na ime ugovorne kazne.

Ugovorne strane su saglasne da će se u slučaju više sile, u kojima nije došlo do štetnih posljedica po objekat, kao i imovinu, materijalna sredstva i opremu Investitora i njegove mogućnosti da Ugovor izvrši, rok važnosti ovog Ugovora i rok gradnje prema ovom Ugovoru, automatski produžiti za onoliko vremena koliko su trajale okolnosti više sile, uključujući i uobičajeno vrijeme neophodno za konsolidaciju poslovanja, saglasno predhodnim odredbama ovog Ugovora.

Ugovarači su saglasni da, ukoliko viša sila traje duže od godinu dana a Investitor nije završio grube građevinske radove i nije zatvorio fasadne otvore objekta, Suinvestitori imaju pravo na jednostrani raskid ovog Ugovora, uz pravo da zadrže sva prava na objektu, tehničkoj dokumentaciji, uz obeštećenje Investitora, shodno izvršenoj procjeni u skladu sa članom 10 ovog ugovora.

U slučaju spora o roku trajanja uslova više sile ugovarači će mjerodavnim smatrati izvještaj nadležnog državnog organa.

VII RASKID UGOVORA

Član 19

Investitor i Suinvestitori su saglasni da će sve nesuglasice i sporne situacije prvenstveno pokušati riješiti međusobnim dogovorom.

Istovremeno, Suinvestitori se obavezuju da ni jednom radnjom neće ometati tok gradnje objekata kao ni jednog prostora pojedinačno.

Obaveza Investitora je da u potpunosti završi objekat, po sistemu „ključ u ruke“ u roku utvrđenom u členu 6 ovog ugovora.

Za slučaj da Investitor ne ispoštuje rok završetka izgradnje objekta, označen u členu 6 ovog ugovora, ugovarači su saglasni da zakluče aneks ovog ugovora u kojem će Suinvestitori produžiti Investitoru rok izgradnje objekta, koji ne može biti duži od 6 mjeseci i za koje vrijeme je Investitor dužan da plaća Suinvestitorima ugovornu kaznu, u skladu sa članom 18 stav 1 ovog ugovora.

Ugovarači su saglasni da produženi rok završetka izgradnje objekta, označen u členu 6 ovog Ugovora, predstavlja bitan element ugovora, što podrazumijeva da u slučaju njegovog neispunjenja ovaj ugovor se smatra raskinutim po samom zakonu (sa svim zakonskim posledicama raskida), osim u slučaju da Suinvestitori odluče i u pisanoj formi

B. B.
S. B.
B. B.

Registra

obavijeste Investitora da mu produžavaju rok izgradnje, uz produženje ugovorne kazne, do tačno određenog datuma. -----

U slučaju iz prethodnog stava, u koliko Suinvestitori dozvole produženje roka izgradnje, novi rok predstavlja bitan element ugovora te se, u slučaju njegovog neispunjenja, ovaj ugovor smatra raskinutim po samom zakonu. -----

Ugovarači su saglasni da se ovaj ugovor može raskinuti i u slučaju da druga ugovorna strana ne ispunjava svoje obaveze utvrdjene ovim Ugovorom, u kojem slučaju drugoj ugovornoj strani moraju uputiti pisano obavještenje sa obrazloženim razlozima. -----

Za slučaj raskida ovog Ugovora iz bilo kojih razloga, ugovarači se obavezuju da angažuju ovlaštenog procjenitelja, koji je sudski vještak, koji će utvrditi vrijednost do tada izgrađenog objekta i procenat umanjnja u cilju nadoknade eventualno pričinjene štete, nakon čega Suinvestitori mogu angažovati drugog investitora, po svom izboru i bez dalje saglasnosti ovog Investitora, koji će nastaviti gradnju. Istovremeno, Suinvestitori imaju pravo na nadoknadu eventualne štete pričinjene neizvršavanjem obaveza od strane Investitora, u skladu sa izvještajem ovlaštenog procjenitelja. -----

Suinvestitori se obavezuju da, prema procjeni vrijednosti izvedenih radova na objektu, izvršenoj od strane ovlaštenog procjenitelja, sudskog vještaka, te umanjenoj za naknadu eventualno pričinjene štete, investitoru „GRADING MONT INVEST“ D.O.O. Budva, izmire vrijednost izvedenih radova odnosno troškova koje je do tada imao. Suinvestitori se obavezuju, nakon završetka objekta, Investitoru izmire utvrdjeno potraživanje kompenzacijskim putem odnosno ustupanjem stambenih, poslovnih i garažnih prostora u predmetnom objektu. Odmah nakon izvršene procjene, drugi investitor može nastaviti gradnju objekta. -----

Rok izmirenja Investitora ne može biti duži od ugovorenog novog roka završetka objekta sa drugim investitorom. -----

Za slučaj raskida ovog Ugovora iz bilo kojih razloga, ugovarači se obavezuju da angažuju ovlaštenog procjenitelja, koji je sudski vještak građevinske struke, koji će utvrditi vrijednost do tada izgrađenog objekta i procenat umanjnja u cilju nadoknade eventualno pričinjene štete, nakon čega Suinvestitori mogu angažovati drugog investitora, po svom izboru i bez dalje saglasnosti ovog Investitora, koji će nastaviti gradnju. Istovremeno, Suinvestitori imaju pravo na nadoknadu eventualne štete pričinjene neizvršavanjem obaveza od strane Investitora, u skladu sa izvještajem ovlaštenog procjenitelja. -----

Suinvestitori se obavezuju da, prema procjeni vrijednosti izvedenih radova na objektu, izvršenoj od strane ovlaštenog procjenitelja, sudskog vještaka, te umanjenoj za naknadu eventualno pričinjene štete, investitoru „GRADING MONT INVEST“ D.O.O. Budva, izmire vrijednost izvedenih radova odnosno troškova koje je do tada imao. -----

Suinvestitori se obavezuju da Investitoru izmire utvrdjeno potraživanje, u skladu sa prethodnim stavom, kompenzacijskim putem odnosno ustupanjem stambenih, poslovnih i garažnih prostora u predmetnom objektu. -----

Nakon izvršene procjene, ugovarači se obavezuju da zaključe aneks ovog ugovora u kojem će se precizno definisati posebni djelovi predmetnog objekta koji pripadaju Investitoru po osnovu procjene vještaka. -----

D. B.
S. B.
P. B.

Odmah nakon izvršene procjene, drugi investitor može nastaviti gradnju objekta, a nakon završetka objekta izvršiće se predaja pripadajućih prostora ranijem investitoru.

Rok izmirenja Investitora ne može biti duži od ugovorenog novog roka završetka objekta sa drugim investitorom.

Ugovor se smatra raskinutim i u slučaju da Investitor iz razloga koji nisu uslovljeni višom silom obustavi izgradnju objekta u periodu dužem od 3 mjeseca ili izazove kašnjenje duže od 6 mjeseci u odnosu na dinamički plan, koji sam izradi, osim za slučaj da Suinvestitori odluče da produže ovaj rok, saglasno stavu 6 ovoga člana. Investitor je dužan da, u roku od 7 dana od dana prijave gradnje izradi i dostavi dinamički plan svim Suinvestitorima.

Za slučaj raskida ovog Ugovora, Investitor se obavezuje da Suinvestitorima preda Glavni projekat odnosno svu investiciono - tehničku dokumentaciju, sa svim saglasnostima, kako bi se moglo nesmetano nastaviti sa izgradnjom objekta.

VIII TROŠKOVI I POREZI

Član 20

Notar je poučio stranke da za troškove u vezi sa ovim notarskim zapisom odgovaraju solidarno a da mogu drukčije ugovoriti. Nakon toga, stranke izjavljuju da troškove ovog notarskog zapisa, troškove upisa prenosa svojine i druge troškove u vezi s tim, snosi Investitor, dok će porez na promet biti regulisan u skladu sa zakonskim propisima.

IX POUKE I UPOZORENJA

Član 21

- Notar je **poučio i upozorio** stranke na sledeće:
- da se pravo svojine stiče upisom u katastar nepokretnosti;
 - da je zbog pravne sigurnosti uputno izvršiti uvid u katastar nepokretnosti
 - da isključenje od odgovornosti za pravne nedostatke nema dejstva ako su ugovarači za njih znali
 - na posledice u slučaju propasti investitora ili pokretanja stečajnog ili likvidacionog postupka za istog, te nemogućnosti završetka gradnje predmetnog objekta.
 - da su svi prostori u objektu koji čija gradnja nije počela, te se ne mogu katastarski evidentirati, te je isključena mogućnost upisa zabilježbe predugovora ili ugovora o prodaji istih, te ne postoji mogućnost da se suinvestitori osiguraju od eventualne duple prodaje predmetne nekretnine;
 - da, u slučaju kašnjenja sa izgradnjom objekta od strane Investitora, može dogovoriti ugovornu kaznu.
 - da će Notar, po službenoj dužnosti, otpravak ovog Ugovora, zajedno sa njegovim Aneksom dostaviti Upravi za nekretnine, PJ Podgorica, Poreskoj upravi CG i Upravi za sprečavanje pranja novca i finansiranja terorizma

R. P
S. B.
R. B

[Handwritten signature]

Član 22

Ugovorne strane ovlašćuju Notara da izvrši eventualne ispravke i dopune izvornika u pogledu očitih štamparskih grešaka, kao i eventualnih tehničkih grešaka prilikom sačinjavanja izvornika, ali samo u vezi naprijed pomenutog pravnog posla i samo u slučaju da je nesporno da su tražene ispravke u saglasnosti sa voljom stranaka koja je danas utvrđena i da odmah po izvršenim ispravkama i dopunama dostavi ugovornim stranama otpравak ispravljenog izvornika. -----
 Notar se obavezuje da stranke obavijesti o preduzetim radnjama u smislu prethodnog stava. -----

U skladu sa Zaključkom Upravnog odbora Notarske komore Crne Gore od 19.05.2016. godine, kopije identifikacionih dokumenata ugovorača se nalaze u prilogu ovog zapisa, ali se ne prilažu uz otpравke. -----

Notar konstatuje da su prilozi koji se u kopiji prilažu spisima podudarni sa originalima u koje je Notar izvršio uvid i koji su vraćeni ugovornim stranama. -----

Ugovarači ovlašćuju Notara da, u njihovo ime, podnese zahtjev za upis zabilježbe u skladu sa ovim Ugovorom. -----

Ovaj ugovor sačinjen je u obliku notarskog akta čiji izvornik ostaje u arhivi Notara sa priložima. -----

Od ove notarske isprave dobijaju -----

OTPRAVAK: -----

Investitor (1) -----

Suinvestitori (3) -----

Uprava za nekretnine PJ Podgorica (1) -----

Poreska uprava (1) -----

Uprava policije, Sektor za sprečavanje pranja novca i finansiranja terorizma (1) -----

Naknada za rad i naknada troškova obračunata je prema notarskoj tarifi na sledeći način:
 Naknada za rad notara je naplaćena po tarifnom broju 1, i tarifnom broju 21 stav 3, i tarifnom broju 19 stav 1 Tarife o naknadama za rad notara u iznosu od 681,00 eura, što sa PDV od 143,01 eura, iznosi ukupno 824,01 eura. -----

Notar je pročitao akt strankama, neposrednim pitanjima uvjerio se da isti odgovara volji stranaka, nakon čega su stranke izjavile da je tako postupljeno, da su razumjele sadržinu ovog pravnog posla i da su saglasne sa ovim notarskim zapisom, kojeg slobodnom voljom odobravaju i svojeručno, kako slijedi, potpisuju u prisustvu ovog Notara, nakon čega je zapis potpisao i ovaj Notar. -----

A. B.
 S. P.
 P. B.

Bojan Luv

U Podgorici, dana 11.03.2020. godine (jedanaesti mart dvije hiljade dvadesete) u 13,30 (trinaest, trideset) časova.

Za INVESTITORA
„GRADING MONT INVEST“ D.O.O. BUDVA
IZVRŠNI DIREKTOR
GORDIĆ JANKO

Janko Gordić



SUINVESTITORI:

BRACOVIĆ RAJKO

Bracović Rajko

BRACOVIĆ SLAVKO

Bracović Slavko

BRACOVIĆ BOBAN

Bracović Boban



Ja, NOTAR *Mira Bogić* sa službenim sjedištem u Podgorici, ul. Dalmatinska 10, potvrđujem da sam ovaj prepis izvornika uporedila sa istim koji se nalazi u mojim spisima i utvrdila da je doslovno podudaran sa izvornikom. -----

Ovaj prepis nema priloga.-----

Izvorna isprava sadrži 8 priloga:-----

Izvod iz Centralnog registra privrednih subjekata Poreske uprave-----

Prepis lista nepokretnosti 554 KO Podgorica III-----

Rješenje Osnovnog suda u Podgorici-----

Skica katastarske karte sa izvodom iz DUP-a „Zabjelo 9“-----

Lična karta Gordić Janka-----

Lična karta Bracović Rajka-----

Lična karta Bracović Slavka-----

Lična karta Bracović Bobana-----

Ovaj prepis je sastavljen na zahtjev investitora (1) -----

Naknada za rad notara prema tarifnom broju 1 stav 3 nije naplaćena.-----

Broj: UZZ_288/2020

U Podgorici 11.03.2020. godine





ANGELINI D.O.O. PODGORICA

PIB 03277933 PDV 30/31-21043-6 žr.HIPOTEKARNA BANKA- 520 -39871-63

URBANISTIČKO TEHNIČKI USLOVI

Sekretarijat za planiranje
prostora i održivi razvoj
Sektor za izgradnju i
legalizaciju objekata
Broj: 08-332/20- 330
Podgorica, 08.05.2020. godine

DUP "Zabjelo 9"
Urb. parcele **UP 10,UP 87,UP 88,UP 90,UP 91 i UP 92**
Zona **D**

Sekretarijat za planiranje prostora i održivi razvoj, na osnovu Zakona o planiranju prostora i izgradnji objekata ("Sl.list CG" br.64/17), Uredbe o povjeravanju dijela poslova Ministarstva održivog razvoja i turizma jedinicama lokalne samouprave ("Službeni list Crne Gore" br.075/18 od 30.12.2019.godine), i podnijetog zahtjeva Bracović Rajka izdaje:

URBANISTIČKO-TEHNIČKE USLOVE za izradu tehničke dokumentacije

za građenje objekata stanovanja velike gustine, na urbanističkim parcelama UP 10,UP 87,UP 88,UP 90, UP 91 i UP 92 u zahvatu Detaljnog urbanističkog plana "Zabjelo 9" u Podgorici usvojen od strane SO Podgorice Odlukom broj 02- 016/20 -121 od 24.02.2020.godine.

PODNOŠILAC ZAHTJEVA: BRACOVIĆ RAJKO

POSTOJEĆE STANJE:

Na grafičkom prilogu geodetska podloga evidentiran je objekat na katastarskoj parceli broj 4852, a katastarske parcele broj 4855/1,4855/2,4855/3,4855/12 i 4855/13 KO: Podgorica III su neizgrađene kao i po listu nepokretnosti.Listovi nepokretnosti i kopija plana su sastavni dio ovih uslova.

PLANIRANO STANJE:

USLOVI ZA IZGRADNJU OBJEKATA STANOVANJA VEĆE GUSTINE

Stanovanje veće gustine je dominantna namena u obuhvatu ovog plana. Planirana je u svim zonama A-D. Za izgradnju objekata važe sljedeće smjernice:

- Planirani kapaciteti dati su u tabeli i predstavljaju maksimalne dozvoljene vrijednosti.
- Maksimalna spratnost za svaku parcelu je data u tabeli. Moguća je izgradnja jedne ili više podzemnih etaža. Podrumske i suterenske etaže ne ulaze u obračun BGP samo ako se koriste za garažiranje vozila i tehničke prostorije.
- U prizemlju ili dijelu objekta mogu se realizovati poslovni prostori i drugi javni sadržaji.
- Objekti stanovanja veće gustine u okviru ovog plana planirani su kao slobodnostojeći objekti u okviru urbanističkih blokova otvorenog ili poluotvorenog tipa. Na svim ostalim parcelama gde dispozicija planiranih građevinskih linija to dozvoljava, moguća je izgradnja dvojnih ili objekata u nizu, uz obavezu izrade zajedničkog idejnog rješenja cijelog niza. U slučaju izgradnje dvojnih ili objekata u nizu obavezna je dilatacija na granicama urbanističkih parcela.
- Granica građenja novog objekta je određena građevinskom linijom i minimalnim

udaljenjem od granice susjedne urbanističke parcele.

Građevinska linija GL1, definisana grafički i numerički, predstavlja liniju do koje se može graditi objekat.

- Podrum je podzemna etaža čiji vertikalni gabarit ne smije nadvisiti kotu terena 0.00 m. Horizontalni gabariti podruma definisani su građevinskom linijom ispod zemlje (GL 0) a ne mogu biti veći od površine urbanističke parcele, pod uslovom da su ispunjeni uslovi ozelenjenosti parcele.
- Suterena je nadzemna etaža kod koje se dio vertikalnog gabarita nalazi iznad kote konačno nivelisanog terena oko objekta i čiji su horizontalni gabariti definisani građevinskom linijom GL1. Kod suterena na ravnom terenu vertikalni gabarit ne može nadvisiti kotu terena više od 1.00 m konačno nivelisanog i uređenog terena oko objekta.
- Parkiranje ili garažiranje vozila rješava se u okviru parcele kao i na javnim parkirnim površinama koje su planom predviđene.

Za sve nove objekte predviđena je obaveza izgradnje podzemnih garaža koje zadovoljavaju potrebe za parkiranjem stambenog i poslovnog dijela. Broj mjesta za parkiranje vozila se određuje po principu:

- stanovanje 1.1 PM na 1 stan
- poslovanje 1 PM na 40 m² BGP

Garaža može imati više nivoa. Horizontalni gabariti podruma definisani su na minimalnom udaljenju 1,0m od granice urbanističke parcele. Krov garaže nivelaciono uskladiti sa kotama okolnog terena, ozeleniti i parterno urediti kao dio slobodnog prostora na parceli.

- Dozvoljeno je funkcionalno povezivanje garaža na dvije ili više neposredno povezanih parcela uz saglasnost vlasnika i obaveznu izradu zajedničkog idejnog rješenja, u cilju postizanja kontinuiteta i boljeg protoka saobraćaja (ulaz/izlaz). Nije dozvoljeno pretvaranje garažnih prostora u stambene ili poslovne prostore.
- Princip uređenja zelenila dat je u Uslovima za ozelenjavanje, a detaljna razrada je ostavljena vlasnicima. Svi objekti treba da imaju osmišljeno parterno i pejzažno uređenje parcele u zavisnosti od izgradnje, ekspozicije, veličine slobodnog prostora. Minimalni procenat ozelenjenosti urbanističke parcele je 20%.
- U oblikovnom smislu preporučuje se savremen, funkcionalan arhitektonski izraz i materijalizacija. Krovovi objekata mogu biti ravni, plitki (nagiba do 10o) i kosi (nagiba do 26 o). Nije predviđena izrada mansardnih krovova osim ukoliko se ne nastavlja postojeći niz.
- Preporučuje se jedinstvo arhitektonskog izraza na nivou bloka kako bi se formirale ambijentalne cjeline. Novi objekti u okviru istog urbanističkog bloka treba da prate spratnu visinu i visinu krovnog vijenca, ritam fasadnih otvora i kolorit postojećih objekata.
- Nije dozvoljeno ograđivanje urbanističkih parcela stanovanja veće gustine. Parterno uređenje urbanističkog bloka takođe treba da predstavlja cjelinu, pri čemu nove zelene površine i staze treba da čine logičnu, vizuelno prihvatljivu cjelinu sa postojećim. Svaki urbanistički blok treba da ima najmanje jedno dječje igralište sa osnovnim igrališnim mobilijarom (ljudljaške, klackalice, penjalice itd.)

Pojedinačni uslovi su dati za svaku parcelu sa urbanističkim pokazateljima u tabelama.

| | BR. UP | Namjena | P parcele | spratnost | P prizemlja | Zauzetost | BGP | Izgrađenost |
|--------|--------|---------|-----------|-----------|-------------|-----------|------|-------------|
| ZONA D | UP 10 | SV | 868.77 | P+3 | 1281 | 1.47 | 1124 | 1.29 |
| | UP 11 | SV | 888.42 | P+3 | 113 | 0.13 | 448 | 0.50 |
| | UP 12 | SV | 359.34 | P+2 | 196 | 0.55 | 588 | 1.64 |
| | UP 13 | SV | 196.64 | P+3 | 108 | 0.55 | 432 | 2.20 |
| | UP 81 | SV | 985.24 | P+5 | 370 | 0.38 | 2220 | 2.25 |
| | UP 82 | SV | 1006.62 | P+5 | 399 | 0.40 | 2394 | 2.38 |
| | UP 83 | SV | 1223.79 | P+5 | 399 | 0.33 | 2394 | 1.96 |
| | UP 84 | CD | 812.41 | P+7 | 370 | 0.46 | 2960 | 3.64 |
| | UP 85 | CD | 751.95 | P+4 | 195 | 0.26 | 975 | 1.30 |
| | UP 86 | SV | 950.23 | P+5 | 500 | 0.53 | 3000 | 3.16 |
| | UP 87 | SV | 835.66 | P+4 | 480 | 0.57 | 2400 | 2.87 |
| | UP 88 | SV | 709.17 | P+4 | 480 | 0.68 | 2400 | 3.38 |
| | UP 89 | SV | 674.51 | P+3 | 144 | 0.21 | 576 | 0.85 |
| | UP 90 | SV | 495.37 | P+3 | 144 | 0.29 | 576 | 1.16 |
| UP 91 | SV | 512.42 | P+3 | 144 | 0.28 | 576 | 1.12 | |
| UP 92 | SV | 803.61 | P+3 | 196 | 0.24 | 784 | 0.98 | |

USLOVI ZA PEJZAŽNO UREĐENJE LOKACIJE:

Zelenilo stambenih blokova

U kolektivnim stambenim objektima prostorni raspored zelenila zavisi od visine gradnje,ekspozicije, veličine blokovskog prostora.

Smjernice za pejzažno uređenje i izdavanje UT uslova

- minimalni stepen ozelenjenosti je 10-30%;
- pri odabiru zasada voditi računa o uslovima sredine, dimenzijama, boji, oblicima,vizurama, spratnosti objekata;
- sadnju vršiti u vidu solitera ili u grupama kombinacijom drveća, žbunja, sezonskog cvijeća;
- koristiti brzorastuće dekorativne vrste;
- visoka stabla u kombinaciji sa visokim žbunjem koristiti za ovičavanje blokova;
- formirati kvalitetne travnjake otporne na sušu i gaženje.
- formirati prostor u vidu odmorišta sa fontanom, klupama, lejama cezonskog cvijeća;
- formirati prostor za dječiju igru;
- predvidjeti sprave za rekreaciju;
- predvidjeti urbani mobilijar;
- predvidjeti osvjetljenje.
- prilikom planiranja podzemnih garaža, uporedo planirati na njima intezivne krovne vrtove sa minimalnom dubinom supstrata od 1m.

ETAPNOST REALIZACIJE:

Predloženim rješenjem za teritoriju plana postavljena je primarna ulična mreža koja danas dijelom postoji, formirana naseljska struktura i definisan osnovni pravac daljeg urbanog razvoja ovog naselja. Osim izgradnje pristupnih ulica sa pratećom komunalnom infrastrukturom u cilju otvaranja novih lokacija, realizacija plana nije uslovljena određenim fazama, već će se odvijati sukcesivno a u skladu sa razvojem i potrebama naselja.

Smatra se da je, na nivou urbanističke parcele, pitanje faznosti suvišno jer se radi o pojedinačnim investitorima koji na postojećoj ili izmijenjenoj parcelaciji mogu, saglasno uslovima i u zavisnosti od mogućnosti, da se ponašaju po pravilima ovoga Plana.

Rekonstrukcije, dogradnje i proširenja sadržaja postojećih objekata takođe su stvar uglavnom individualnih mogućnosti.

Realizacija sekundarnih saobraćajnica se sprovodi u skladu sa finansijskim mogućnostima grada i stvarnim potrebama korisnika prostora za realizaciju istih, a prema postojećem stanju na terenu.

OSTALI USLOVI:

1. Proračune za objekat raditi na IX (deveti) stepen seizmičkog intenziteta po MCS skali. Projektom predvidjeti sve potrebne mjere zaštite od požara, kao i druge uslove za zaštitu od elementarnih nepogoda i tehničko-tehnoloških i drugih nesreća, u skladu sa vežećim propisima i od nadležnog organa pribaviti saglasnost na isti.
2. Ukoliko se planira djelatnost koja može imati značajni uticaj na životnu sredinu i zdravlje ljudi, potrebno je projekat uskladiti sa Zakonom o procjeni uticaja na životnu sredinu odnosno pristupiti izradi Elaborata u skladu sa navedenim Zakonom.
3. Potrebno je omogućiti pristup licima smanjene pokretljivosti i licima sa invaliditetom u sve objekte koji svojom funkcijom podrazumijevaju prisustvo građana. Kroz objekte gdje je omogućen rad licima sa invaliditetom neophodno je obezbijediti uslove za njihovo nesmetano kretanje, rad i boravak, u skladu sa važećim zakonskim propisima.
4. Prije izrade tehničke dokumentacije investitor je obavezan, shodno članu 7 Zakona o geološkim istraživanjima („Sl.list RCG", broj 28/93, 27/94 i 26/07) izraditi Projekat o geološkim istraživanjima i obezbijediti Elaborat o rezultatima izvršenih geomehaničkih istraživanja tla za predmetnu lokaciju.
5. Područje Podgorice karakteriše submediteranska klima sa vrlo dugim, toplim i sušnim ljetima, a blagim i kišovitim zimama. Višegodišnjom analizom meteoroloških uslova utvrđeno je da Podgorica ima:
 - srednju godišnju temperaturu od 15,5°C (prosječno najhladniji mjesec je januar sa 5°C), a najtopliji jul sa 26,7°C),
 - 2450 sunčanih sati (102 dana), (najsunčaniji mjesec je juli, a najmanje sunčan mjesec je decembar),
 - srednji godišnji prosjek padavina od 169 mm (najveši u decembru 248 mm, najmanji u julu 42 mm),
 - prosječnu relativnu godišnju vlažnost vazduha 63,6% (max. vlažnost je u novembru 77,2%, a min. u julu 49,4%),
 - dominantan sjeverni vjetar sa max. brzinom od 34,80 m/sec (123km/h), sa pritiskom od 75,7 kp/m², najčešće u zimskom periodu sa prosječno 20,8 dana,
 - srednji vremenski period u kome je potrebno grijanje je od 10. novembra do 30. marta. Prije projektovanja navedene podatke potrebno je provjeriti i kompletirati od Republičkog hidrometeorološkog zavoda Podgorica.

6. Glavni projekat raditi u skladu sa ovim uslovima, uslovima javnih preduzeća za oblast infrastrukture, važećem Zakonu, vežećim tehničkim propisima, normativima i standardima za projektovanje, izgradnju i korišćenje ove vrste objekata, a na osnovu projektnog zadatka investitora.

INFRASTRUKTURA:

7. Priključenje objekta na javnu saobraćajnu mrežu obezbijediti prema uslovima datim u grafičkom prilogu „Saobraćaj“ ovih uslova, u skladu sa propisima.

Parkirališta su locirana saglasno mogućnostima prostora. Predviđeno je da stanovnici kuća u nizu i individualnih kuća svoje vozilo parkiraju na parceli ili u objektu.

Za stanovnike kolektivnih kuća i korisnike pratećih sadržaja obezbijedjeno je 1044 parking mjesta na otvorenom.

Ta mjesta su ravnomjerno raspoređena po zonama unutar područja zahvata vodeći računa o potrebama.

Planom su predviđene i podzemne garaže u sklopu novih velikih objekata.

Površina garaža (sa prilaznim rampama) u osnovi je 3850 m². U njima je obezbijedeno 136 parking mjesta.

Na posebnom grafičkom prilogu date su osnove garaža (definisane koordinatama) i mogući raspored parking mjesta. Raspored nije obavezujući i zavisno od njega moguće su i manje korekcije gabarita objekata koje mogu uslijediti zbog raznih razloga (statičkog sistema posebno zbog objekta iznad garaže, pješačkih veza garaže sa prostorom iznad garaže...). Neophodno da bruto građevinska površina po parking mjestu ne prelazi 28-32 m² i da se ispoštuju mjesta veze parking garaža sa okolnom saobraćajnom mrežom.

Ne treba sprečavati i izgradnju namjenskih garaža, manjeg kapaciteta, prvenstveno se misli na mehaničke, koje bi se uradile u sklopu pojedinih lokacija.

Potrebe za parkiranjem su:

- Individualno stanovanje

Potrebe za parkiranjem stanovnici individualnih objekata i kuća u nizu rešavaće u okviru parcele.

- Kolektivno stanovanje

Normativ je 1.1 parking mjesto po stanu pa je potrebno obezbijediti 929 parking mjesta.

- Poslovni sadržaji

Nije moguće znati preciznu namjenu poslovnih objekata pa je ukupno računato da su potrebe 20 pm/1000m² što sve ukupno iznosi 564 parking mjesta.

8. Projektovanje elektroenergetskih instalacija i napajanje predmetnog objekta električnom energijom izvesti prema grafičkom prilogu ovih uslova. Električne instalacije projektovati i izvesti u skladu sa vežećim propisima i standardima i na iste pribaviti saglasnost od nadležnog preduzeća. Mjesto i način priključenja objekta na elektroenergetsku mrežu odrediće nakon izrade projektne dokumentacije stručne službe CEDIS-a.

DUP-om "Zabjelo 9" snabdijevanje električnom energijom objekata na urbanističkim parcelama UP 10, UP 87, UP 88, UP 90, UP 91 i UP 92 planirano je iz trafostanica MBTS 10/0,4kV 2x630kVA.

9. Instalacije vodovoda i kanalizacije projektovati u svemu prema važećim propisima i normativima za tu vrstu objekata, a priključiti ih na gradsku distributivnu mrežu prema uslovima d.o.o. "Vodovod i kanalizacija" - Podgorica.

U prilogu se daju trase postojećih i DUP-om planiranih vodova.

Projekat hidrotehničkih instalacija raditi u skladu sa važećim tehničkim propisima i normativima.

10. Priključenje predmetnog objekta na tk mrežu investitor će izvesti prema grafičkom prilogu ovih uslova. Tk instalacije projektovati i izvesti u skladu sa važećim propisima i standardima i na iste pribaviti saglasnost od nedležnog preduzeća.



11.Sastavni dio ovih uslova su i grafički prilozi.

Dostavljeno:

-Podnosiocu zahtjeva

-U spise predmeta

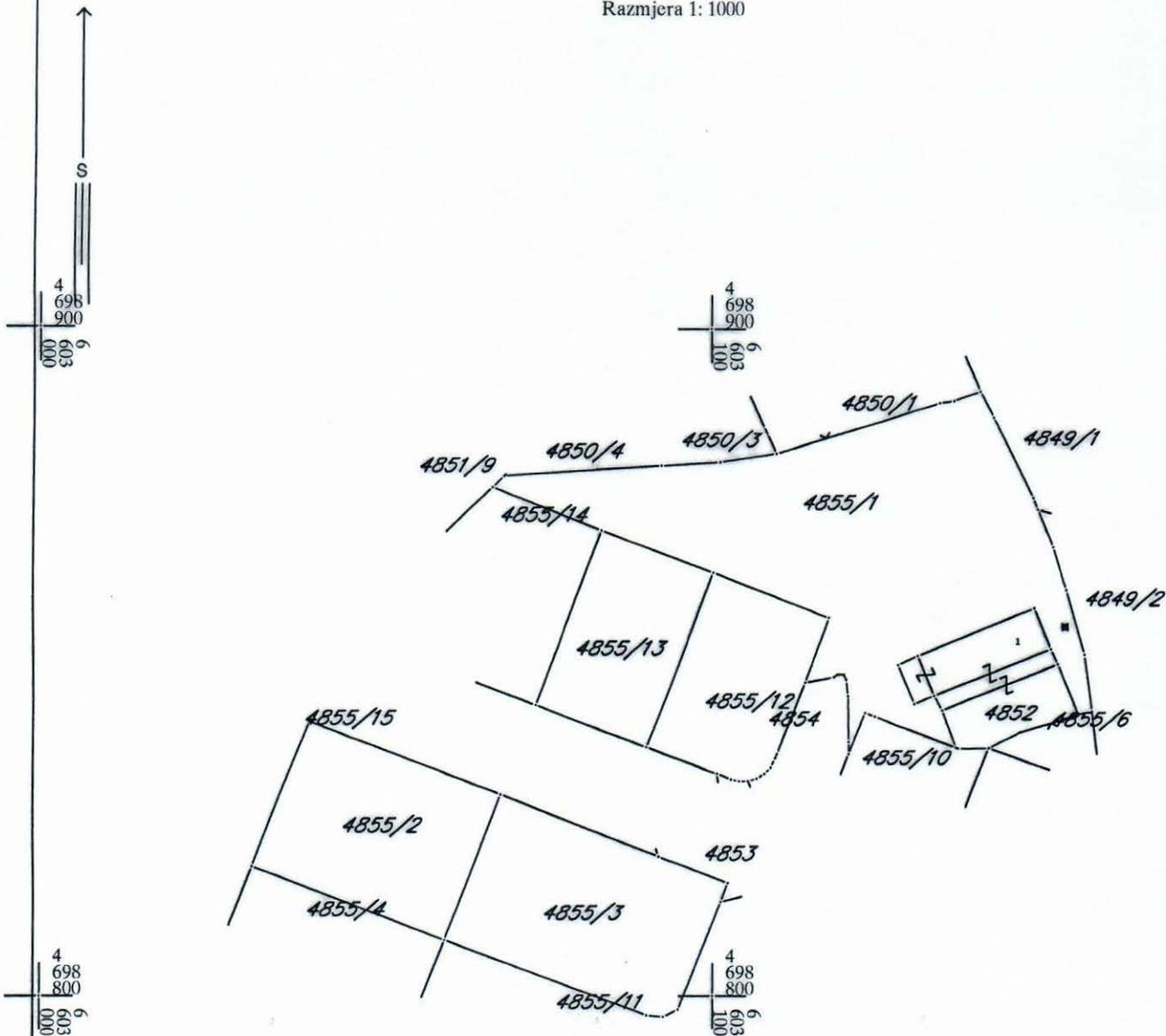
-a/a

| | |
|---|--|
| OBHRAĐIVAČI URBANISTIČKO-TEHNIČKIH USLOVA: | |
| Arh.Samira Vesnić,dipl.ing. |  |
| Vlatko Mijatović,tehničar |  |
| OVLAŠĆENO SLUŽBENO LICE II ZA IZGRADNJU I LEGALIZACIJU OBJEKATA | Arh.Samira Vesnić,dipl.ing. |
| M.P. |  |
| PRILOZI | |
| -Grafički prilozi iz planskog dokumenta -tehnički uslovi u skladu sa posebnim propisom -List nepokretnosti i kopija plana -Dokaz o uplati naknade za izdavanje utu-a | Tehnički uslovi priključenja broj 113UP1-041/20-2159 od 28.05.2020.god. od "Vodovod i kanalizacija" d.o.o. Podgorica Listovi nepokretnosti 554-izvod i 7111-prepis i kopija plana za katastarske parcele broj 4855/1,4855/2, 4855/3,4855/12,4855/13 i 4852 KO: Podgorica III Uplatnica za naknadu od 50€ od 06.03.2020. i od 250€ od 08.05.2020.godine |



KOPIJA PLANA

Razmjera 1: 1000





UREAVA ZA NEKRETNINE

PODRUČNA JEDINICA PODGORICA

Broj: 101-956-17038/2020
Datum: 11.05.2020.
KO: PODGORICA III

Na osnovu člana 173 Zakona o državnom premjeru i katastru nepokretnosti ("Sl. list RCG" br. 29/07, "Sl. list CG" br. 73/10, 032/11, 040/11, 043/15, 037/17 i 17/18), postupajući po zahtjevu sekretar za urbanizam 956-101-1633/20, , za potrebe izdaje se

LIST NEPOKRETNOSTI 554 - IZVOD

| Podaci o parcelama | | | | | | | | | |
|--------------------|---------|-------------|------------|-------------|------------------------------|--|------------|-------------------------|--------|
| Broj | Podbroj | Broj zgrade | Plan Skica | Datum upisa | Potes ili ulica i kućni broj | Način korišćenja Osnov sticanja | Bon. klasa | Površina m ² | Prihod |
| 4852 | | | 40 | 26/04/2016 | ZABJELO | Dvorište VIŠE OSNOVA | | 207 | 0.00 |
| 4852 | | 1 | 40 | 26/04/2016 | ZABJELO | Porodična stambena zgrada VIŠE OSNOVA | | 121 | 0.00 |
| 4855 | 1 | | 40 | 26/04/2016 | ZABJELO | Livada 3. klase VIŠE OSNOVA | | 1925 | 10.97 |
| 4855 | 12 | | | 26/04/2016 | ZABJELO | Livada 3. klase VIŠE OSNOVA | | 513 | 2.92 |
| 4855 | 13 | | | 26/04/2016 | ZABJELO | Livada 3. klase VIŠE OSNOVA | | 494 | 2.82 |
| Ukupno | | | | | | | | 3260 | 16.71 |

| Podaci o vlasniku ili nosiocu | | | |
|-------------------------------|--|-----------|------------|
| Matični broj - ID broj | Naziv nosioca prava - adresa i mjesto | Prava | Obim prava |
| 2608986210283 | BRACOVIĆ MOMIR BOBAN 27. MARTA bb Podgorica | Susvojina | 1/4 |
| 2110952210219 | BRACOVIĆ VESELIN RAJKO SVETOZARA MARKOVIĆA 23 Podgorica | Susvojina | 1/2 |
| 1504985210286 | BRACOVIĆ MOMIR SLAVKO 27. MARTA bb Podgorica | Susvojina | 1/4 |

| Podaci o objektima i posebnim djelovima | | | | | |
|---|-------------|--|---------------------|---------------------------|---|
| Broj Podbroj | Broj zgrade | Način korišćenja Osnov sticanja Sobnost | PD Godina izgradnje | Spratnost/ Sprat Površina | Prava Vlasnik ili nosilac prava Adresa, Mjesto |
| 4852 | 1 | Porodična stambena zgrada VIŠE OSNOVA | 0 | P 121 | / |
| 4852 | 1 | Stambeni prostor VIŠE OSNOVA 20 | 1 | P 90 | Susvojina BRACOVIĆ MOMIR BOBAN 2608986210283 27. MARTA bb Podgorica Susvojina BRACOVIĆ VESELIN RAJKO 2110952210219 SVETOZARA MARKOVIĆA 23 Susvojina BRACOVIĆ MOMIR SLAVKO 1504985210286 27. MARTA bb Podgorica |

| Podaci o teretima i ograničenjima | | | | | | | |
|-----------------------------------|---------|-------------|----|------------|------------------|---------------------------|------------|
| Broj | Podbroj | Broj zgrade | PD | Redni broj | Način korišćenja | Datum upisa Vrijeme upisa | Opis prava |

| Podaci o teretima i ograničenjima | | | | | | | |
|-----------------------------------|---------|-------------|----|------------|------------------|------------------------------|---|
| Broj | Podbroj | Broj zgrade | PD | Redni broj | Način korišćenja | Datum upisa Vrijeme upisa | Opis prava |
| 4852 | | | | 1 | Dvorište | 09/04/2020 13:31 | ZABILJEŽBA UGOVORA O ZAJEDNIČKOJ IZGRADNJI UZZ 288/2020 OD 11.03.2020 GODINE IZMEDJU GRADING MON INVEST DOO BUDVA KAO INVESTITORA I BRACANOVIĆ RAJKA, BRACANOVIĆ SLAVKAI BRACANOVIĆ BOBANA KAO SUINVESTITORA NA KAT.PARC 4852.4854.4855/1 I 4855/12 |
| 4855 | 1 | | | 1 | Livada 3. klase | 09/04/2020 13:31 | ZABILJEŽBA UGOVORA O ZAJEDNIČKOJ IZGRADNJI UZZ 288/2020 OD 11.03.2020 GODINE IZMEDJU GRADING MON INVEST DOO BUDVA KAO INVESTITORA I BRACANOVIĆ RAJKA, BRACANOVIĆ SLAVKAI BRACANOVIĆ BOBANA KAO SUINVESTITORA NA KAT.PARC 4852.4854.4855/1 I 4855/12 |
| 4855 | 13 | | | 1 | Livada 3. klase | 09/04/2020 13:31 | ZABILJEŽBA UGOVORA O ZAJEDNIČKOJ IZGRADNJI UZZ 288/2020 OD 11.03.2020 GODINE IZMEDJU GRADING MON INVEST DOO BUDVA KAO INVESTITORA I BRACANOVIĆ RAJKA, BRACANOVIĆ SLAVKAI BRACANOVIĆ BOBANA KAO SUINVESTITORA NA KAT.PARC 4852.4854.4855/1 I 4855/12 |

Naplata takse je oslobođena na osnovu člana 17 Zakona o administrativnim taksama ("Sl.list CG, br. 18/19). Naplata naknade oslobođena je na osnovu člana 174 Zakona o državnom premjeru i katastru nepokretnosti ("Sl. list RCG" br. 29/07, "Sl. list CG" br. 73/10, 032/11, 040/11, 043/15, 037/17 i 17/18).



Marko Bulatović, dipl.prav



UPRAVA ZA NEKRETNINE

PODRUČNA JEDINICA
PODGORICA

Broj: 101-956-17041/2020

Datum: 11.05.2020.

KO: PODGORICA III

Na osnovu člana 173 Zakona o državnom premjeru i katastru nepokretnosti ("Sl. list RCG" br. 29/07, "Sl. list CG" br. 73/10, 032/11, 040/11, 043/15, 037/17 i 17/18), postupajući po zahtjevu sekretar za urbanizam 956-101-1633/20, , za potrebe izdaje se

LIST NEPOKRETNOSTI 7111 - PREPIS

Podaci o parcelama

| Broj | Podbroj | Broj zgrade | Plan Skica | Datum upisa | Potes ili ulica i kućni broj | Način korišćenja Osnov sticanja | Bon. klasa | Površina m ² | Prihod |
|--------|---------|-------------|------------|-------------|------------------------------|---------------------------------|------------|-------------------------|--------|
| 4855 | 2 | | 40 | 26/04/2016 | ZABJELO | Livada 3. klase VIŠE OSNOVA | | 709 | 4.04 |
| 4855 | 3 | | 40 | 26/04/2016 | ZABJELO | Livada 3. klase VIŠE OSNOVA | | 834 | 4.75 |
| Ukupno | | | | | | | | 1543 | 8.80 |

Podaci o vlasniku ili nosiocu

| Matični broj - ID broj | Naziv nosioca prava - adresa i mjesto | Prava | Obim prava |
|------------------------|--|-----------|------------|
| 2608986210283 | BRACOVIĆ MOMIR BOBAN 27. MARTA bb Podgorica | Susvojina | 1/4 |
| 2110952210219 | BRACOVIĆ VESELIN RAJKO SVETOZARA MARKOVIĆA 23 Podgorica | Susvojina | 1/2 |
| 1504985210286 | BRACOVIĆ MOMIR SLAVKO 27. MARTA bb Podgorica | Susvojina | 1/4 |

Podaci o teretima i ograničenjima

| Broj | Podbroj | Broj zgrade | PD | Redni broj | Način korišćenja | Datum upisa Vrijeme upisa | Opis prava |
|------|---------|-------------|----|------------|------------------|---------------------------|---|
| 4855 | 2 | | | 4 | Livada 3. klase | 27/04/2020 13:17 | ZABILJEŽBA UGOVORA O ZAJEDNIČKOJ IZGRADNJI UZZ BR.690/17 OD 19.12.2017 GOD. IZMEDJU CONSTRUCT MONETENEGRO DOO KAO INVESTITORA , ZLATIBOR INŽENJERING DOO I SODRA COMPANY DOO , BRACOVIĆ RAJKA , BRACOVIĆ SLAVKA I BRACOVIĆ BOBANA KAO SUINVESTITORA. |
| 4855 | 2 | | | 5 | Livada 3. klase | 27/04/2020 13:19 | ZABILJEŽBA UGOVORA O ZAJEDNIČKOJ IZGRADNJI UZZ BR287/2020 OD 11.03.2020 GOD. IZMEDJU GRADING MONT DOO KAO INVEST DOO BUDVA I SUINVESTITORA , ZLATIBOR INŽENJERING DOO I SODRA COMPANY DOO , BRACOVIĆ RAJKA , BRACOVIĆ SLAVKA I BRACOVIĆ BOBANA KAO SUINVESTITORA. |
| 4855 | 3 | | | 1 | Livada 3. klase | | |

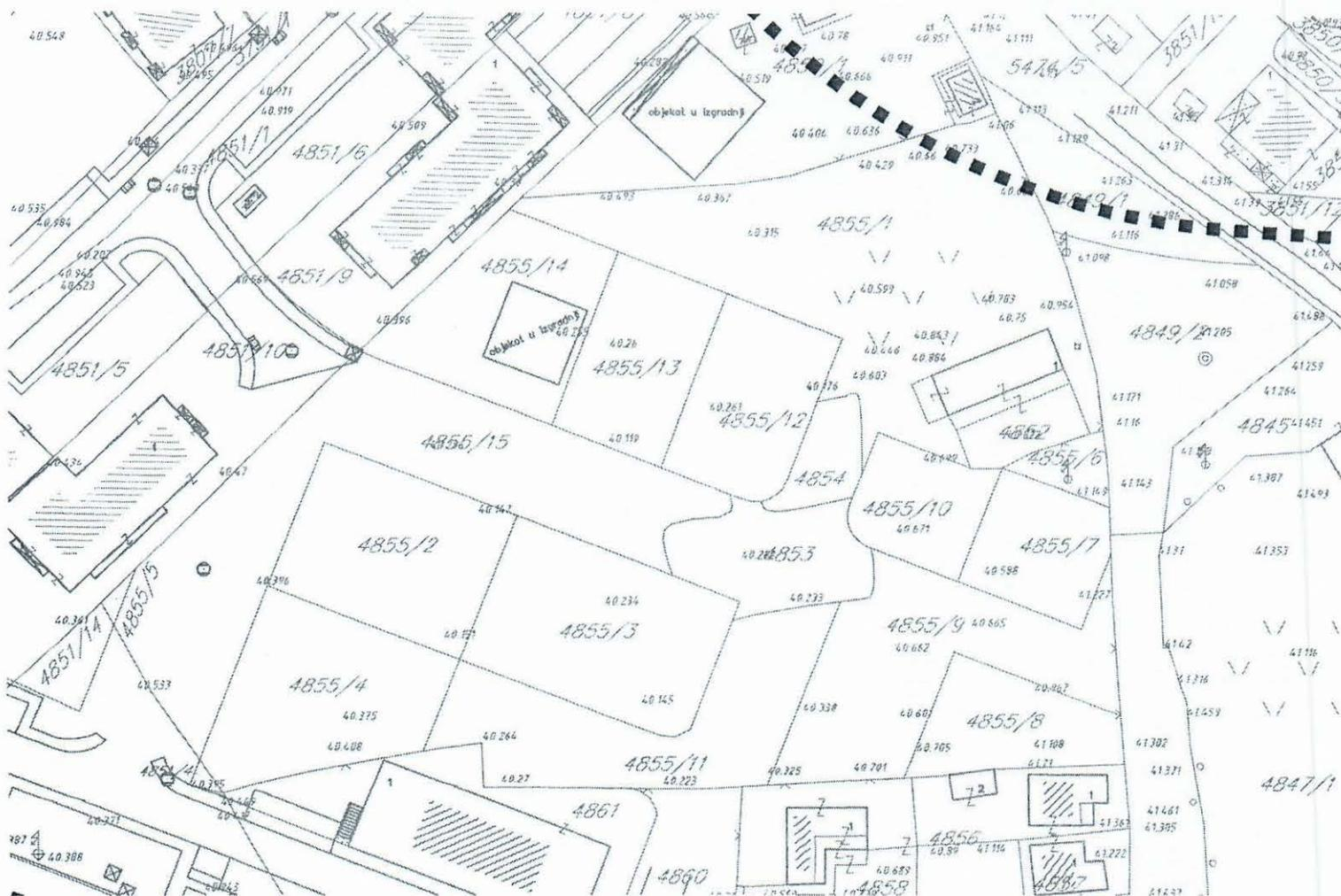

| Podaci o teretima i ograničenjima | | | | | | | |
|-----------------------------------|---------|-------------|----|------------|------------------|------------------------------|---|
| Broj | Podbroj | Broj zgrade | PD | Redni broj | Način korišćenja | Datum upisa Vrijeme upisa | Opis prava |
| 4855 | 3 | | | 4 | Livada 3. klase | 08/02/2018 10:9 | ZABILJEŽBA UGOVORA O ZAJEDNIČKOJ IZGRADNJI UZZ BR.690/17 OD 19.12.2017 GOD. IZMEDJU CONSTRUCT MONETENEGRO DOO KAO INVESTITORA , ZLATIBOR INZENJERING DOO I SODRA COMPANY DOO , BRACOVIĆ RAJKA , BRACOVIĆ SLAVKA I BRACOVIĆ BOBANA KAO SUINVESTITORA. |
| 4855 | 3 | | | 5 | Livada 3. klase | 27/04/2020 13:19 | ZABILJEŽBA UGOVORA O ZAJEDNIČKOJ IZGRADNJI UZZ BR287/2020 OD 11.03.2020 GOD. IZMEDJU GRADING MONT DOO KAO INVEST DOO BUDVA I SUINVESTITORA , ZLATIBOR INZENJERING DOO I SODRA COMPANY DOO , BRACOVIĆ RAJKA , BRACOVIĆ SLAVKA I BRACOVIĆ BOBANA KAO SUINVESTITORA. |

Naplata takse je oslobođena na osnovu člana 17 Zakona o administrativnim taksama ("Sl.list CG, br. 18/19). Naplata naknade oslobođena je na osnovu člana 174 Zakona o državnom premjeru i katastru nepokretnosti ("Sl. list RCG" br. 29/07, "Sl. list CG" br. 73/10, 032/11, 040/11, 043/15, 037/17 i 17/18).


 Marko Bulatović, dipl. prav

SPISAK PODNIJETIH ZAHTJEVA NA NEPOKRETNOSTIMA

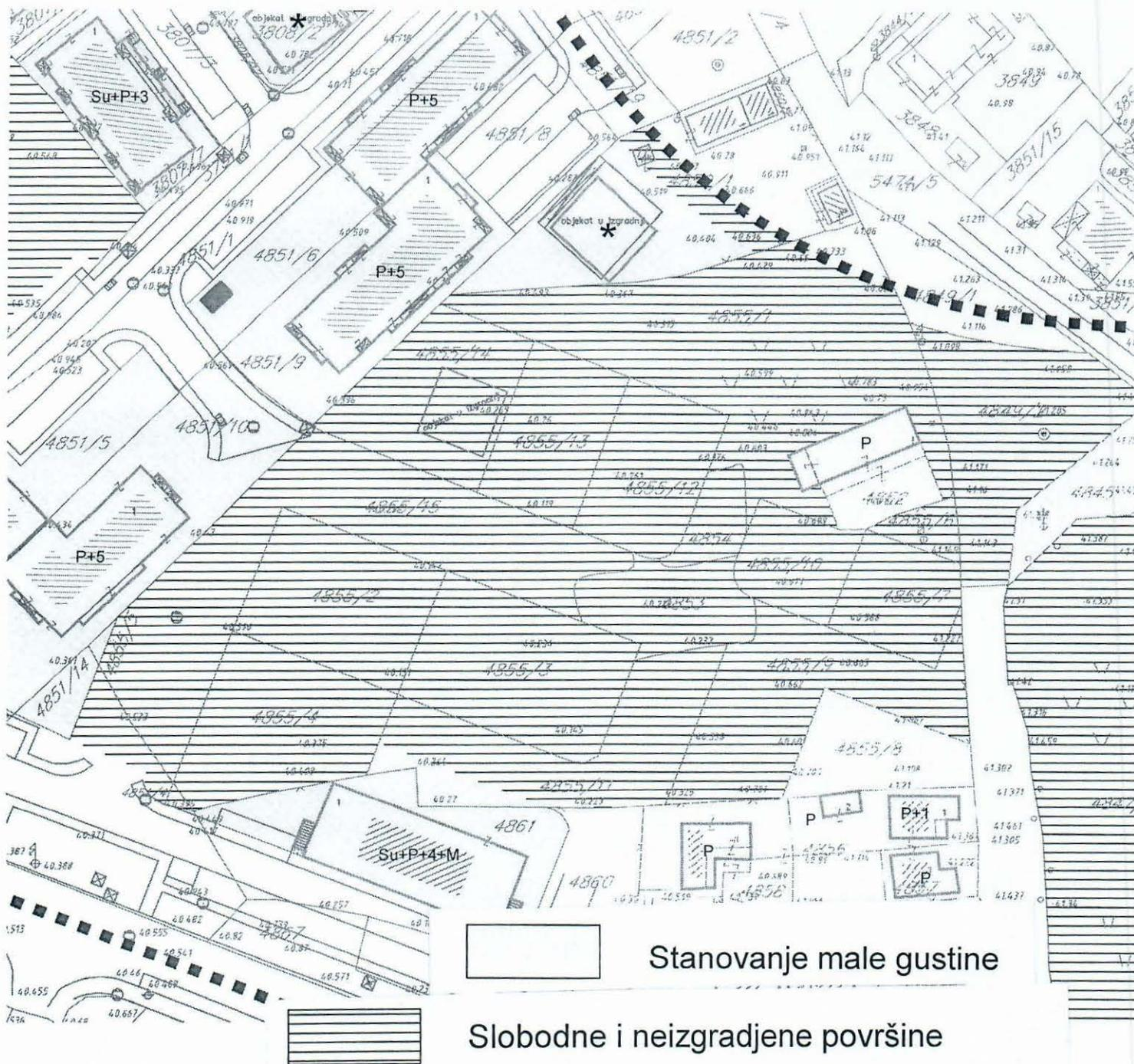

| Br. parcele podbroj | Zgrada | Predmet | Datum i vrijeme | Podnosilac | Sadržina |
|------------------------|--------|----------------------------|------------------|--------------------------|---|
| | PD | | | | |
| 4855/2 | | 101-2-954-12867/1- 2019 | 19.09.2019 07:22 | ADVOKAT JOVOVIĆ FILIP | ZA BRISANJE TERETA TG 3 LN 7111 PARC 4855/2 4855/3 |
| 4855/3 | | 101-2-954-12867/1- 2019 | 19.09.2019 07:22 | ADVOKAT JOVOVIĆ FILIP | ZA BRISANJE TERETA TG 3 LN 7111 PARC 4855/2 4855/3 |



GRAFIČKI PRILOG –Geodetska podloga

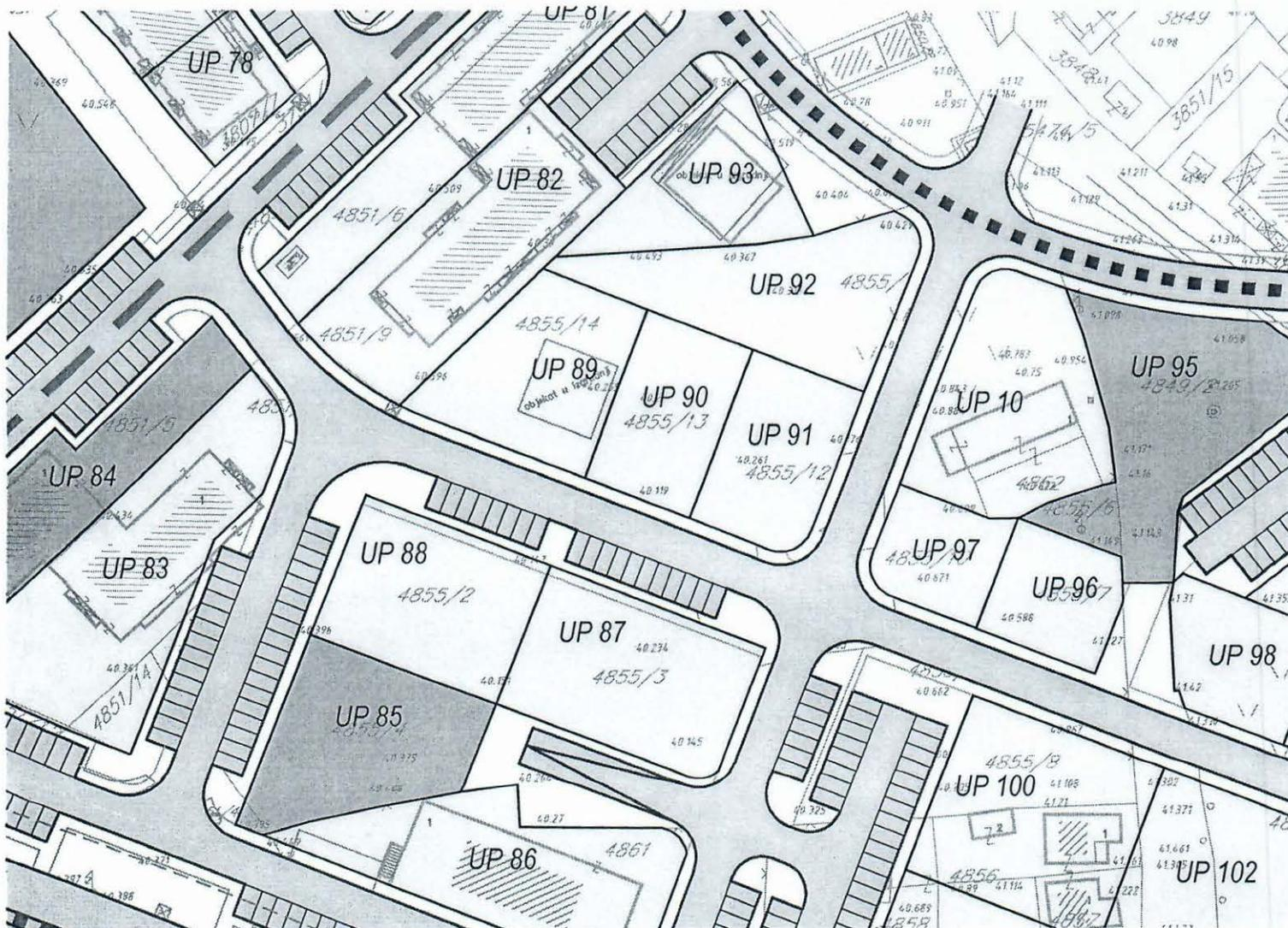

Izvod iz DUP-a „Zabjelo 9“ u Podgorici
za urbanističke parcele 10,87,88,90,91,92 ,zona D

01



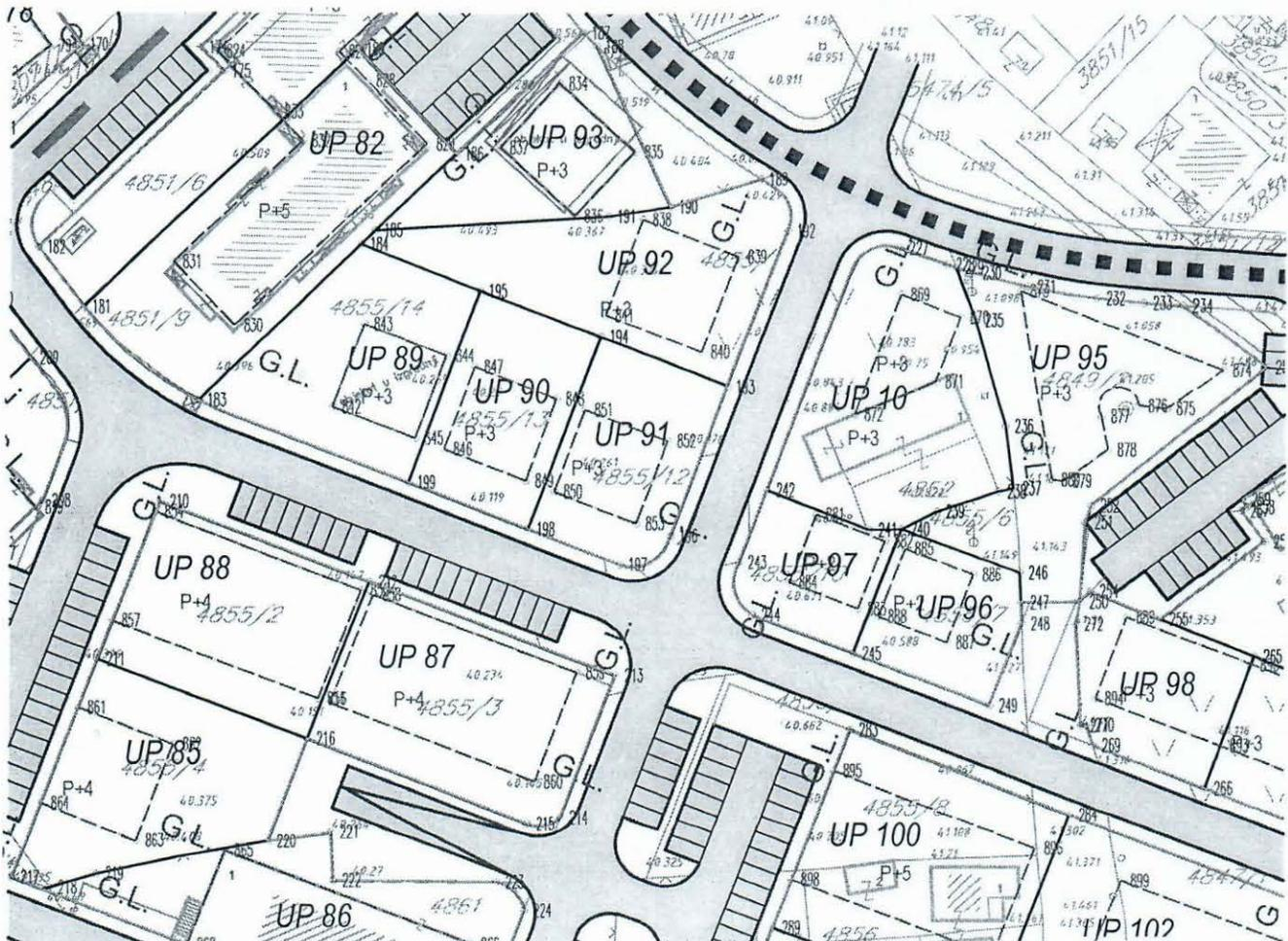

GRAFIČKI PRILOG –Postojeće stanje izgrađenosti i namjene površina

Izvod iz DUP-a „Zabjelo 9“ u Podgorici
za urbanističke parcele 10,87,88,90,91,92 ,zona D



Stanovanje veće gustine

| | |
|--|----|
| GRAFIČKI PRILOG –Plan namjene površina | 03 |
| Izvod iz DUP-a „Zabjelo 9 “ u Podgorici za urbanističke parcele 10,87,88,90,91,92 ,zona D | |



Koordinate tjemena
regulacionih linija

| Br. | Y | X |
|-----|-----------|-----------|
| 1 | 602788.99 | 699232.03 |
| 2 | 602819.21 | 699240.13 |
| 3 | 602826.13 | 699213.48 |
| 4 | 602794.85 | 699203.61 |
| 5 | 602834.17 | 699186.92 |
| 6 | 602800.48 | 699175.29 |
| 7 | 602806.58 | 699146.78 |
| 8 | 602811.29 | 699143.66 |
| 9 | 602844.69 | 699150.20 |
| 10 | 602837.20 | 699137.72 |
| 11 | 602853.73 | 699192.97 |
| 12 | 602861.71 | 699153.86 |
| 13 | 602842.83 | 699246.46 |
| 14 | 602846.13 | 699220.42 |
| 15 | 602861.26 | 699251.31 |
| 16 | 602878.83 | 699256.09 |
| 17 | 602885.36 | 699232.12 |
| 18 | 602866.36 | 699226.15 |
| 19 | 602872.16 | 699197.48 |
| 20 | 602884.62 | 699200.23 |
| 21 | 602897.24 | 699205.60 |
| 22 | 602895.41 | 699260.53 |
| 23 | 602905.52 | 699238.45 |
| 24 | 602916.66 | 699214.14 |
| 25 | 602886.48 | 699192.22 |
| 26 | 602893.18 | 699167.87 |
| 27 | 602879.39 | 699161.79 |
| 28 | 602897.30 | 699189.68 |
| 29 | 602889.46 | 699167.45 |
| 30 | 602894.52 | 699189.85 |
| 31 | 602895.04 | 699188.68 |
| 32 | 602906.91 | 699193.89 |
| 33 | 602914.27 | 699177.49 |
| 34 | 602919.40 | 699168.08 |
| 35 | 602932.68 | 699168.95 |
| 36 | 602937.79 | 699179.76 |
| 37 | 602934.14 | 699186.79 |
| 38 | 602921.23 | 699216.11 |
| 39 | 602814.63 | 699130.06 |
| 40 | 602840.98 | 699135.43 |
| 41 | 602864.48 | 699140.22 |
| 42 | 602869.48 | 699115.67 |
| 43 | 602845.98 | 699110.88 |
| 44 | 602819.70 | 699105.52 |
| 89 | 602845.33 | 698982.95 |
| 90 | 602907.91 | 699010.76 |
| 91 | 602916.89 | 698997.37 |
| 92 | 602889.56 | 698972.59 |
| 93 | 602868.61 | 698953.52 |
| 94 | 602856.54 | 698942.58 |
| 95 | 602881.45 | 698936.82 |
| 96 | 602855.19 | 698922.08 |
| 97 | 602902.29 | 698955.72 |
| 98 | 602927.35 | 698978.81 |
| 99 | 602926.92 | 698984.27 |
| 100 | 602943.32 | 699040.83 |

Koordinate tjemena
granica urb. parcela

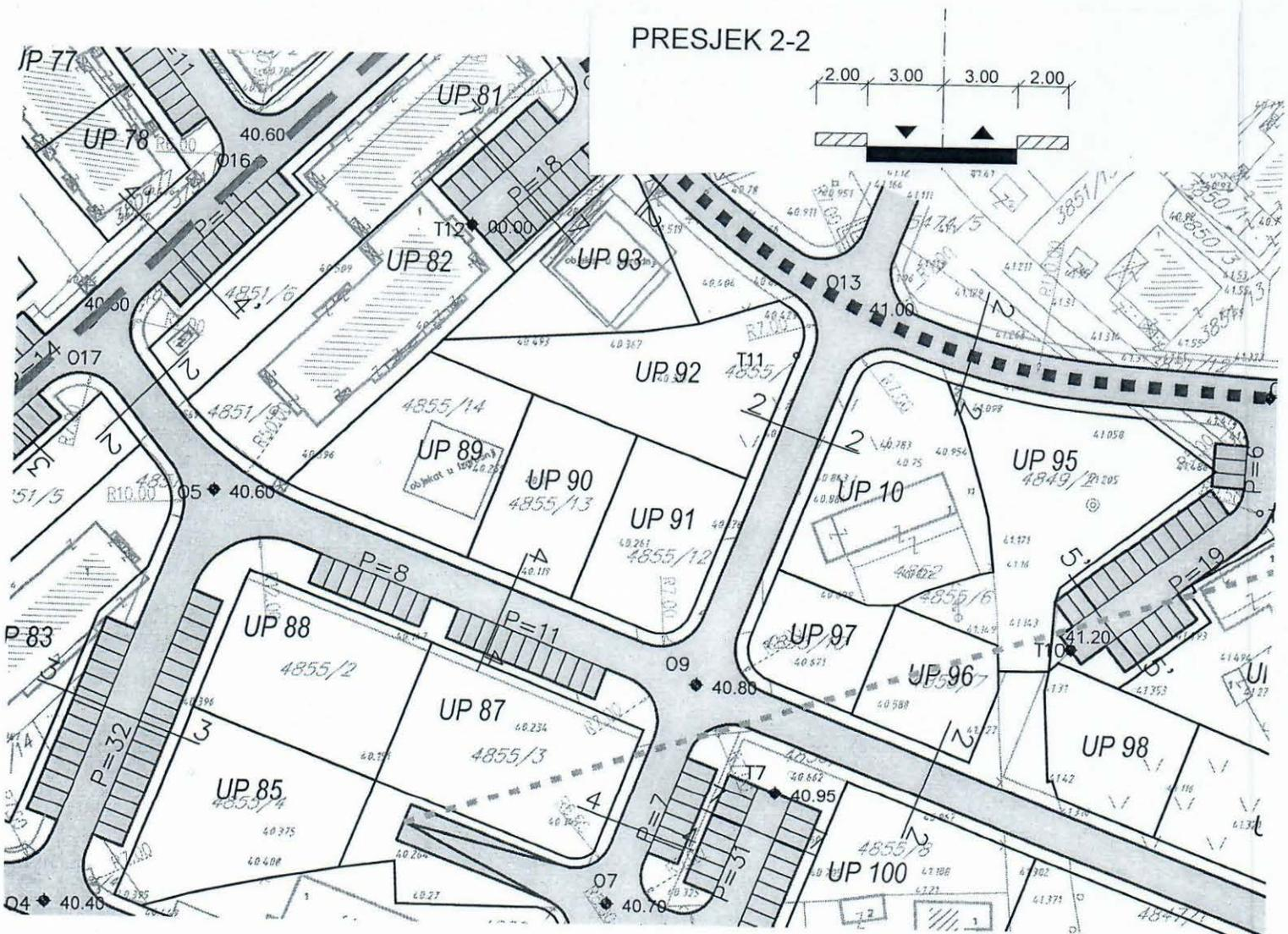
| Br. | Y | X |
|-----|-----------|-----------|
| 45 | 602824.69 | 699081.85 |
| 46 | 602850.88 | 699086.97 |
| 47 | 602874.36 | 699091.74 |
| 48 | 602882.19 | 699148.46 |
| 49 | 602902.92 | 699152.65 |
| 50 | 602912.18 | 699107.25 |
| 51 | 602892.55 | 699097.63 |
| 52 | 602888.18 | 699098.42 |
| 53 | 602892.45 | 699074.98 |
| 54 | 602896.99 | 699077.23 |
| 55 | 602922.41 | 699112.27 |
| 56 | 602930.52 | 699096.43 |
| 57 | 602931.39 | 699117.13 |
| 58 | 602923.30 | 699158.80 |
| 59 | 602935.94 | 699159.38 |
| 60 | 602942.12 | 699159.27 |
| 61 | 602956.06 | 699128.84 |
| 62 | 602963.73 | 699111.81 |
| 63 | 602969.87 | 699098.31 |
| 64 | 602963.07 | 699094.10 |
| 65 | 602970.29 | 699084.86 |
| 66 | 602934.48 | 699063.41 |
| 67 | 602923.65 | 699069.70 |
| 68 | 602938.49 | 699078.89 |
| 69 | 602918.26 | 699086.24 |
| 70 | 602925.82 | 699047.03 |
| 71 | 602910.00 | 699037.50 |
| 72 | 602902.79 | 699055.82 |
| 73 | 602828.28 | 699063.01 |
| 74 | 602854.65 | 699063.34 |
| 75 | 602859.56 | 699044.30 |
| 76 | 602833.15 | 699038.95 |
| 77 | 602938.88 | 699012.13 |
| 78 | 602864.65 | 699019.32 |
| 79 | 602878.20 | 699073.18 |
| 80 | 602850.82 | 699063.11 |
| 81 | 602884.82 | 699049.41 |
| 82 | 602889.58 | 699036.92 |
| 83 | 602893.90 | 699027.38 |
| 84 | 602949.58 | 699066.13 |
| 85 | 602842.54 | 698993.00 |
| 86 | 602868.28 | 699000.09 |
| 87 | 602878.54 | 698986.93 |
| 88 | 602857.50 | 698967.75 |
| 138 | 603029.54 | 698928.32 |
| 139 | 603044.01 | 698937.27 |
| 140 | 603066.82 | 698937.13 |
| 141 | 603052.87 | 698925.72 |
| 142 | 603040.64 | 698914.28 |
| 143 | 603037.45 | 698915.86 |
| 144 | 602960.23 | 698994.74 |
| 145 | 602973.28 | 698977.49 |
| 146 | 602955.37 | 698963.64 |
| 147 | 602942.80 | 698978.94 |
| 148 | 602984.35 | 698982.92 |
| 149 | 602966.91 | 698949.57 |

Koordinate tjemena
građevinskih linija

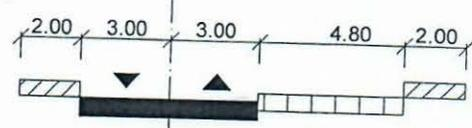
| Br. | Y | X | Br. | Y | X |
|-----|-----------|-----------|-----|-----------|-----------|
| 600 | 602790.63 | 699223.21 | 648 | 602817.39 | 699129.09 |
| 601 | 602810.16 | 699226.82 | 647 | 602895.01 | 699132.73 |
| 602 | 602813.78 | 699213.31 | 646 | 602837.45 | 699129.93 |
| 603 | 602815.47 | 699206.99 | 645 | 602834.51 | 699120.33 |
| 604 | 602802.07 | 699202.89 | 650 | 602836.30 | 699111.80 |
| 605 | 602821.74 | 699229.94 | 651 | 602821.88 | 699109.31 |
| 606 | 602821.22 | 699231.87 | 652 | 602845.67 | 699134.86 |
| 607 | 602840.54 | 699237.05 | 653 | 602863.31 | 699135.45 |
| 608 | 602844.17 | 699223.52 | 654 | 602867.55 | 699117.66 |
| 609 | 602824.65 | 699216.35 | 655 | 602852.85 | 699114.67 |
| 610 | 602825.37 | 699216.41 | 656 | 602851.01 | 699129.70 |
| 611 | 602833.51 | 699214.56 | 657 | 602848.07 | 699123.10 |
| 612 | 602847.23 | 699217.36 | 658 | 602822.49 | 699104.39 |
| 613 | 602852.02 | 699193.84 | 659 | 602837.19 | 699107.89 |
| 614 | 602854.04 | 699183.96 | 660 | 602839.05 | 699098.38 |
| 615 | 602859.23 | 699156.48 | 661 | 602841.99 | 699098.96 |
| 616 | 602845.51 | 699155.88 | 662 | 602844.42 | 699087.21 |
| 617 | 602840.48 | 699161.19 | 663 | 602826.78 | 699083.61 |
| 618 | 602838.30 | 699191.04 | 664 | 602853.65 | 699110.75 |
| 619 | 602865.57 | 699243.75 | 665 | 602866.35 | 699113.74 |
| 620 | 602861.02 | 699247.89 | 666 | 602872.58 | 699092.96 |
| 621 | 602896.48 | 699252.04 | 667 | 602854.95 | 699093.36 |
| 622 | 602900.10 | 699238.51 | 668 | 602852.55 | 699191.12 |
| 623 | 602884.65 | 699234.37 | 669 | 602855.49 | 699101.72 |
| 624 | 602869.19 | 699230.23 | 670 | 602834.87 | 699142.85 |
| 625 | 602903.41 | 699234.37 | 671 | 602899.59 | 699145.64 |
| 626 | 602912.18 | 699215.10 | 672 | 602906.57 | 699106.45 |
| 627 | 602900.81 | 699210.20 | 673 | 602892.86 | 699103.65 |
| 628 | 602892.04 | 699229.46 | 674 | 602929.09 | 699148.74 |
| 629 | 602868.09 | 699225.17 | 675 | 602941.83 | 699154.54 |
| 630 | 602891.81 | 699227.96 | 676 | 602953.43 | 699128.06 |
| 631 | 602887.00 | 699202.48 | 677 | 602940.69 | 699123.26 |
| 632 | 602894.27 | 699201.91 | 678 | 602940.42 | 699118.45 |
| 633 | 602885.94 | 699195.21 | 679 | 602953.16 | 699124.25 |
| 634 | 602891.23 | 699167.78 | 680 | 602959.00 | 699111.56 |
| 635 | 602880.24 | 699165.54 | 681 | 602946.22 | 699105.71 |
| 636 | 602874.65 | 699192.97 | 682 | 602942.11 | 699100.04 |
| 637 | 602873.30 | 699199.60 | 683 | 602954.77 | 699106.02 |
| 638 | 602915.80 | 699177.10 | 684 | 602960.74 | 699093.35 |
| 639 | 602932.25 | 699184.40 | 685 | 602948.08 | 699087.38 |
| 640 | 602937.23 | 699173.48 | 686 | 602896.45 | 699096.13 |
| 641 | 602931.74 | 699171.04 | 687 | 602908.01 | 699102.31 |
| 642 | 602931.33 | 699171.96 | 688 | 602914.19 | 699089.75 |
| 643 | 602928.84 | 699169.52 | 689 | 602901.63 | 699063.57 |
| 644 | 602925.43 | 699170.49 | 690 | 602942.70 | 699077.93 |
| 645 | 602919.94 | 699168.00 | 691 | 602953.22 | 699087.17 |
| 646 | 602961.14 | 699078.15 | 743 | 602923.45 | 698978.95 |
| 647 | 602950.62 | 699068.91 | 744 | 602913.08 | 698969.54 |
| 648 | 602900.12 | 699076.21 | 745 | 602900.95 | 698982.85 |
| 649 | 602912.70 | 699082.35 | 746 | 602919.73 | 699018.77 |
| 650 | 602918.84 | 699069.77 | 747 | 602941.98 | 699038.91 |
| 651 | 602906.25 | 699063.63 | 748 | 602951.36 | 699028.56 |
| 652 | 602906.12 | 699055.53 | 749 | 602938.03 | 699016.46 |
| 653 | 602918.74 | 699061.60 | 750 | 602948.77 | 699004.51 |
| 700 | 602924.80 | 699048.98 | 751 | 602939.88 | 698996.55 |
| 701 | 602912.16 | 699042.92 | 752 | 602945.66 | 698942.29 |

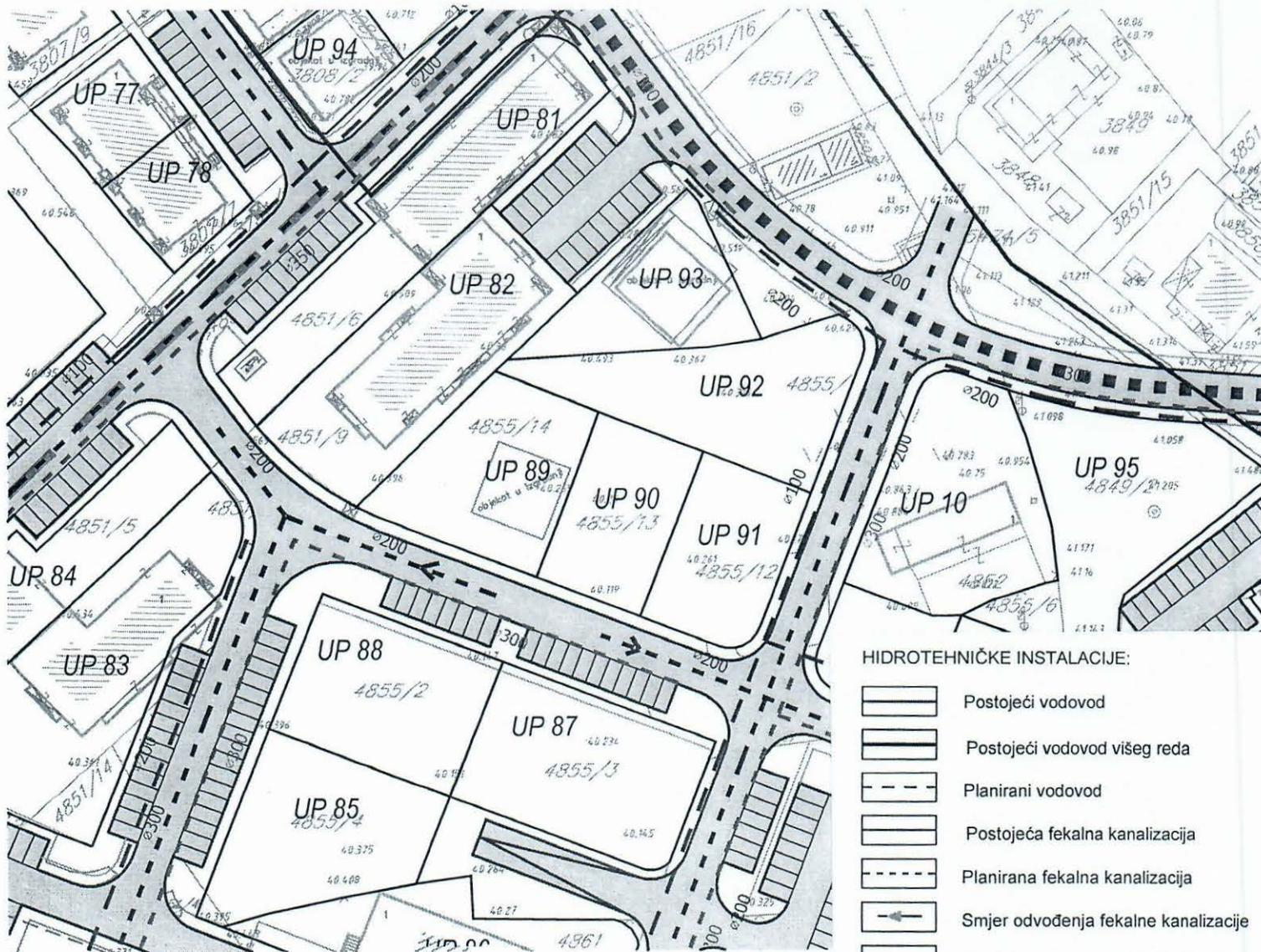

| | | | | | | | | | | | |
|-----|-----------|-----------|-----|-----------|-----------|-----|-----------|-----------|-----|-----------|-----------|
| 101 | 602953.21 | 699027.53 | 150 | 602939.20 | 698971.53 | 702 | 602831.03 | 699062.04 | 753 | 602972.14 | 699066.29 |
| 102 | 602940.86 | 699016.33 | 151 | 602962.83 | 698941.11 | 703 | 602846.67 | 699065.63 | 754 | 602992.48 | 699044.24 |
| 103 | 602953.90 | 699001.83 | 152 | 602932.90 | 698918.03 | 704 | 602851.05 | 699053.87 | 755 | 602982.11 | 699034.83 |
| 104 | 602941.52 | 698990.61 | 153 | 602810.34 | 698945.46 | 705 | 602848.11 | 699053.27 | 756 | 602971.37 | 699046.69 |
| 105 | 602934.02 | 698980.71 | 154 | 602883.68 | 698914.01 | 706 | 602849.89 | 699044.45 | 757 | 602955.07 | 699031.91 |
| 106 | 602915.96 | 699016.04 | 155 | 603006.71 | 698884.17 | 707 | 602835.22 | 699041.46 | 758 | 602982.31 | 699027.01 |
| 107 | 602975.50 | 699069.99 | 156 | 602987.14 | 698885.29 | 708 | 602859.34 | 699067.80 | 759 | 602993.22 | 699035.46 |
| 108 | 602981.67 | 699060.39 | 157 | 602978.79 | 698856.59 | 709 | 602876.38 | 699071.40 | 760 | 603007.65 | 699016.28 |
| 109 | 602989.32 | 699051.21 | 158 | 602953.55 | 698891.95 | 710 | 602881.17 | 699050.82 | 761 | 603022.08 | 698997.10 |
| 110 | 602996.09 | 699042.00 | 159 | 602903.69 | 698907.28 | 711 | 602866.47 | 699047.83 | 762 | 603011.01 | 698988.52 |
| 111 | 602980.92 | 699031.41 | 160 | 602919.79 | 698896.87 | 712 | 602864.68 | 699056.64 | 763 | 602996.66 | 699007.77 |
| 112 | 602970.35 | 699043.06 | 161 | 602935.90 | 698868.46 | 713 | 602861.74 | 699056.05 | 764 | 602975.04 | 699021.38 |
| 113 | 602997.32 | 699038.81 | 162 | 602985.77 | 698960.99 | 714 | 602867.23 | 699044.11 | 765 | 602997.09 | 698992.92 |
| 114 | 603002.35 | 699028.72 | 163 | 602968.46 | 698947.74 | 715 | 602881.93 | 699047.10 | 766 | 602987.82 | 698985.74 |
| 115 | 603008.96 | 699017.30 | 164 | 602980.43 | 698933.73 | 716 | 602886.12 | 699026.52 | 767 | 602975.04 | 699014.38 |
| 116 | 603015.35 | 699007.13 | 165 | 602996.80 | 698946.40 | 717 | 602868.49 | 699022.93 | 768 | 603014.97 | 698978.94 |
| 117 | 603024.50 | 698993.97 | 166 | 603007.85 | 698931.77 | 718 | 602868.33 | 699033.22 | 769 | 603026.14 | 698987.59 |
| 118 | 603010.40 | 698983.06 | 167 | 602992.05 | 698920.14 | 719 | 602869.33 | 699033.87 | 770 | 603033.82 | 698968.45 |
| 119 | 603002.11 | 698994.28 | 168 | 603009.28 | 698929.90 | 720 | 602855.68 | 699031.05 | 771 | 603029.55 | 698959.87 |
| 120 | 602980.64 | 699023.82 | 169 | 603019.05 | 698916.59 | 721 | 602857.80 | 699020.48 | 772 | 602861.15 | 698985.79 |
| 121 | 602978.55 | 699026.88 | 170 | 603028.97 | 698903.68 | 722 | 602840.16 | 699016.80 | 773 | 602851.64 | 698978.45 |
| 122 | 602963.67 | 699013.39 | 171 | 603016.41 | 698892.20 | 723 | 602836.00 | 699037.49 | 774 | 602960.20 | 698967.37 |
| 123 | 602966.93 | 699008.93 | 172 | 603004.80 | 698905.85 | 724 | 602850.70 | 699040.46 | 775 | 602968.70 | 698974.71 |
| 124 | 602986.81 | 698982.81 | 173 | 602993.89 | 698918.01 | 725 | 602852.73 | 699030.44 | 776 | 602978.26 | 698963.64 |
| 125 | 602995.44 | 698971.50 | 174 | 603045.30 | 698903.32 | 726 | 602851.05 | 698961.90 | 777 | 602968.77 | 698956.30 |
| 126 | 603025.63 | 698991.59 | 175 | 603048.42 | 698900.08 | 727 | 602854.82 | 698965.32 | 778 | 602975.48 | 698947.61 |
| 127 | 603043.21 | 698968.34 | 176 | 603070.35 | 698927.43 | 728 | 602866.91 | 698961.98 | 779 | 602984.97 | 698954.95 |
| 128 | 603029.09 | 698957.65 | 177 | 603078.26 | 698928.92 | 729 | 602879.00 | 698938.65 | 780 | 602993.54 | 698943.88 |
| 129 | 603022.98 | 698965.95 | 178 | 603080.02 | 698927.76 | 730 | 602868.83 | 698929.24 | 781 | 603002.10 | 698932.80 |
| 130 | 603011.82 | 698981.13 | 179 | 603085.40 | 698920.85 | 731 | 602866.54 | 698942.58 | 782 | 602992.69 | 698925.46 |
| 131 | 602996.84 | 698969.55 | 180 | 603066.68 | 698903.04 | 732 | 602861.99 | 698996.11 | 783 | 602984.04 | 698936.54 |
| 132 | 603008.09 | 698954.68 | 181 | 603029.64 | 698867.79 | 733 | 602874.08 | 698982.78 | 784 | 603037.55 | 698949.26 |
| 133 | 603033.47 | 698951.64 | 182 | 603025.32 | 698875.93 | 734 | 602880.17 | 698988.44 | 785 | 603048.66 | 698957.82 |
| 134 | 603018.91 | 698940.38 | 183 | 603045.38 | 698855.09 | 735 | 602886.26 | 698956.11 | 786 | 603063.14 | 698938.68 |
| 135 | 603049.04 | 698960.64 | 184 | 603067.42 | 698876.28 | 736 | 602887.89 | 698946.71 | 787 | 603052.06 | 698930.11 |
| 136 | 603034.88 | 698949.69 | 185 | 603069.34 | 698878.16 | 737 | 602875.80 | 698960.04 | 788 | 603042.60 | 698933.19 |
| 137 | 603019.18 | 698938.28 | 186 | 603080.30 | 698888.73 | 738 | 602863.71 | 698970.38 | 789 | 603049.85 | 698923.63 |
| 138 | 603097.65 | 698905.44 | 236 | 603155.47 | 698851.47 | 739 | 602851.62 | 698986.71 | 790 | 603040.29 | 698916.38 |
| 139 | 603099.50 | 698903.56 | 237 | 603156.46 | 698842.97 | 740 | 602838.86 | 698996.18 | 791 | 603033.04 | 698925.94 |
| 140 | 603122.03 | 698885.24 | 238 | 603154.42 | 698842.53 | 741 | 602839.27 | 699005.62 | 792 | 603007.59 | 698925.84 |
| 141 | 603109.68 | 698881.33 | 239 | 603145.97 | 698830.80 | 742 | 602811.36 | 698992.28 | 793 | 603016.07 | 698914.57 |
| 142 | 603101.29 | 698880.03 | 240 | 603141.18 | 698837.42 | 794 | 603024.63 | 698993.49 | 794 | 603074.77 | 698849.86 |
| 143 | 603125.80 | 698878.13 | 241 | 603136.78 | 698827.32 | 795 | 603015.14 | 698895.15 | 795 | 603078.70 | 698848.34 |
| 144 | 603117.56 | 698856.79 | 242 | 603122.85 | 698834.70 | 796 | 603006.57 | 698907.23 | 796 | 603083.02 | 698859.54 |
| 145 | 603100.34 | 698883.58 | 243 | 603119.06 | 698832.86 | 797 | 602996.01 | 698918.30 | 797 | 603094.22 | 698855.21 |
| 146 | 603083.71 | 698865.89 | 244 | 603120.95 | 698825.63 | 814 | 602968.89 | 698827.70 | 798 | 603049.13 | 698793.39 |
| 147 | 603109.72 | 698936.46 | 245 | 603124.69 | 698820.27 | 815 | 602990.62 | 698848.38 | 799 | 603082.67 | 698780.31 |
| 148 | 603102.87 | 698832.57 | 246 | 603157.41 | 698831.39 | 816 | 602996.89 | 698829.69 | 807 | 603077.62 | 698767.25 |
| 149 | 603090.24 | 698837.45 | 247 | 603157.64 | 698827.34 | 817 | 603001.65 | 698836.79 | 808 | 603044.08 | 698780.34 |
| 150 | 603073.82 | 698843.80 | 248 | 603157.74 | 698824.39 | 818 | 603014.71 | 698849.21 | 809 | 603141.21 | 698869.44 |
| 151 | 603016.02 | 698868.83 | 249 | 603153.35 | 698813.05 | 819 | 603022.96 | 698840.54 | 870 | 603149.32 | 698866.31 |

| | | | | | | | | | | | |
|-----|-----------|-----------|-----|-----------|-----------|-----|-----------|-----------|-----|-----------|-----------|
| 201 | 602964.90 | 698648.46 | 250 | 603165.86 | 698827.45 | 820 | 603001.24 | 698819.55 | 871 | 603148.94 | 698857.56 |
| 202 | 602991.78 | 698851.70 | 251 | 603166.31 | 698838.57 | 821 | 602992.57 | 698828.55 | 872 | 603134.89 | 698853.06 |
| 203 | 602966.06 | 698826.99 | 252 | 603167.05 | 698840.63 | 822 | 602990.22 | 698831.43 | 873 | 603157.57 | 698869.95 |
| 204 | 602974.82 | 698815.64 | 253 | 603190.79 | 698859.63 | 823 | 602977.16 | 698819.61 | 874 | 603164.89 | 698859.21 |
| 205 | 602976.02 | 698914.11 | 254 | 603167.06 | 698826.85 | 824 | 603047.58 | 698902.81 | 875 | 603177.37 | 698853.90 |
| 206 | 603003.55 | 698800.98 | 255 | 603176.52 | 698825.02 | 825 | 603073.66 | 698927.62 | 876 | 603173.59 | 698854.30 |
| 207 | 603016.43 | 698834.32 | 256 | 603190.51 | 698835.78 | 826 | 603081.59 | 698919.29 | 877 | 603168.52 | 698852.82 |
| 208 | 603023.91 | 698941.45 | 257 | 603187.24 | 698840.03 | 827 | 603064.20 | 698902.75 | 878 | 603169.36 | 698848.24 |
| 209 | 603022.31 | 698860.82 | 258 | 603185.05 | 698840.51 | 828 | 603067.99 | 698898.76 | 879 | 603163.30 | 698843.95 |
| 210 | 603040.15 | 698841.26 | 259 | 603187.43 | 698841.55 | 829 | 603076.26 | 698890.07 | 880 | 603161.73 | 698844.13 |
| 211 | 603031.68 | 698819.67 | 260 | 603200.31 | 698849.31 | 830 | 603050.18 | 698865.25 | 881 | 603129.61 | 698839.39 |
| 212 | 603068.59 | 698830.27 | 261 | 603201.18 | 698848.79 | 831 | 603041.91 | 698873.95 | 882 | 603138.94 | 698835.81 |
| 213 | 603102.31 | 698817.24 | 262 | 603207.54 | 698837.93 | 832 | 603059.29 | 698890.49 | 883 | 603135.34 | 698825.48 |
| 214 | 603094.84 | 698797.91 | 263 | 603222.65 | 698817.65 | 833 | 603055.51 | 698894.40 | 884 | 603128.02 | 698830.08 |
| 215 | 603090.23 | 698797.07 | 264 | 603215.79 | 698807.78 | 834 | 603094.49 | 698893.42 | 885 | 603141.74 | 698834.73 |
| 216 | 603060.24 | 698809.65 | 265 | 603189.16 | 698819.92 | 835 | 603104.80 | 698888.96 | 886 | 603151.07 | 698831.12 |
| 217 | 603019.94 | 698789.76 | 266 | 603182.40 | 698801.85 | 836 | 603096.69 | 698880.12 | 887 | 603147.47 | 698821.79 |
| 218 | 603025.10 | 698788.38 | 267 | 603215.52 | 698799.43 | 837 | 603096.38 | 698889.58 | 888 | 603136.14 | 698825.40 |
| 219 | 603031.59 | 698790.21 | 268 | 603203.50 | 698793.89 | 838 | 603105.99 | 698879.59 | 889 | 603172.00 | 698825.29 |
| 220 | 603054.87 | 698794.75 | 269 | 603167.39 | 698807.65 | 839 | 603119.06 | 698874.50 | 890 | 603188.75 | 698818.70 |
| 221 | 603063.46 | 698795.98 | 270 | 603166.48 | 698810.41 | 840 | 603114.02 | 698861.59 | 891 | 603205.61 | 698812.39 |
| 222 | 603063.78 | 698789.21 | 271 | 603165.78 | 698810.35 | 841 | 603100.96 | 698866.53 | 892 | 603201.40 | 698801.15 |
| 223 | 603066.06 | 698788.97 | 272 | 603165.03 | 698824.32 | 842 | 603063.57 | 698864.18 | 893 | 603184.60 | 698807.60 |
| 224 | 603089.65 | 698784.96 | 273 | 603210.37 | 698846.17 | 843 | 603067.90 | 698865.38 | 894 | 603167.79 | 698814.05 |
| 225 | 603083.75 | 698769.17 | 274 | 603209.79 | 698846.98 | 844 | 603079.09 | 698861.05 | 895 | 603132.68 | 698804.14 |
| 226 | 603077.62 | 698767.25 | 275 | 603221.43 | 698856.67 | 896 | 603159.55 | 698793.53 | | | |
| 227 | 603140.99 | 698875.80 | 276 | 603230.58 | 698864.39 | 897 | 603153.79 | 698778.60 | | | |
| 228 | 603147.58 | 698879.53 | 277 | 603237.78 | 698859.19 | 898 | 603126.32 | 698789.22 | | | |
| 229 | 603148.63 | 698870.13 | 278 | 603239.02 | 698857.86 | 899 | 603171.25 | 698789.91 | | | |
| 230 | 603151.03 | 698872.42 | 279 | 603235.75 | 698849.11 | 900 | 603193.25 | 698780.51 | | | |
| 231 | 603158.53 | 698870.55 | 280 | 603237.14 | 698847.48 | 901 | 603187.48 | 698765.59 | | | |
| 232 | 603167.91 | 698868.95 | 281 | 603234.82 | 698843.57 | 902 | 603165.23 | 698774.18 | | | |
| 233 | 603174.23 | 698868.31 | 282 | 603225.32 | 698827.54 | 903 | 603122.31 | 698778.25 | | | |
| 234 | 603179.55 | 698867.94 | 283 | 603134.26 | 698809.72 | 904 | 603149.92 | 698768.06 | | | |
| 235 | 603151.37 | 698855.93 | 284 | 603164.24 | 698798.14 | 905 | 603144.16 | 698753.15 | | | |
| 236 | 603196.76 | 698785.57 | | | | 906 | 603116.55 | 698760.92 | | | |
| 237 | 603204.14 | 698771.67 | | | | 907 | 603155.32 | 698765.97 | | | |
| 238 | 603197.19 | 698754.15 | | | | 908 | 603183.41 | 698755.62 | | | |
| 239 | 603153.73 | 698770.93 | | | | 909 | 603177.59 | 698740.11 | | | |
| 240 | 603126.81 | 698782.50 | | | | 910 | 603149.30 | 698751.15 | | | |
| 241 | 603114.37 | 698758.28 | | | | 911 | 603081.71 | 698814.17 | | | |
| 242 | 603144.33 | 698748.60 | | | | | | | | | |
| 243 | 603187.32 | 698729.83 | | | | | | | | | |



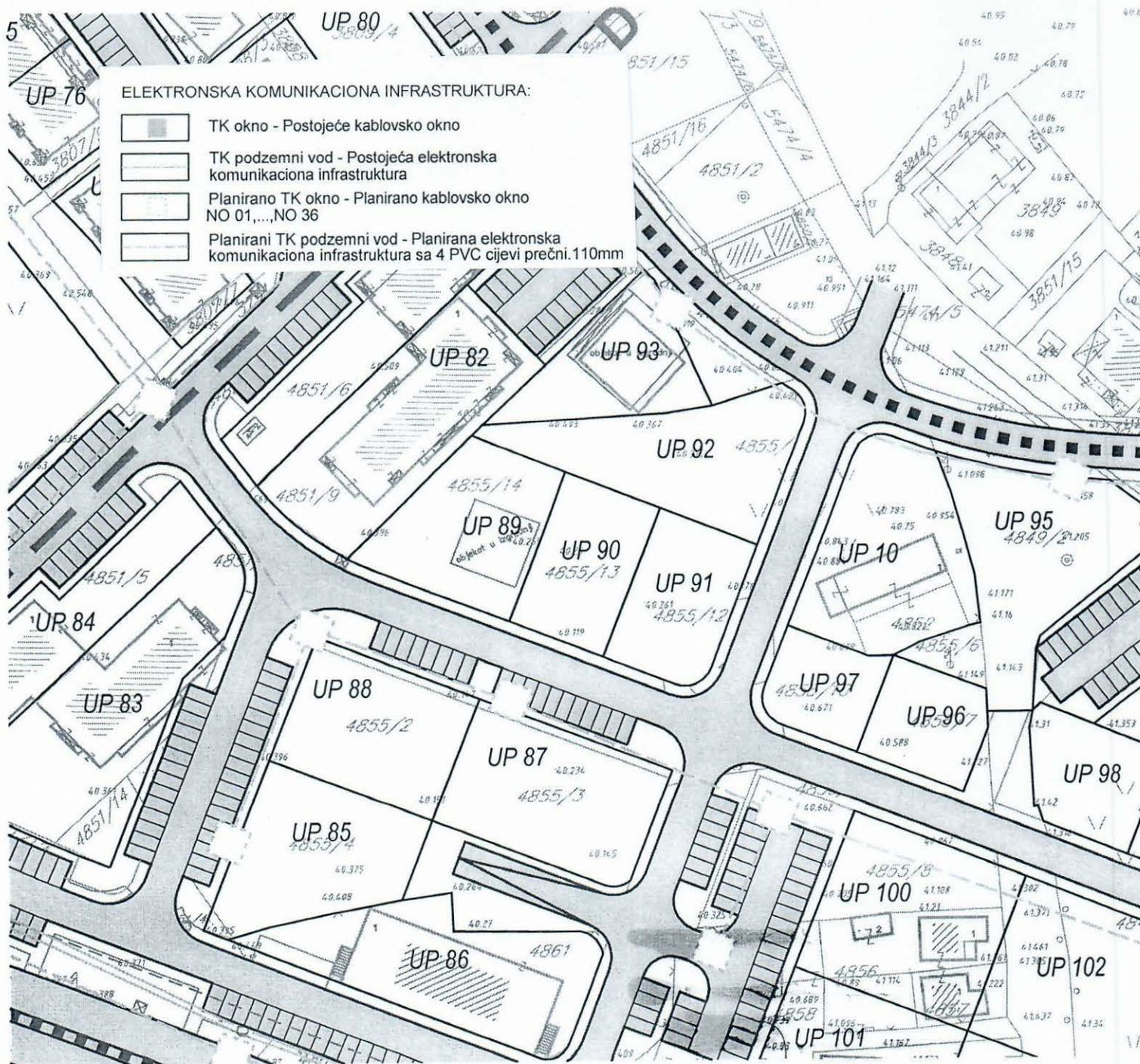

PRESJEK 4-4

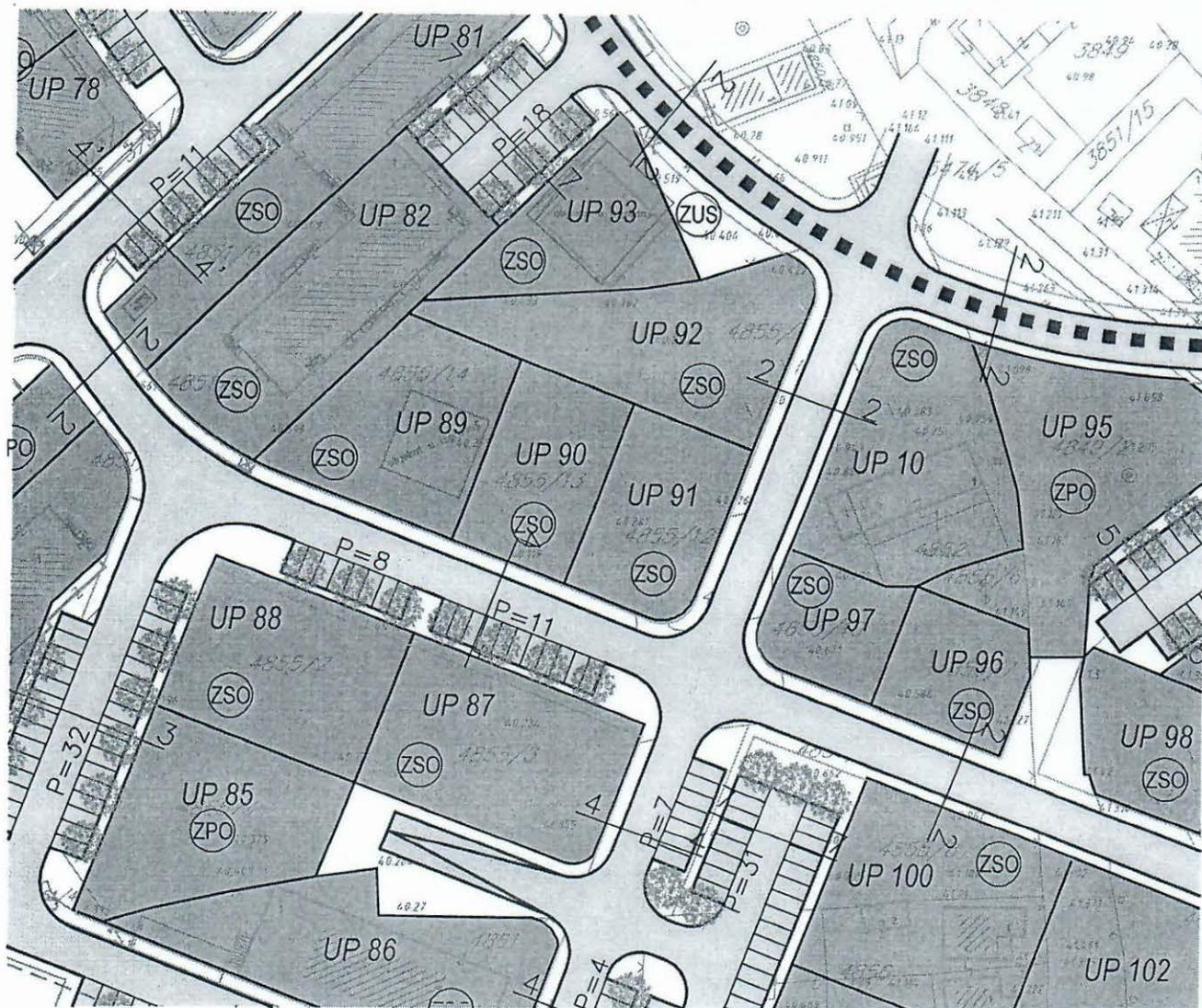





HIDROTEHNIČKE INSTALACIJE:

-  Postojeći vodovod
-  Postojeći vodovod višeg reda
-  Planirani vodovod
-  Postojeća fekalna kanalizacija
-  Planirana fekalna kanalizacija
-  Smjer odvođenja fekalne kanalizacije
-  Postojeća atmosferska kanalizacija
-  Planirana atmosferska kanalizacija
-  Smjer odvođenja atmosferske kanalizacije





Zelenilo stambenih objekata i blokova



81000 PODGORICA, ul. Zetskih vladara bb,

PIB: 02015641, PDV: 20/31-00109-1

Telefoni: centrala 020/440 300, fax: 440 362, komerc. sl. tel/fax: 440 364

Vodovodna mreža: 440 309, kanalizacija: 440 325, tehnička priprema 440 312

E-mail: vikpg@t-com.me, Web. www.vikpg.co.me

Žiro računi:

PG banka: 550-1105-66

CKB: 510-8284-20

Prva banka CG: 535-9562-08

Hipotekarna banka: 520-9074-13

113UPI-041/20-2159

CRNA GORA

GLAVNI GRAD PODGORICA

Sekretarijat za planiranje prostora i održivi razvoj

Broj: _____

Podgorica, 28. 05. 2020.

117706, 3000-225/2020

DOO "Vodovod i kanalizacija" Podgorica postupajući po zahtjevu **Sekretarijata za planiranje prostora i održivi razvoj**, na osnovu člana 74 Zakona o planiranju prostora i izgradnji objekata (Službeni list CG broj 64/17), člana 19 Odluke o javnom vodosnabdijevanju na teritoriji Glavnog grada (Službeni list CG – opštinski propisi br. 027/15 i 034/16), člana 10 Odluke o prikupljanju, prečišćavanju i ispuštanju otpadnih voda na teritoriji Glavnog grada (Službeni list CG – opštinski propisi br. 027/15) i člana 5 Odluke o prikupljanju i ispuštanju atmosferskih voda na teritoriji Glavnog grada (Službeni list CG – opštinski propisi br. 027/15) izdaje

TEHNIČKE USLOVE PRIKLJUČENJA NA GRADSKI VODOVOD I KANALIZACIJU

Na osnovu zahtjeva Sekretarijata za planiranje prostora i održivi razvoj broj 08-332/20-330 od 08.05.2020.godine, koji je kod nas evidentiran pod brojem 113UPI-041/20-2159 od 18.05.2020. godine, za izdavanje tehničkih uslova priključenja na gradski vodovod i kanalizaciju **za izgradnju objekata stanovanja veće gustine sa poslovanjem na: UP10, UP87, UP88, UP90, UP91 i UP92, u zahvatu DUP-a "Zabjelo 9" (katastarske parcele: 4852, 4855/1, 4855/2, 4855/3, 4855/12 i 4855/13 KO Podgorica III) u Podgorici, investitora Bracović Rajka** (prema urbanističko-tehničkim uslovima 08-332/20-330 od 08.05.2020. godine, izdatim od strane Sekretarijata za planiranje prostora i održivog razvoja), propisujemo sljedeće tehničke uslove priključenja na gradski vodovod i kanalizaciju. U prilogu dostavljamo situaciju sa ucrtanim postojećim hidrotehničkim instalacijama na predmetnoj lokaciji. Položaj prikazanih cjevovoda je ucrtan kao spoj osovina poklopaca šaftova, što ne odgovara stvarnom položaju cijevi, koji kod vodovoda može biti udaljen od osovine poklopca i par metara. Stvarni položaj mora se utvrditi uvidom u svaki šaht pojedinačno. Napominjemo da se u blizini lokacije može naići na priključne cjevovode za koje ovo Društvo ne posjeduje potrebne podatke o visinskom i horizontalnom položaju, jer prilikom izgradnje ovih cjevovoda nije urađen katastar instalacija, a na cjevovodu nijesu izvedeni vodovodni šaftovi, te u sadašnjem stanju nema mogućnosti da ih snimimo i ucrtamo njihov tačan položaj. Takođe, u slučaju da priključne cijevi prolaze preko predmetne parcele, iste se moraju izmjestiti prije početka radova na objektu, a na osnovu zahtjeva investitora. Troškovi izmještanja padaju na teret investitora, a vodoinstalaterske radove izvodi isključivo d.o.o. "Vodovod i kanalizacija" Podgorica.

Na predmetnim parcelama je DUP-om planirana izgradnja objekata stanovanja veće gustine sa poslovanjem I to:

- na UP10 objekta površine osnove 281m², ukupne bruto građevinske površine 1124m², spratnosti do P+3,
- na UP87 objekta površine osnove 480m², ukupne bruto građevinske površine 2400m², spratnosti do P+4,

- na UP88 objekta površine osnove 480m², ukupne bruto građevinske površine 2400m², spratnosti do P+4,
- na UP90 objekta površine osnove 144m², ukupne bruto građevinske površine 576m², spratnosti do P+3,
- na UP91 objekta površine osnove 144m², ukupne bruto građevinske površine 576m², spratnosti do P+3, i
- na UP92 objekta površine osnove 196m², ukupne bruto građevinske površine 784m², spratnosti do P+3.

DUP-om je planirana izgradnja ulice između objekata na UP87 i UP88 sa jedne i UP90 i UP91 sa druge strane, u sklopu koje je planirana izgradnja atmosferske kanalizacije Ø300mm i fekalne kanalizacije Ø200mm, dok vodovod nije planiran, što smatramo nedostatkom. Za ovu ulicu su, na zahtjev Agencije za izgradnju i razvoj Podgorice d.o.o, izdati tehnički uslovi priključenja za izradu projektne dokumentacije. Takođe je planirana izgradnja ulice između objekata na UP92 i UP10, u sklopu koje je planirana izgradnja vodovoda Ø100mm, atmosferske kanalizacije Ø300mm i fekalne kanalizacije Ø200mm, kao i ulice sjeverno od objekata UP92 i UP10, u sklopu koje je planirana izgradnja vodovoda Ø200mm. Situacija DUP-om planiranog stanja – faza hidrotehnike je u prilogu urbanističko-tehničkih uslova. Za realizaciju ulične infrastrukture je nadležna Agencija za izgradnju i razvoj Podgorice d.o.o.

a) Vodovod:

Za trajno priključenje planiranih objekata na: UP10, UP87, UP90, UP91 i UP92 na vodovodnu mrežu trenutno nema uslova. Priključenje će se moći obaviti nakon izgradnje DUP-om planiranih uličnih vodovoda, njihovog tehničkog prijema i predaje na upravljanje i održavanje ovom društvu. Priključenje objekta na UP88 na vodovodnu mrežu može se obaviti na postojećem cjevovodu PEVG DN225mm zapadno od objekta, u postojećem vodovodnom šahtu Č5319. Priključak ka objektima voditi isključivo javnom površinom, kada se za to steknu uslovi.

U slučaju racionalne i tehnički logične potrošnje u vodovodnom sistemu biće obezbijedjen pritisak na mjestu priključenja oko 2,5-3.0bar, nakon izgradnje planiranih vodovoda.

Za registrovanje utroška vode, potrebno je predvidjeti ugradnju vodomjera za svaku stambenu i poslovnu jedinicu posebno. Vodomjere predvidjeti u objektu, u zajedničkim prostorijama, stalno dostupnim za očitavanje, kontrolu i održavanje (poželjno jedan ormarić za jedan sprat). Obavezno je obezbijediti način odvodjenja vode iz skloništa za vodomjere, koja se neminovno javlja na ovakvim mjestima.

Za registrovanje utroška vode svakog objekta (odnosno svakog ulaza posebno), potrebno je ugraditi kontrolne vodomjere u šahtu ispred objekta, posebno za stambeni, posebno za poslovni dio objekta. Šaht treba da bude u posjedu vlasnika, 1 do 2m od ivice parcele gledajući iz pravca mjesta priključenja na ulični cjevovod. Minimalne dimenzije svijetlog otvora šahta za vodomjer su 1.2x1.2x1.2 m (u koji se mogu smjestiti maksimalno 3 mala vodomjera), obavezno sa drenažom, penjalicama i poklopcem tako postavljenim da se pri silazu u šaht ne gazi po vodomjerima. Projektom obavezno prikazati detalj vodomjernog šahta - vodoinstalaterski i građevinski, sa specifikacijom i pravim dimenzijama fazonskih komada i armatura da bi dokazali usvojene dimenzije, osnovu i presjek kao i njegovu lokaciju na situaciji.

Kod vodomjera Ø 50 mm i više, obavezno se ispred vodomjera ugrađuje zatvarač, hvatač nečistoće, MDK komad, ravni komad za smirenje toka vode, a iza vodomjera ravni komad i zatvarač. Iza vodomjera na koji je spojena hidrantska mreža objekta ili sprinkler sistem za gašenje požara, obavezno se ugrađuje zaštitnik od povratnog toka (nepovratni ventil). Dužina ravnog dijela za smirenje toka ispred i iza vodomjera zavisi od profila

vodomjera. Prilikom dimenzionisanja vodomjernog šahta voditi računa o dimenzijama komada koji se ugradjuju.

Svi vodomjeri koji se ugradjuju moraju biti klase C, sa mesinganim, horizontalnim kućištem, impulsnim mehanizmom i radio modulom za daljinsko očitavanje, sa magnetnim ventilom prije i propusnim ventilom poslije vodomjera, koji su prilagodjeni usvojenom programu i opremi d.o.o. "Vodovod i kanalizacija" Podgorice. Vodomjeri moraju biti sa horizontalnom osovinom, baždareni i moraju imati plombu Metrološkog zavoda Crne Gore sa oznakom ME.

Nije potrebno razdvajati protivpožarnu od ostale sanitarne vodovodne mreže, jer se protivpožarna voda vrlo rijetko troši, pa voda u cijevima dugo stoji te može biti sanitarno neispravna. Osim toga kod razdvojenog sistema može se desiti da baš kad je potrebno, ustanovimo da nešto nije u redu sa tom granom vodovodne mreže. Kod zajedničkog sistema, dovoljan je jedan kontrolni vodomjer – kombinovani sa daljinskim očitavanjem. Ne dozvoljava se postavljanje hidrantskih priključaka za vatrogasna vozila na spoljnim zidovima objekata.

Ako protivpožarni uslovi zahtijevaju sprinklerski sistem protivpožarne zaštite, potrebno je da se za snabdijevanje sprinkler postrojenja predvidi medjerezervoar (kao iscrpni izvor) kapaciteta koji bi bio dovoljan da obezbijedi količinu vode potrebnu za gašenje požara u trajanju od 30 minuta, a snabdijevao bi se iz gradskog vodovoda (kao neiscrpnog izvora) sa odgovarajućom pumpom za dobijanje potrebnog pritiska za sprinkler postrojenje i drugom pratećom opremom i automatikom. Projektom unutrašnjih instalacija prikazati njegovo povezivanje na spoljnu vodovodnu mrežu kao i način mjerenja potrošnje te vode. Potrebno je predvidjeti poseban vodomjer i za njega.

Vodoinstalaterske radove na izradi priključka, nabavci i ugradnji vodomjera, izvodi **isključivo** d.o.o. "Vodovod i kanalizacija" Podgorica po zahtjevu korisnika. Prilikom izvođenja pripremnih radova za ugradnju vodomjera, obavezno konsultovati nadležnu službu d.o.o. "Vodovod i kanalizacija" Podgorica, koja nabavlja i ugradjuje vodomjere. U slučaju nepoštovanja navedenog, odnosno nelegalnog priključenja na vodovodnu mrežu, vodovodni priključak će biti ukinut i preduzete odgovarajuće zakonske mjere.

Nakon sprovođenja postupka za dobijanje odobrenja za gradnju objekta i prijave gradnje nadležnom organu, potrebno je podnijeti zahtjev ovom Društvu za dobijanje gradilišnog vodovodnog priključka, ako za to bude uslova. Ukoliko umjesto vlastitog gradilišnog priključka investitor za gradjenje koristi vodu preko svog ili tuđeg registrovanog vodomjera za domaćinstvo, ili na neki drugi način, ta potrošnja će se posebno obračunati i mora da se reguliše prije dobijanja trajnog priključka. Da bi se stekli uslovi za dobijanje trajnog priključka, osim izgradnje planiranog vodovoda, potrebno je da investitor pribavi potvrdu da je objekat urađen prema revidovanoj projektnoj dokumentaciji, kao i potvrdu o izmirenim obavezama od Agencije za izgradnju i razvoj Podgorice d.o.o. i uz zahtjev za stalni priključak ih dostavi d.o.o. "Vodovod i kanalizacija" Podgorice. Uz zahtjev je potrebno dostaviti i spiskove sa svim potrebnim podacima o vlasnicima stambenih i poslovnih jedinica sa brojevima pripadajućih vodomjera i kupoprodajne ugovore. Do tada će sva utrošena voda biti fakturisana investitoru objekta.

b) Fekalna kanalizacija:

Gradski sistem kanalizacione mreže je separatan, tako da se ne dozvoljava upuštanje atmosferskih voda u fekalnu kanalizaciju i obrnuto.

Za priključenje predmetnih objekata na gradsku fekalnu kanalizaciju trenutno nema uslova. Isto će se moći obaviti nakon izgradnje DUP-om planiranih kolektora fekalne kanalizacije u ulicama pored objekata. Priključak ka objektima voditi isključivo javnom površinom.

Priključak, izvod iz objekta, kada se za to steknu uslovi, izvesti od atestiranih PVC kanalizacionih cijevi za uličnu kanalizaciju (tjemene nosivosti ne manje od SN4) prečnika DN160 ili DN200 do uličnog revizionog okna. Kod ukrštanja sa vodovodom, kanalizaciona

cijev mora da bude ispod vodovoda i to tako da je minimum 20 cm od tjemena kanalizacione cijevi do dna vodovodne cijevi. Kanalizaciona cijev ne bi smjela biti plića od 1,0 m.

Radove na izgradnji kanalizacionog priključka vršiće stranka u vlastitoj režiji, a priključenje na postojeću gradsku kanalizaciju se vrši pod obaveznim nadzorom d.o.o. "Vodovod i kanalizacija" Podgorica, koje trebate obavijestiti o početku radova. Posebnu pažnju je potrebno obratiti na vodovod, kao i PTT i elektroinstalacije, čije je katastre potrebno pribaviti od nadležnih institucija. Internu kanalizaciju je obavezno isprati prije priključenja, da šut i otpadni materijal ne bi oštetili postojeću gradsku fekalnu kanalizaciju. Isto se odnosi na priključenje atmosferske kanalizacije. Prije početka radova na izvodjenju priključka, treba se obratiti nadležnom organu radi dobijanja protokola za prekop javne površine.

S obzirom na opterećenost sistema gradske fekalne kanalizacije, nije preporučljivo priključenje podrumskih i suterenskih etaža objekata na fekalnu kanalizaciju, kada se za to steknu uslovi. U slučaju da investitor priključi pomenute etaže na kolektor fekalne kanalizacije bez prepumpavanja, "Vodovod i kanalizacija" d.o.o. neće snositi nikakvu odgovornost od eventualnog izlivanja fekalnih voda u naprijed navedenim etažama objekta.

Ukoliko su u okviru poslovnih sadržaja u objektima predviđeni kafići, restorani ili slični sadržaji, investitor je dužan izvršiti tretman otpadnih voda prije upuštanja istih u gradsku fekalnu kanalizaciju.

c) Atmosferska kanalizacija

Projektom obuhvatiti rješenje odvodjenja kišnih voda sa krovova objekata, kao i cijele lokacije objekata. Za rješenje odvodjenja predvidjeti izgradnju retenzionog bazena (upojni bunar ili rov) na predmetnoj parceli. Dimenzije retenzionog bazena dokazati proračunom. Dimenzionisati ga za prihvatanje prvog poplavnog talasa 15-to minutne kiše intenziteta 264 l/s/ha. Kišne vode se ne smiju upuštati direktno u gradsku atmosfersku kanalizaciju, kada dođe do njene realizacije, nego prvo u retenzioni bazen, koji se preliva u gradsku atmosfersku kanalizaciju.

Takodje, napominjemo da postoji mogućnost da atmosferska kanalizacija kapacitetom neće moći da primi vodu sa krovova i okolnog terena planiranih objekata. Atmosferska kanalizacija se ne projektuje na maksimalnu količinu padavina na odredjenom području za odredjeni povratni period, jer bi isto bilo neracionalno. S tim u vezi ne možemo garantovati uredno odvodjenje atmosferskih voda u slučaju dugotrajnih kiša velikog intenziteta, koje mogu izazvati plavljenje podruma i suterena objekata, čiju je zaštitu potrebno riješiti projektnom dokumentacijom objekata.

Obavezno predvidjeti separatore za prečišćavanje voda sa parkinga i saobraćajnica. Isto važi za sve zatvorene prostore u objektu koji služe za parkiranje automobila (garaže) površine veće od 50m².

d) Tehnička opremljenost projekta hidrotehničkih instalacija

Projekat treba da sadrži sve tekstualne i grafičke priloge za glavni projekat u skladu sa Pravilnikom o načinu izrade i sadržini tehničke dokumentacije za gradjenje objekta (Službeni list CG broj 044/18). Projekat unutrašnjih instalacija vodovoda i kanalizacije treba izraditi u skladu s pravilima struke i odredbama važeće zakonske regulative, a mora obuhvatiti interne instalacije vodovoda i kanalizacije do priključenja na gradski ulični vodovod odnosno do javne ulične kanalizacije uključujući i same spojeve sa istim.

U predmjeru radova obavezno treba razdvojiti radove na unutrašnjoj vodovodnoj instalaciji, koje obavlja izvodjač radova na objektu, od dijela vodovodnog priključka, koje izvodi d.o.o. "Vodovod i kanalizacija" Podgorica.

Projekat obavezno mora da sadrži preglednu situaciju u odgovarajućoj razmjeri, sa svim prikazanim elementima relevantnim za izbor projektnog rješenja. Svrha pregledne situacije na kojoj insistiramo kao obaveznom dijelu projekta, je da se može sagledati kako koncepcija kompletnog rješenja, tako i veza svih ostalih priloga datih projektom.

Napominjemo da je potrebno nakon obrade projektne dokumentacije u dijelu spoljnih i unutrašnjih instalacija, projekat dostaviti d.o.o. "Vodovod i kanalizacija" Podgorica na provjeru poštovanja uslova priključenja i davanja saglasnosti na projekat.

Tehnički elementi vodovodnog i kanalizacionog priključka objekta relevantni za izdavanje potvrde o izvedenom stanju hidrotehničkih priključaka objekta navedeni su u formularu koji je u prilogu, s tim da je uz zahtjev za priključak potrebno dostaviti projekat izvedenog stanja uredjenja terena ili situaciju uredjenja terena sa ucrtanim stanjem izvedenih priključaka vodovoda i kanalizacije od gradske mreže do objekta.

Ovi uslovi važe 6 (šest) mjeseci od dana izdavanja.

Prilog: Situacija R = 1:1000

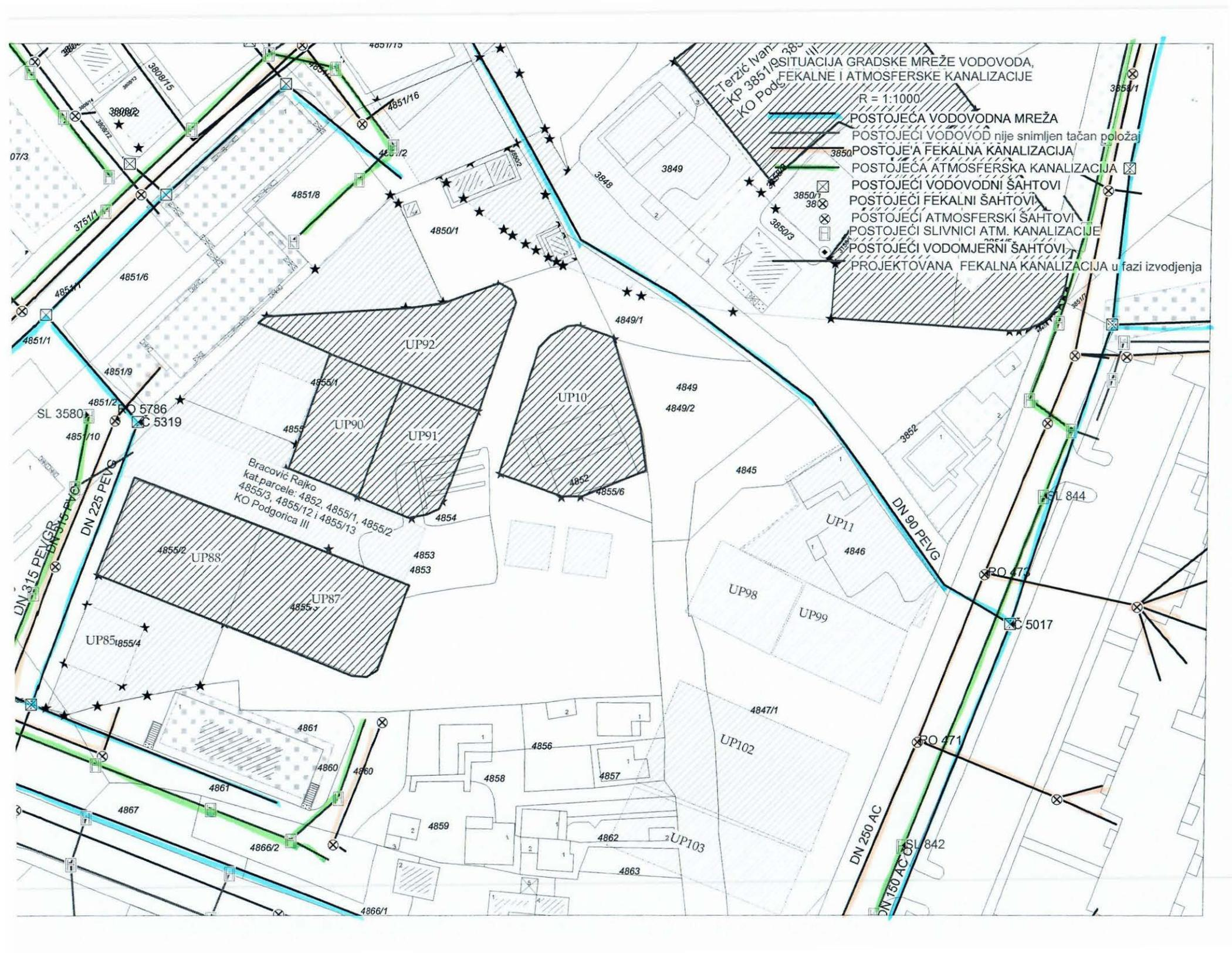
Geometrijski atributi vodovodnih šahtova

Geometrijski atributi fekalnih šahtova

Podgorica,
28.05.2020. godine



Izvršni direktor,
Filip Makrid, dipl.inž.građ.



KATASTAR INSTALACIJA

GEOMETRIJSKI ATRIBUTI VODOVODNIH ČVOROVA

| BROJ ČVORA | Y | X | KOTA POKLOPCA | KOTA VRHA CIJEVI |
|------------|------------|--------------|---------------|--------------------------|
| Č 5319 | 603,040.49 | 4,698,854.31 | KP 40.47 mm | KVC DN-225 PEVG 39.33 mm |

| KATASTAR INSTALACIJA | | | | | | |
|--|------------|--------------|------------------|---|---|--|
| GEOMETRIJSKI ATRIBUTI ŠAHTOVA FEKALNE KANALIZACIJE | | | | | | |
| BROJ RO | Y | X | KOTA POKLOPCA | KOTA DNA CIJEVI KOLEKTORA | KOTA DNA DESNE PRIKLJUČNE CIJEVI | KOTA DNA LIJEVE PRIKLJUČNE CIJEVI |
| RO 5786 | 603,035.26 | 4,698,855.01 | KP 40.51 mm | KDC Nizvodno 38.62 mm KDC Uzvodno 38.73 mm | | |

ZAHTEJEV ZA STALNI PRIKLJUČAK – arh. br. _____

INVESTITOR _____

STAMBENO-POSLOVNI OBJEKAT NA UP _____, ZGRADA _____

DUP _____ ULICA _____

(VEZA PREDMETA SA:

TEHNIČKI USLOVI PRIKLJUČENJA

.BR. _____ DATUM _____,

SAGLASNOSTNA PROJEKAT

BR. _____ DATUM _____,

ZAHTEJEV ZA GRADILIŠNI PRIKLJUČAK

BR. _____ DATUM _____ ŠIFRA _____,

ZAHTEJEV ZA FEKALNI I ATMOSFERSKI PRIKLJUČAK. BR. _____ DATUM _____,

1. Izveden stalni VODOVODNI priključak DA NE
2. Priključak izveden dana _____ od strane:
d.o.o. "Vodovod i kanalizacija" Podgorice DA NE

3. Izveden FEKALNI KANALIZACIONI priključak DA NE
4. "Vodovod" bio nadzor kod izvodjenja fek. kan. priključka DA NE
5. Izveden ATMOSFERSKI KANALIZACIONI priključak DA NE
6. "Vodovod" bio nadzor kod izvodjenja atm. kan. priključka DA NE
7. Izveden separator atm. kan DA NE
8. Izveden retezioni bazen dimenzija _____ na lokaciji parcele DA NE
9. Regulisali plaćanje računa br. _____ napravljenog prema specifikaciji materijala za izvodjenje vodovodnog priključka DA NE NIJE IZVEO "Vodovod"
10. Regulisana procedura gašenja gradilišnog priključka šifra _____ i izmiren dug po tom vodomjeru DA NE
11. Ugradjen sistem daljinskog očitavanja DA NE
12. Sistem daljinskog očitavanja je: _____
_____(M-bus, Infocon, koncentrator, radio moduli...)
13. Dostavljeni spiskovi sa svim potrebnim podacima o vlasnicima stambenih i poslovnih jedinica sa brojevima vodomjera DA NE
14. Napravljen račun _____ za registraciju svih vodomjera DA NE
15. Plaćen račun za registraciju vodomjera DA NE
16. Uzeto stanje sa kontrolnih vodomjera i plaćen račun za vodu po kontrolnim vodomjerima DA NE
17. Izvršena provjeru vodomjera za svaku stambenu i poslovnu jedinicu prema dostavljenom spisku DA NE
18. Investitor dostavio projekat izvedenog stanja ili situaciju uredjenja terena sa ucrtanim stanjem izvedenih priključaka vodovoda i kanalizacije od gradske mreže do objekta DA NE
19. Investitor dostavio potvrdu da je objekat uradjen prema izdatoj gradjevinskoj dozvoli (da nema prekoračenja gradjevinske dozvole) i potvrdu o izmirenim obavezama od Agencije za izgradnju i razvoj Podgorice DA NE

IZJAVA ODGOVORNOG PROJEKTANTA DA JE TEHNIČKA DOKUMENTACIJA
IZRAĐENA U SKLADU SA VAŽEĆIM ZAKONIMA I PROPISIMA

OBJEKAT:

Stambeni objekat P+3

LOKACIJA:

**UP 91 na kat.parc.4855/12 KO Podgorica III u zahvatu "DUP-a Zabjelo 9" Opština
Podgorica**

VRSTA I DIO TEHNIČKE DOKUMENTACIJE:

IDEJNO RJEŠENJE:

- ARHITEKTURA -

ODGOVORNI PROJEKTANT

**Stefan Vlahović, spec.sci.arh.
Licenca br. UPI 107/7-244/2**

IZJAVLJUJEM,

da je ovaj projekat urađen u skladu sa:

- Zakonom o uređenju prostora i izgradnji objekata;
- Posebnim zakonima koji uređuju ovu oblast;
- Propisima donesenim na osnovu Zakona o uređenju prostora i izgradnji objekata;
- Propisima čija je obaveza donošenja propisana posebnim zakonima,a koji direktno ili na drugi način utiču na osnovne zahtjeve za objekte;
- Pravilima struke i
- Urbanističko-tehničkim uslovima.

Podgorica, Mart 2020. god.

(mjesto i datum)

MP

(potpis odgovornog projektanta)

ANGELINI D.O.O. PODGORICA

PIB 03277933 PDV 30/31-21043-6 žr.HIPOTEKARNA BANKA- 520 -39871-63

PROJEKTNI ZADATAK

Projektni zadatak za izradu tehničke dokumentacije Idejnog projekta stambenog objekta na **UP 91 na kat.parc.4855/12 KO Podgorica III u zahvatu "DUP-a Zabjelo 9" Opština Podgorica**, izdatih na osnovu urbanističko-tehničkih uslova broj: 08-332/20-330 od 08.05.2020.godine.

PREDMET PROJEKTOG ZADATKA

- Gabarit i položaj objekata treba da poštuju građevinsku liniju iz UT uslova.
- Spratnost objekata P+3.
- Funkcionalno i oblikovno objekat treba da obezbediti komfor i udobnost življenja. Sadržajima treba da se zadovolje različite potrebe stanovanja.
- Arhitektonski izgled objekta trebao bi biti uklopljen u prirodni ambijent i po mogućnosti većina prostorija ima pogled ka dvorištu.
- Pri odabiru materijala za obradu spoljašnjih i unutrašnjih površina voditi računa o tome da materijali budu trajni, sigurni za upotrebu i dobrih estetskih kvaliteta.
- Konstruktivni sistem objekta prilagoditi nameni objekta i uslovima terena. Planirani konstruktivni sklop treba da je što racionalniji.
- Fasadne zidove zidati termo blokom d=20cm. Unutrašnje zidove zidati blokom d=10 i 20cm.
- Fasadu predvideti od demit fasade i bavalita u kombinaciji sa kamenim oblogama.
- Krovnu konstrukciju izraditi kao kosu krovnu konstrukciju nagiba 26%, oslonjenu na Ab stubove. Krovni pokrivač – crijep.
- U okviru urbanisticke parcele projektovati mesta za parkiranje vozila.

POSEBNI USLOVI:

Pri izradi dokumentacije u svemu treba poštovati:

- Tehničke podloge (kopiju plana, izvod iz DUP-a ili LSL, geomehaničke i seizmičke uslove i dr.)
- Uslove javnih komunalnih preduzeća
- Važeće propise za projektovanje i izgradnju
- Važeće normative za projektovanje

Investitor:

-

ANGELINI D.O.O. PODGORICA

PIB 03277933 PDV 30/31-21043-6 žr.HIPOTEKARNA BANKA- 520 -39871-63

TEKSTUALNA DOKUMENTACIJA

ANGELINI D.O.O. PODGORICA

PIB 03277933 PDV 30/31-21043-6 žr.HIPOTEKARNA BANKA- 520 -39871-63

TEHNIČKI OPIS

OPŠTI PODACI

Izgradnja objekta predviđena je na **UP 91 na kat.parc.4855/12 KO Podgorica III u zahvatu "DUP-a Zabjelo 9" Opština Podgorica** Predmetni objekat spratnosti P+3 , u vlasništvu **GRADINGMONT INVEST.**

Ukupna bruto površina objekta je **Pb=576.00m²**. Neto površina je **Pn=438.00m²**.

Predmetni objekat je planiran uz poštovanje horizontalnih i vertikalnih gabarita iz urbanističko tehničkih uslova.

LOKACIJA

Lokacija objekta predviđena je na **UP 91 na kat.parc.4855/12 KO Podgorica III u zahvatu "DUP-a Zabjelo 9" Opština Podgorica**

PREDMET PROJEKTOG ZADATKA:

ZA IZRADU TEHNIČKE DOKUMENTACIJE – IDEJNOG RJEŠENJA ARHITEKTURE za Stambeni objekat na **UP 91 na kat.parc.4855/12 KO Podgorica III u zahvatu "DUP-a Zabjelo 9" Opština Podgorica.**

Objekat je planiran na ravnom terenu. Građevinska linija je utvrđena detaljnim urbanističkim planom i data koordinatama.

Površina parcele iznosi **512.42m²**.

Gabaritne dimenzije objekta su **12.00x12,00m**. Ukupna visina **17.70m** od dna temelja do vrha atike, a od poda prizemlja do vrha atike je 6,30m.

Predmetni objekat formiran je u tri nivoa, od kojih su

Nivo prizemlja – na koti $\pm 0.00m$, nivo sprata – na koti $+3.00m$.

Oblik i dimenzije objekta kao i razmeštaj prostorija su u svemu prema grafičkoj dokumentaciji.

Na parceli je isprojektovan funkcionalan stambeni objekat koji čini: prizemlje, I sprat, II sprat, III sprat. Na svim spratovima se nalaze stambene jedinice. Arhitektonsko enterijersko rješenje planiranog objekta, i slobodnih površina urbanističke parcele, su u funkcionalnom i oblikovnom smislu riješena racionalno i u skladu sa njegovom namjenom, a pri tome da je dobijeno unikatno i kvalitetno rješenje.

Sve prostorije su osvijetljene ili imaju predviđenu vjestačku ventilaciju.

ANGELINI D.O.O. PODGORICA

PIB 03277933 PDV 30/31-21043-6 žr.HIPOTEKARNA BANKA- 520 -39871-63

TABELA 1 – Prikaz urbanističkih parametara iz projekta i parametara zadatih UT uslovima.

| Urbanistički parametri | Iz projekta | Zadato UT uslovima |
|---|-----------------------------|----------------------------|
| <i>Površina UP 90</i> | 512.42 m² | 512.42m² |
| <i>Kat.parcela br.</i> | kat.parcela br.4855/12 | kat.parcela br.4855/12 |
| <i>Max indeks izgrađenosti</i> | 1.12 | 1.12 |
| <i>Max indeks zauzetosti</i> | 0.28 | 0.28 |
| <i>Max BRGP</i> | 576.00m² | 576.00m² |
| <i>Max P pod objektom</i> | 144.00m² | 144.00m² |
| <i>Min rastojanje objekta od susjedne parcele</i> | 2.00m | 2.00m |
| <i>Spratnost</i> | P+3 | P+3 |
| <i>Parking mjesta</i> | 13 | 13 (1.1PM/stanu) |

Zaključak: Svi urbanistički parametri iz projekta zadovoljavaju parametre zadate UT uslovima

Podgorica, jul 2020.

Projektant:

Stefan Vlahović spec sci.arh

NAPOMENA:

Urbanističko tehničkim uslovima propisan je određeni broj parking mjesta i to na UP 90=13 , UP 91=13 ,UP 92=17 (ukupno 43 PM).

Projektant je predvidio objedinjavanje slobodnih površina urbanističkih parcela: UP 90, UP91, UP92 u cilju što boljeg iskorištenja prostora u smislu broja parking mjesta i zelenih površina.

Katastarske parcele na kojim je predviđena izgradnja objekata su u vlasništvu istih investitora.

KONSTRUKCIJA

Objekat se nalazi u IX zoni seizmičkih potresa po MCS, i I klimatskoj zoni. Konstrukcija objekta proizašla je iz namjene objekta, spratnosti, karakteristika terena kao i želje Investitora.

Noseću konstrukciju uraditi od armiranog betona marke MB30.

Objekat je projektovan u mješovitom armirano-betonskom prostornom sistemu.

Fundiranje objekta se vrši preko temeljne ploče debljine 40cm, od armiranog betona MB30.

Noseći vertikalni elementi su zidna platna različitih dimenzija od 80/20.

Dimenzije ostalih konstruktivnih elemenata su dati u grafičkim priložima.

Sav upotrebljen materijal treba da je solidnog kvaliteta i ugrađen na zadovoljavajući način u skladu sa važećim propisima i standardima koji važe u ovoj oblasti.

SPOLJNA I UNUTRAŠNJA OBRADA

Unutrašnja obrada

Projektom je predviđena kvalitetna i savremena materijalizacija za završnu obradu prostorija u skladu sa namjenom prostora i propisima.

Projektom su predviđene sledeće obrade:

Podovi

-Podovi su planirani tako da preko armirano betonske ploče se postavlja hidroizolacija, preko koje ide podložni beton 10cm, zatim termoizolacija debljine 5cm, cementna košuljica debljine 5cm, lijepak za keramiku ili parket I završni material je keramika ili parket.

Plafoni

- Svi plafoni u unutrašnjem dijelu objekta su malterisani I premazani sa disperzijom, osim plafona u toaletima u suterenu, prizemlju I na spratu gdje je predviđen plafon od gips-kartonske konstrukcije.

- Plafoni u spoljašnjem dijelu su malterisani, završne obrade tzv "demit fasade"

Zidovi

- Unutrašnji zidovi su od opekarskog bloka dimenzija 25/19/19 I 25/19/10cm I gips karton ploča koje se postavljaju na aluminijske profile. Svi zidovi su malterisani I

premazani disperzijom kao završnim slojem, osim zidova sanitarnih prostorija kod kojih su preko malterisanja postavljene keramičke pločice, a na mjestima tuš kabine sloj hidroizolacije u visini od 2,00m.

Spoljna obrada

Fasada

-Fasadni zidovi objekta su od l opekarskog bloka dimenzija 25/19/19, sa unutrašnje strane malterisanim cementnim malterom l u zavinosti od pozicije premazani disperzijom. U zoni prizemlja l sprata na fasadi zidovi su od opekarskog bloka dimenzija 25/19/19cm, koji su malterisani tzv "spricem" preko koje je postavljena demit fasada ukupne debljine 5cm.

Krov

Krov je dvovodan kosi, sa nabom od 26 stepeni.Slojevi ravnog krova dati su detaljno u opisima u grafičkim priložima.

IZOLACIJA

Hidroizolacija: Objekat je hidroizolovan u svim potrebnim zonama. Temelji su hidroizolovani iznad ploče slojevima hidroizolacionih premaza. Podna ploča je izolovana.

Termoizolacija: Pri zidanju i montaži objekta primeniti kriterijum optimalne toplotne zaštite. Zidovi suterena koji su ukupani u zemlju su termoiolovani stirodurom debljine 5cm, a može i više. Prizemlje je izolovano demit fasadom ukupne debljine 10cm, a upotrijebljeni stiropor je debljine 8cm. Tipovi izolacije su različiti i dati su u grafičkim priložima.

Zaštita od požara: Materijali koje se koriste za izgradnju objekta treba da imaju stepen otpornosti na požar 60min.

STOLARIJA I BRAVARIJA

- Unutrašnja stolarija

Unutrašnja stolarija je predviđena finalno obrađena, drvena, bojena i lakirana, sa slijepim štokom i dovratnicima sa odbojnicima, kvalitetnim okovima, kvaliteta – prve klase po izboru projektanta.

Na mjestima gdje se pojavljuje razlika u podu predviđene su mesingane lajsne po izboru projektanta.

- Fasadna bravarija

Ulazna vrata predviđena su od aluminijumskih profila zastakljena termoizolacionim staklom, po principu prekinutog termičkog mosta. Otvaranje vrata je ka unutra i prikazano je u grafičkim priložima. Na bočnim stranama objekta je takođe bravarija od aluminijumskih profila zastakljenih termoizolacionim staklom. Prozori su raznih dimenzija i različitih visina parapeta u zavisnosti od namjena prostorija sa klasičnim otvaranjem u obje strane.

- Bravarija ograda

Ograda je predviđena čelična kovana uokvirena čeličnim kutijastim progilom. Visina ograde je 1,00m.

OPIS UREĐENJA TERENA

Postojeći teren je ravan. Kota terena je cca 60m.

ANGELINI D.O.O. PODGORICA

PIB 03277933 PDV 30/31-21043-6 žr.HIPOTEKARNA BANKA- 520 -39871-63

REKAPITULACIJA POVRŠINA

ANGELINI D.O.O. PODGORICA

PIB 03277933 PDV 30/31-21043-6 žr.HIPOTEKARNA BANKA- 520 -39871-63

Detaljni prikaz ostvarenih površina po etažama:

Prizemlje:

| LEGENDA SA DISPOZ. NAMJEŠTAJA: | | | | | |
|---------------------------------------|----------------------|-------------------------|---------------------|-------------|------------------|
| Br. | Prostorija | površina/m ² | obim/m ³ | obrada poda | obrada zida |
| STAN G1 | | | | | |
| 1 | Dnevni boravak | 11.60 | | parket | disperzivna boja |
| 2 | Kuhinja + trpezarija | 4.00 | | keramika | disperzivna boja |
| 3 | Kupatilo | 3.20 | | keramika | keramika |
| Ukupno površina stana | | 18.80 | | | |
| STAN G2 | | | | | |
| 1 | Dnevni boravak | 11.60 | | parket | disperzivna boja |
| 2 | Kuhinja + trpezarija | 4.10 | | keramika | disperzivna boja |
| 3 | Kupatilo | 3.30 | | keramika | keramika |
| Ukupno površina stana | | 19.00 | | | |
| STAN J1 | | | | | |
| 1 | Hodnik | 3.30 | | keramika | disperzivna boja |
| 2 | Kuhinja + trpezarija | 8.00 | | keramika | disperzivna boja |
| 3 | Dnevna soba | 8.60 | | parket | keramika |
| 4 | Spavaća soba | 9.20 | | parket | disperzivna boja |
| 5 | Kupatilo | 3.30 | | keramika | disperzivna boja |
| 6 | Terasa | 3.30 | | keramika | keramika |
| Ukupno neto površina stana | | 35.70 | | | |
| STAN J2 | | | | | |
| 1 | Hodnik | 3.30 | | keramika | disperzivna boja |
| 2 | Kuhinja + trpezarija | 7.90 | | keramika | keramika |
| 3 | Dnevna soba | 8.50 | | parket | disperzivna boja |
| 4 | Spavaća soba | 9.20 | | parket | disperzivna boja |
| 5 | Kupatilo | 3.30 | | keramika | keramika |
| 6 | Terasa | 3.30 | | keramika | disperzivna boja |
| Ukupno neto površina stana | | 35.50 | | | |
| Ukupno neto površina stanova | | 109.00 | | | |
| Ukupno bruto površina prizemlja | | 144.00 | | | |

ANGELINI D.O.O. PODGORICA

PIB 03277933 PDV 30/31-21043-6 žr.HIPOTEKARNA BANKA- 520 -39871-63

I Sprat:

| LEGENDA SA DISPOZ. NAMJEŠTAJA: | | | | | |
|--------------------------------|----------------------|-------------------------|---------------------|-------------|------------------|
| Br. | Prostorija | površina/m ² | obim/m ³ | obrada poda | obrada zida |
| STAN D1 | | | | | |
| 1 | Hodnik | 3.90 | | keramika | disperzivna boja |
| 2 | Dnevna soba | 10.60 | | parket | disperzivna boja |
| 3 | Kuhinja + trpezarija | 8.50 | | keramika | keramika |
| 4 | Kupatilo | 4.20 | | keramika | keramika |
| 5 | Degažman | 2.20 | | parket | disperzivna boja |
| 6 | Spavaća soba | 9.50 | | parket | disperzivna boja |
| 7 | Spavaća soba | 13.00 | | parket | disperzivna boja |
| 8 | Terasa | 3.30 | | keramika | disperzivna boja |
| Ukupno površina stana | | 55.20 | | | |
| STAN D2 | | | | | |
| 1 | Hodnik | 3.90 | | keramika | disperzivna boja |
| 2 | Dnevna soba | 10.60 | | parket | disperzivna boja |
| 3 | Kuhinja + trpezarija | 8.40 | | keramika | keramika |
| 4 | Kupatilo | 4.10 | | keramika | keramika |
| 5 | Degažman | 2.20 | | parket | disperzivna boja |
| 6 | Spavaća soba | 9.40 | | parket | disperzivna boja |
| 7 | Spavaća soba | 12.90 | | parket | disperzivna boja |
| 8 | Terasa | 3.30 | | keramika | disperzivna boja |
| Ukupno površina stana | | 54.80 | | | |
| Ukupno neto površina stanova | | 110.00 | | | |
| Ukupno bruto površina I sprata | | 144.00 | | | |

ANGELINI D.O.O. PODGORICA

PIB 03277933 PDV 30/31-21043-6 žr.HIPOTEKARNA BANKA- 520 -39871-63

II sprat:

| LEGENDA SA DISPOZ. NAMJEŠTAJA: | | | | | |
|---------------------------------|----------------------|-------------------------|---------------------|-------------|------------------|
| Br. | Prostorija | površina/m ² | obim/m ³ | obrada poda | obrada zida |
| STAN D3 | | | | | |
| 1 | Hodnik | 3.90 | | keramika | disperzivna boja |
| 2 | Dnevna soba | 10.60 | | parkeť | disperzivna boja |
| 3 | Kuhinja + trpezarija | 8.50 | | keramika | keramika |
| 4 | Kupaťilo | 4.20 | | keramika | keramika |
| 5 | DegaŹman | 2.20 | | parkeť | disperzivna boja |
| 6 | Spavaća soba | 9.50 | | parkeť | disperzivna boja |
| 7 | Spavaća soba | 13.00 | | parkeť | disperzivna boja |
| 8 | Terasa | 3.30 | | keramika | disperzivna boja |
| Ukupno površina stana | | 55.20 | | | |
| STAN D4 | | | | | |
| 1 | Hodnik | 3.90 | | keramika | disperzivna boja |
| 2 | Dnevna soba | 10.60 | | parkeť | disperzivna boja |
| 3 | Kuhinja + trpezarija | 8.40 | | keramika | keramika |
| 4 | Kupaťilo | 4.10 | | keramika | keramika |
| 5 | DegaŹman | 2.20 | | parkeť | disperzivna boja |
| 6 | Spavaća soba | 9.40 | | parkeť | disperzivna boja |
| 7 | Spavaća soba | 12.90 | | parkeť | disperzivna boja |
| 8 | Terasa | 3.30 | | keramika | disperzivna boja |
| Ukupno površina stana | | 54.80 | | | |
| Ukupno neto površina stanova | | 110.00 | | | |
| Ukupno bruto površina II sprata | | 144.00 | | | |

ANGELINI D.O.O. PODGORICA

PIB 03277933 PDV 30/31-21043-6 žr.HIPOTEKARNA BANKA- 520 -39871-63

III sprat :

| LEGENDA SA DISPOZ. NAMJEŠTAJA: | | | | | |
|---------------------------------------|----------------------|-------------------------|---------------------|-------------|------------------|
| Br. | Prostorija | površina/m ² | obim/m ³ | obrada poda | obrada zida |
| STAN G1 | | | | | |
| 1 | Dnevni boravak | 11.60 | | parket | disperzivna boja |
| 2 | Kuhinja + trpezarija | 4.00 | | keramika | disperzivna boja |
| 3 | Kupatilo | 3.20 | | keramika | keramika |
| Ukupno površina stana | | 18.80 | | | |
| STAN G2 | | | | | |
| 1 | Dnevni boravak | 11.60 | | parket | disperzivna boja |
| 2 | Kuhinja + trpezarija | 4.10 | | keramika | disperzivna boja |
| 3 | Kupatilo | 3.30 | | keramika | keramika |
| Ukupno površina stana | | 19.00 | | | |
| STAN J1 | | | | | |
| 1 | Hodnik | 3.30 | | keramika | disperzivna boja |
| 2 | Kuhinja + trpezarija | 8.00 | | keramika | disperzivna boja |
| 3 | Dnevna soba | 8.60 | | parket | keramika |
| 4 | Spavaća soba | 9.20 | | parket | disperzivna boja |
| 5 | Kupatilo | 3.30 | | keramika | disperzivna boja |
| 6 | Terasa | 3.30 | | keramika | keramika |
| Ukupno neto površina stana | | 35.70 | | | |
| STAN J2 | | | | | |
| 1 | Hodnik | 3.30 | | keramika | disperzivna boja |
| 2 | Kuhinja + trpezarija | 7.90 | | keramika | keramika |
| 3 | Dnevna soba | 8.50 | | parket | disperzivna boja |
| 4 | Spavaća soba | 9.20 | | parket | disperzivna boja |
| 5 | Kupatilo | 3.30 | | keramika | keramika |
| 6 | Terasa | 3.30 | | keramika | disperzivna boja |
| Ukupno neto površina stana | | 35.50 | | | |
| Ukupno neto površina stanova | | 109.00 | | | |
| Ukupno bruto površina III sprata | | 144.00 | | | |

ANGELINI D.O.O. PODGORICA

PIB 03277933 PDV 30/31-21043-6 žr.HIPOTEKARNA BANKA- 520 -39871-63

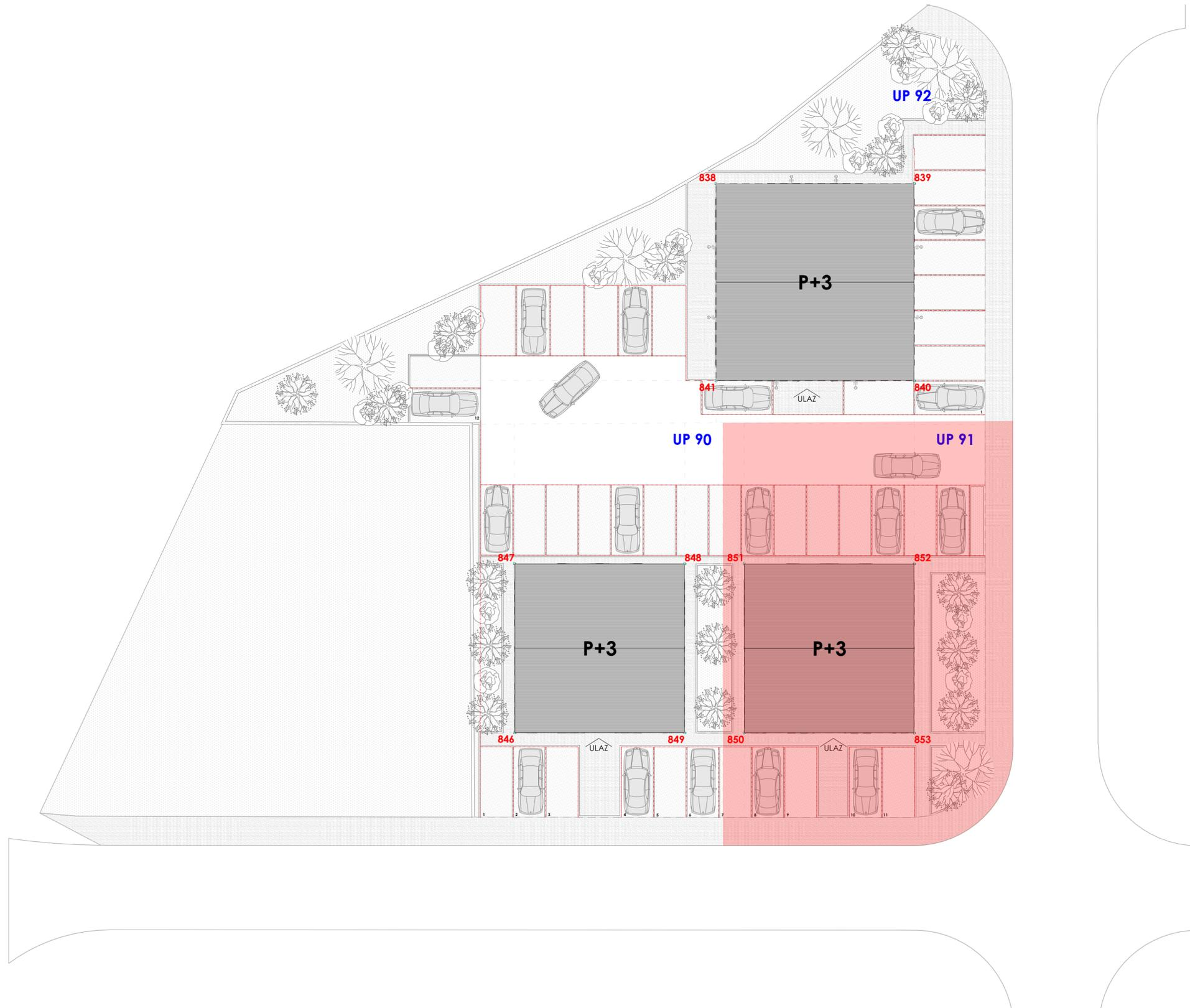
GRAFIČKA DOKUMENTACIJA

ŠIRA LOKACIJA



Zabjelo

| | | | |
|--|--------|---|------------------|
| PROJEKTANT: "Angelini" d.o.o Podgorica | | INVESTITOR: "GRADINGMONT INVEST" doo, Budva | |
| Objekat: Stambeni objekat P+3 | | Lokacija: Na UP 91, na kat.parc. 4855/12, KO Podgorica III, u zahvatu DUP-a "Zabjelo 9" Opština Podgorica | |
| Glavni inženjer: Stefan Vlahović, spec.sci.arh. | paraf: | Vrsta tehničke dokumentacije: Idejno rješenje | |
| Odgovorni inženjer: Stefan Vlahović, spec.sci.arh. | paraf: | Dio tehničke dokumentacije: Arhitektura | Razmjera: |
| Saradnik: Bogić Vukčević, spec.sci.arh. | paraf: | Naziv crteža: Šira lokacija | Broj lista: 2 |
| Datum izrade i M.P. Jul, 2020 godine | | Datum revizije i M.P. | |
| | | Broj strane: 2 | |

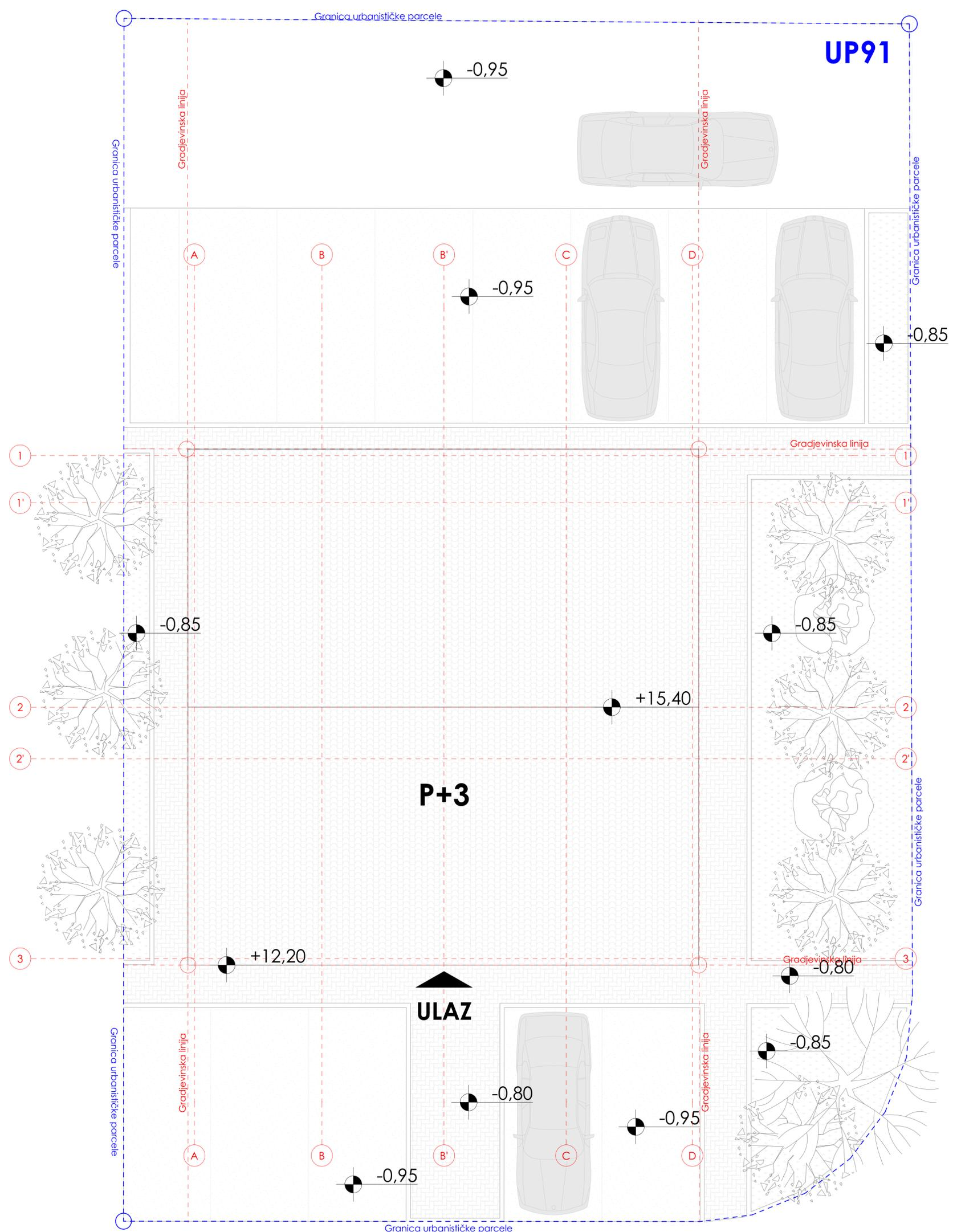


| | | | |
|--|--------|---|-------------------------------|
| PROJEKTANT: "Angelini" d.o.o Podgorica | | INVESTITOR: "GRADINGMONT INVEST" doo, Budva | |
| Objekat: Stambeni objekat P+3 | | Lokacija: Na UP 91, na kat.parc. 4855/12, KO Podgorica III, u zahvalu DUP-a "Zabjelo 9" Opština Podgorica | |
| Glavni inženjer: Stefan Vlahović, spec.sci.arh. | paraf: | Vrsta tehničke dokumentacije: Idejno rješenje | |
| Odgovorni inženjer: Stefan Vlahović, spec.sci.arh. | paraf: | Dio tehničke dokumentacije: Arhitektura | Razmjera: 1:200 |
| Saradnik: Bogić Vukčević, spec.sci.arh. | paraf: | Naziv crteža: Šira situacija | Broj lista: 3 Broj strane: |
| Datum izrade i M.P. Jul, 2020 godine | | Datum revizije i M.P. | |



LEGENDA

| | |
|--|------------------------------|
| | Nisko rastinje |
| | Popločanje - pješačka zona |
| | Parking |
| | Asfalt - ulica |
| | Granica urbanističke parcele |
| | Gradjevinska linija |
| | Visoko rastinje |
| | Ulaz u objekat |

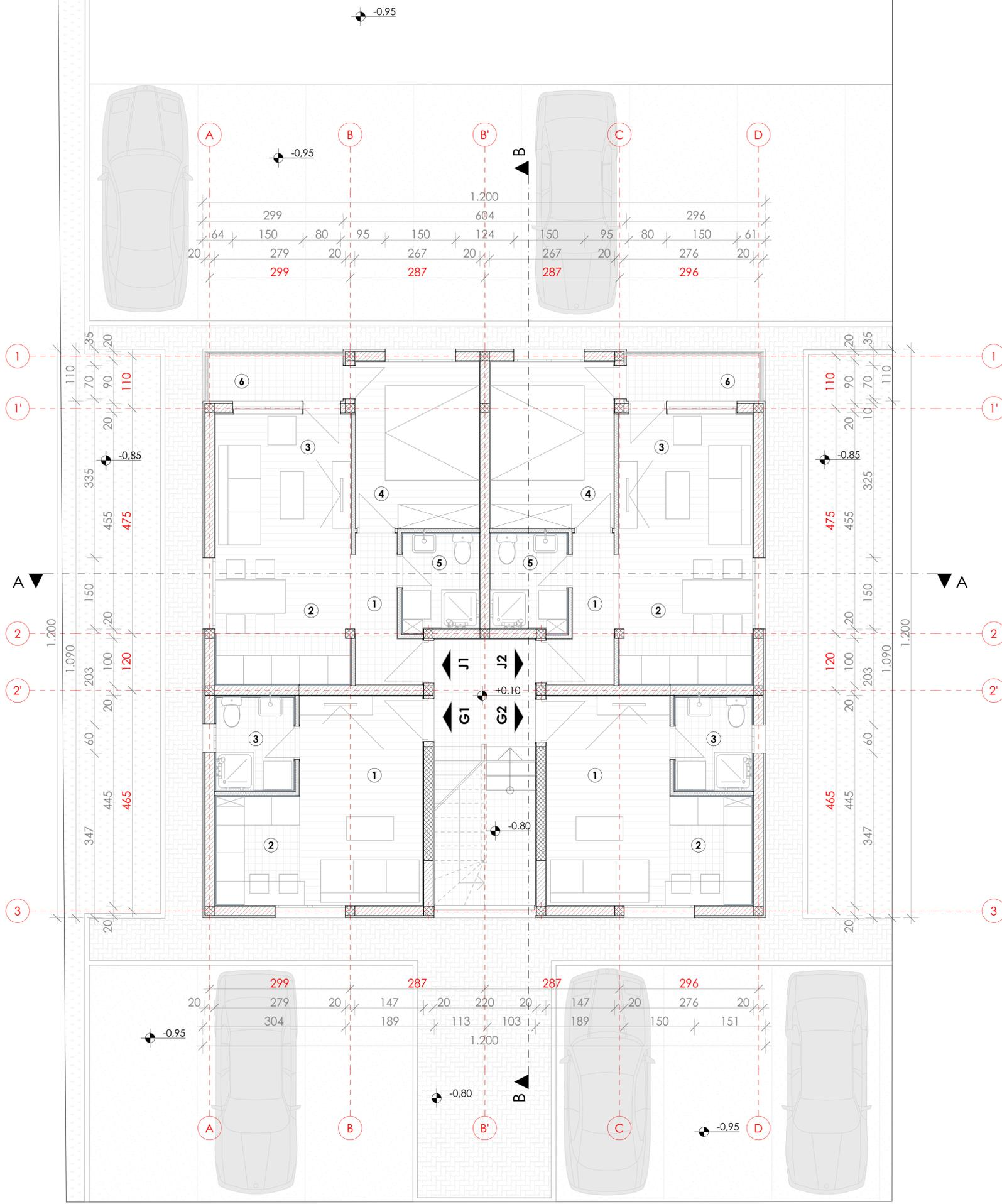


| | | | |
|--|--------|--|-------------------|
| PROJEKTANT: "Angelini" d.o.o. Podgorica | | INVESTITOR: "GRADINGMONT INVEST" doo, Budva | |
| Objekat: Stambeni objekat P+3 | | Lokacija: Na UP 91, na kat.parc. 4855/12, KO Podgorica III, u zahvalu DUP-a "Zabjelo 9" Opština Podgorica. | |
| Glavni inženjer: Stefan Vlahović, spec.sci.arh. | paraf: | Vrsta tehničke dokumentacije: Idejno rješenje | |
| Odgovorni inženjer: Stefan Vlahović, spec.sci.arh. | paraf: | Dio tehničke dokumentacije: Arhitektura | Razmjera: 1:50 |
| Šaradnik: Bogić Vukčević, spec.sci.arh. | paraf: | Ime crteža: Situacija | Broj lista: 4 |
| Datum izrade i M.P. Jul, 2020 godine | | Datum revizije i M.P. | |
| Broj strane: 4 | | Broj strane: 4 | |



LEGENDA SA DISPOZ. NAMJEŠTAJA:

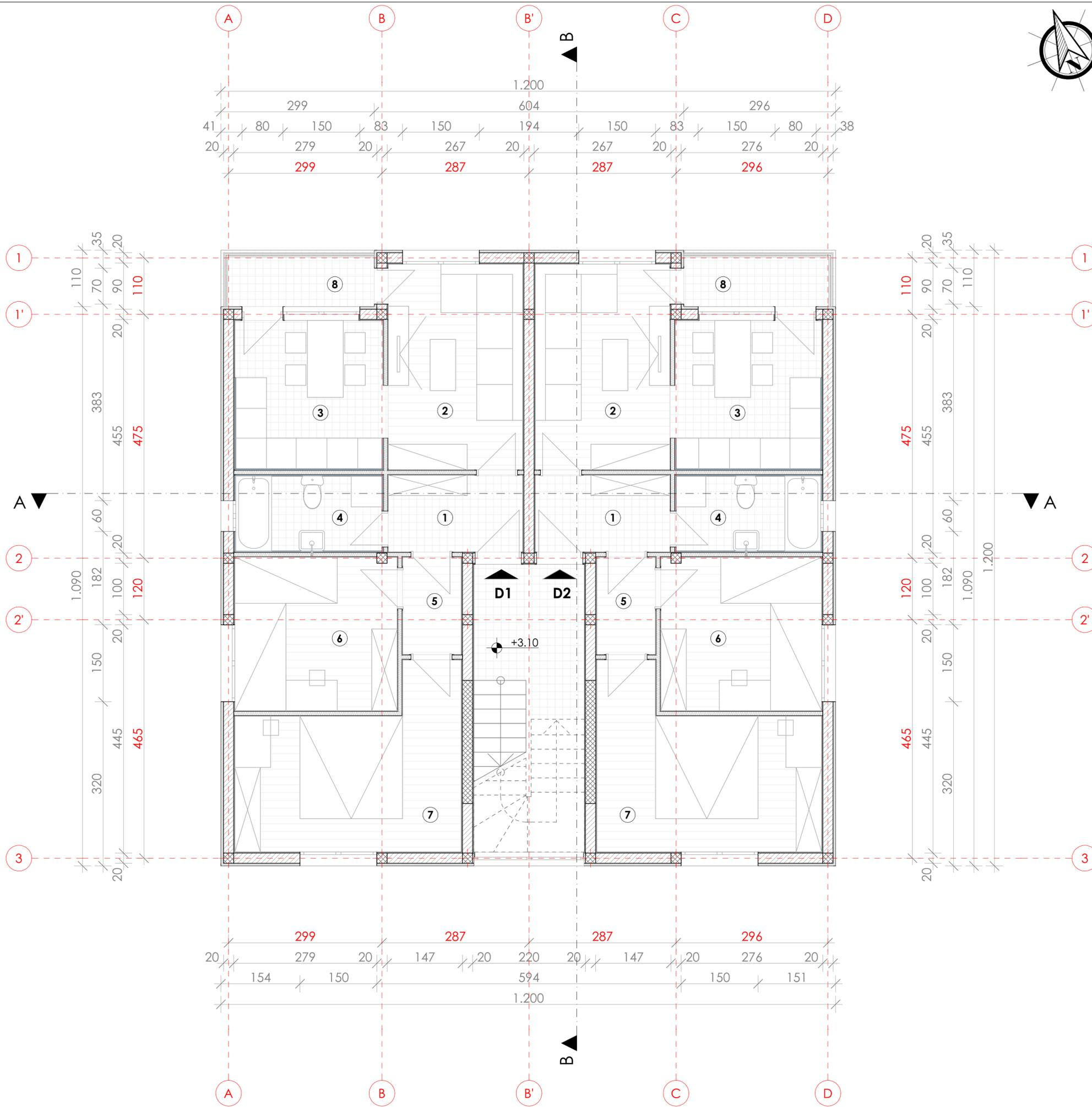
| Br. | Prostorija | površina/m ² | obim/m | obrada poda | obrada zida |
|---------------------------------|----------------------|-------------------------|--------|-------------|------------------|
| STAN G1 | | | | | |
| 1 | Dnevni boravak | 11.60 | | parkef | disperzivna boja |
| 2 | Kuhinja + trpezarija | 4.00 | | keramika | disperzivna boja |
| 3 | Kupatilo | 3.20 | | keramika | keramika |
| Ukupno površina stana | | 18.80 | | | |
| STAN G2 | | | | | |
| 1 | Dnevni boravak | 11.60 | | parkef | disperzivna boja |
| 2 | Kuhinja + trpezarija | 4.10 | | keramika | disperzivna boja |
| 3 | Kupatilo | 3.30 | | keramika | keramika |
| Ukupno površina stana | | 19.00 | | | |
| STAN J1 | | | | | |
| 1 | Hodnik | 3.30 | | keramika | disperzivna boja |
| 2 | Kuhinja + trpezarija | 8.00 | | keramika | disperzivna boja |
| 3 | Dnevna soba | 8.60 | | parkef | keramika |
| 4 | Spavaća soba | 9.20 | | parkef | disperzivna boja |
| 5 | Kupatilo | 3.30 | | keramika | disperzivna boja |
| 6 | Terasa | 3.30 | | keramika | keramika |
| Ukupno neto površina stana | | 35.70 | | | |
| STAN J2 | | | | | |
| 1 | Hodnik | 3.30 | | keramika | disperzivna boja |
| 2 | Kuhinja + trpezarija | 7.90 | | keramika | keramika |
| 3 | Dnevna soba | 8.50 | | parkef | disperzivna boja |
| 4 | Spavaća soba | 9.20 | | parkef | disperzivna boja |
| 5 | Kupatilo | 3.30 | | keramika | keramika |
| 6 | Terasa | 3.30 | | keramika | disperzivna boja |
| Ukupno neto površina stana | | 35.50 | | | |
| Ukupno neto površina stanova | | 109.00 | | | |
| Ukupna bruto površina prizemlja | | 144.00 | | | |



| | | | |
|--|--------|---|-------------------|
| PROJEKTANT: | | INVESTITOR: | |
| "Angelini" d.o.o. Podgorica | | "GRADINGMONT INVEST" doo, Budva | |
| Objekat: Stambeni objekat P+3 | | Lokacija: Na UP 91, na kat.parc. 4855/12, KO Podgorica III, u zahvalu DUP-a "Zabjelo 9" Opština Podgorica | |
| Glavni inženjer: Stefan Vlahović, spec.sci.arh. | paraf: | Vrsta tehničke dokumentacije: Idejno rješenje | |
| Odgovorni inženjer: Stefan Vlahović, spec.sci.arh. | paraf: | Dio tehničke dokumentacije: Arhitektura | Razmjera: 1:50 |
| Šaradnik: Bogić Vukčević, spec.sci.arh. | paraf: | Ime objekta: Osnova prizemlja | Broj lista: 5 |
| Datum izrade i M.P. Jul, 2020 godine | | Datum revizije i M.P. | |

LEGENDA SA DISPOZ. NAMJEŠTAJA:

| Br. | Prostorija | površina/m ² | obim/m ³ | obrada poda | obrada zida |
|--------------------------------|----------------------|-------------------------|---------------------|-------------|------------------|
| STAN D1 | | | | | |
| 1 | Hodnik | 3.90 | | keramika | disperzivna boja |
| 2 | Dnevna soba | 10.60 | | parkeš | disperzivna boja |
| 3 | Kuhinja + trpezarija | 8.50 | | keramika | keramika |
| 4 | Kupatilo | 4.20 | | keramika | keramika |
| 5 | Degažman | 2.20 | | parkeš | disperzivna boja |
| 6 | Spavaća soba | 9.50 | | parkeš | disperzivna boja |
| 7 | Spavaća soba | 13.00 | | parkeš | disperzivna boja |
| 8 | Terasa | 3.30 | | keramika | disperzivna boja |
| Ukupno površina stana | | 55.20 | | | |
| STAN D2 | | | | | |
| 1 | Hodnik | 3.90 | | keramika | disperzivna boja |
| 2 | Dnevna soba | 10.60 | | parkeš | disperzivna boja |
| 3 | Kuhinja + trpezarija | 8.40 | | keramika | keramika |
| 4 | Kupatilo | 4.10 | | keramika | keramika |
| 5 | Degažman | 2.20 | | parkeš | disperzivna boja |
| 6 | Spavaća soba | 9.40 | | parkeš | disperzivna boja |
| 7 | Spavaća soba | 12.90 | | parkeš | disperzivna boja |
| 8 | Terasa | 3.30 | | keramika | disperzivna boja |
| Ukupno površina stana | | 54.80 | | | |
| Ukupno neto površina stanova | | 110.00 | | | |
| Ukupno bruto površina 1 sprata | | 144.00 | | | |

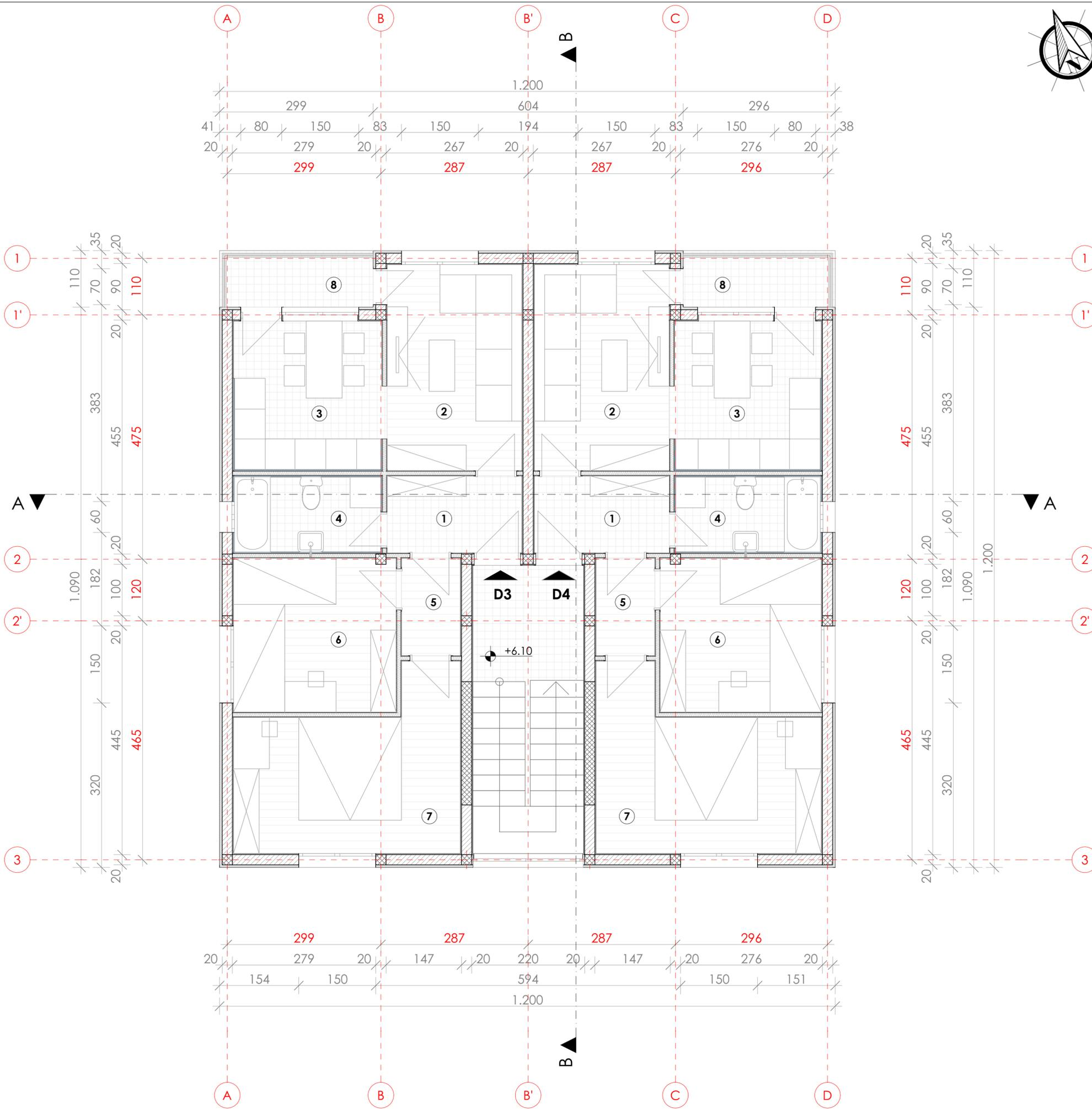


| | | | |
|--|--------|---|-------------------|
| PROJEKTANT: "Angelini" d.o.o. Podgorica | | INVESTITOR: "GRADINGMONT INVEST" doo, Budva | |
| Objekat: Stambeni objekat P+3 | | Lokacija: Na UP 91, na kat.parc. 4855/12, KO Podgorica III, u zahvatu DUP-a 'Zabjelo 7' Opština Podgorica | |
| Glavni inžinjer: Stefan Vlahović, spec.sci.arh. | paraf: | Vrsta tehničke dokumentacije: Idejno rješenje | |
| Odgovorni inžinjer: Stefan Vlahović, spec.sci.arh. | paraf: | Dio tehničke dokumentacije: Arhitektura | Razmjera: 1:50 |
| Saradnik: Bogić Vukčević, spec.sci.arh. | paraf: | Način crteža: Osnova prvog sprata | Broj lista: 6 |
| Datum izrade i M.P. Jul, 2020 godine | | Datum revizije i M.P. | |

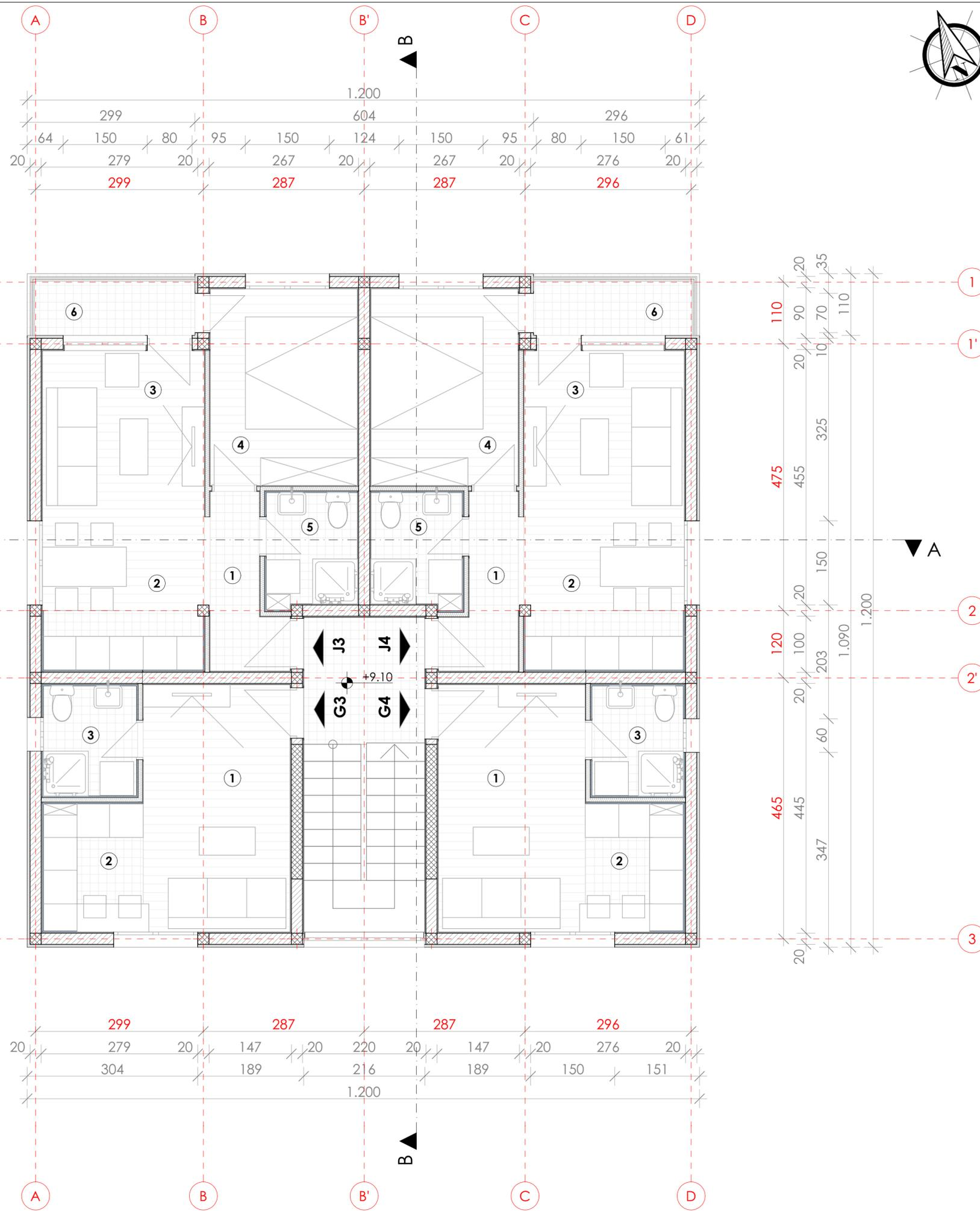
LEGENDA SA DISPOZ. NAMJEŠTAJA:



| Br. | Prostorija | površina/m ² | obim/m | obrada poda | obrada zida |
|---------------------------------|----------------------|-------------------------|--------|-------------|------------------|
| STAN D3 | | | | | |
| 1 | Hodnik | 3.90 | | keramika | disperzivna boja |
| 2 | Dnevna soba | 10.60 | | parkeš | disperzivna boja |
| 3 | Kuhinja + trpezarija | 8.50 | | keramika | keramika |
| 4 | Kupatilo | 4.20 | | keramika | keramika |
| 5 | Degažman | 2.20 | | parkeš | disperzivna boja |
| 6 | Spavaća soba | 9.50 | | parkeš | disperzivna boja |
| 7 | Spavaća soba | 13.00 | | parkeš | disperzivna boja |
| 8 | Terasa | 3.30 | | keramika | disperzivna boja |
| Ukupno površina stana | | 55.20 | | | |
| STAN D4 | | | | | |
| 1 | Hodnik | 3.90 | | keramika | disperzivna boja |
| 2 | Dnevna soba | 10.60 | | parkeš | disperzivna boja |
| 3 | Kuhinja + trpezarija | 8.40 | | keramika | keramika |
| 4 | Kupatilo | 4.10 | | keramika | keramika |
| 5 | Degažman | 2.20 | | parkeš | disperzivna boja |
| 6 | Spavaća soba | 9.40 | | parkeš | disperzivna boja |
| 7 | Spavaća soba | 12.90 | | parkeš | disperzivna boja |
| 8 | Terasa | 3.30 | | keramika | disperzivna boja |
| Ukupno površina stana | | 54.80 | | | |
| Ukupno neto površina stanova | | 110.00 | | | |
| Ukupno bruto površina II sprata | | 144.00 | | | |



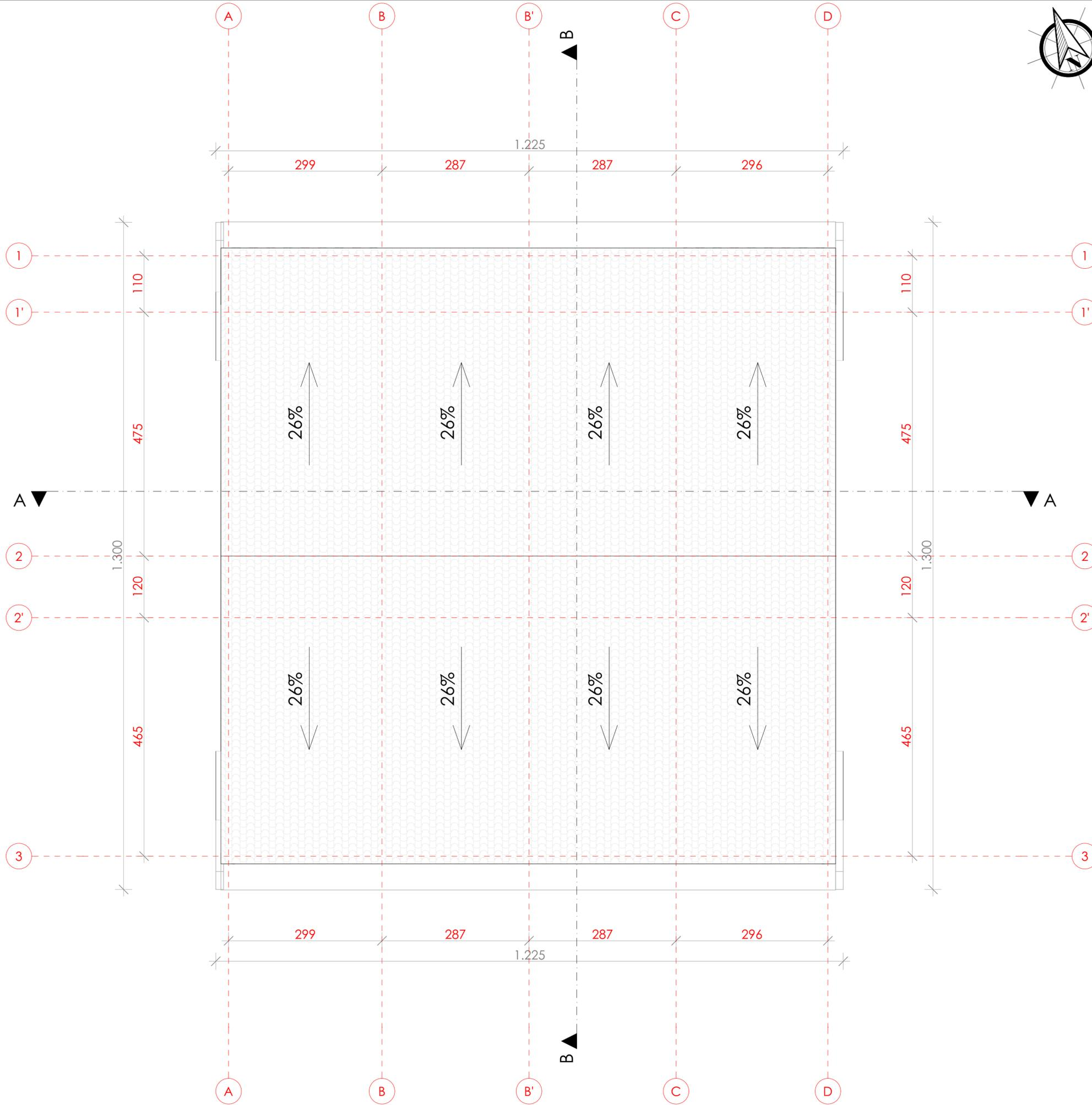
| | | | |
|--|--------|---|-------------------|
| PROJEKTANT: "Angelini" d.o.o. Podgorica | | INVESTITOR: "GRADINGMONT INVEST" doo, Budva | |
| Objekat: Stambeni objekat P+3 | | Lokacija: Na UP 91, na kat.parc. 4855/12, KO Podgorica III, u zahvatu DUP-a 'Zabjelo 7' Opština Podgorica | |
| Glavni inženjer: Stefan Vlahović, spec.sci.arh. | paraf: | Vrsta tehničke dokumentacije: Idejno rješenje | |
| Odgovorni inženjer: Stefan Vlahović, spec.sci.arh. | paraf: | Dio tehničke dokumentacije: Arhitektura | Razmjera: 1:50 |
| Saradnik: Bogić Vukčević, spec.sci.arh. | paraf: | Način crteža: Osnova drugog sprata | Broj lista: 7 |
| Datum izrade i M.P. Jul, 2020 godine | | Datum revizije i M.P. | |



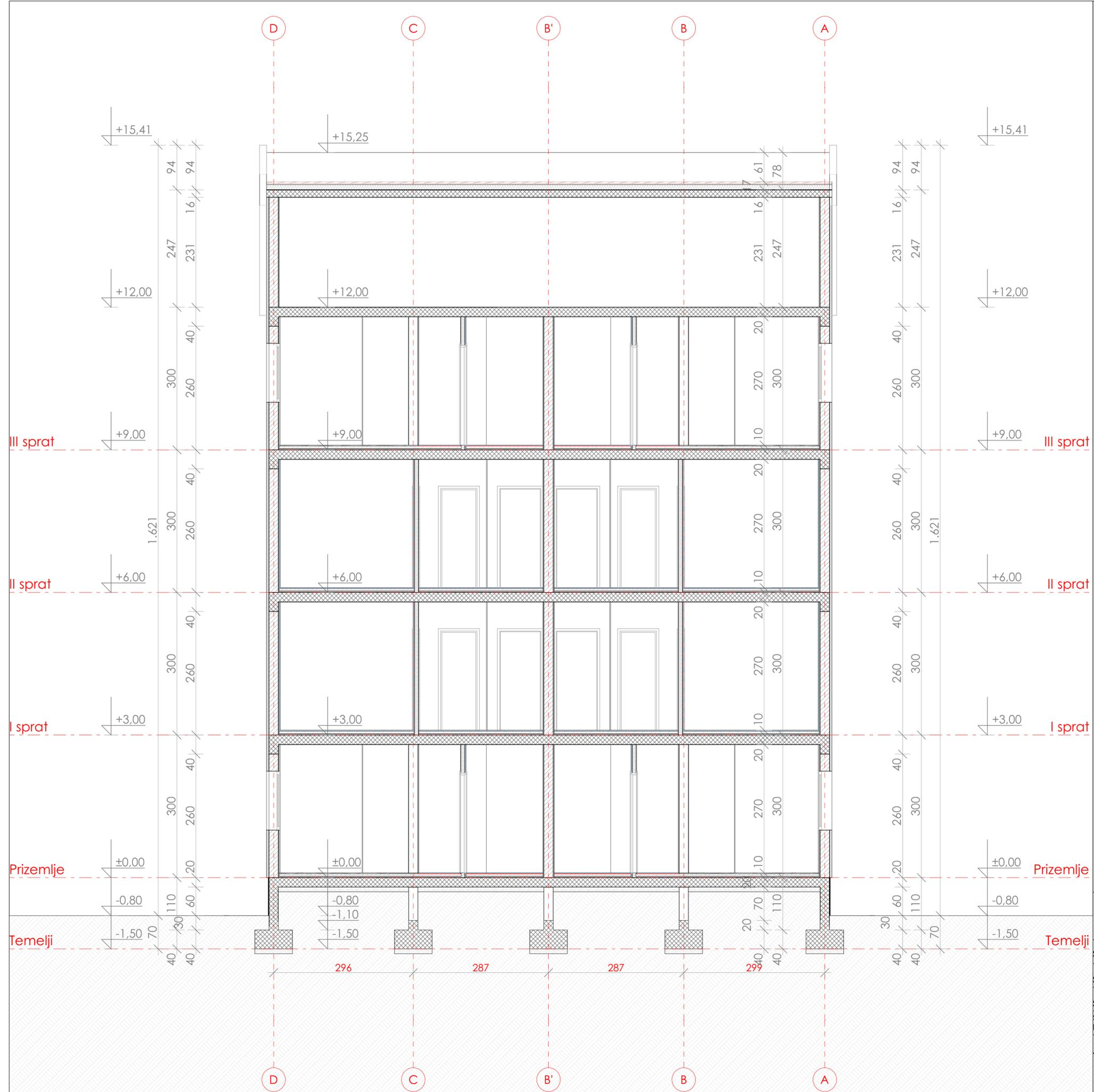
LEGENDA SA DISPOZ. NAMJEŠTAJA:

| Br. | Prostorija | površina/m ² | obim/m | obrada poda | obrada zida |
|----------------------------------|----------------------|-------------------------|--------|-------------|------------------|
| STAN G1 | | | | | |
| 1 | Dnevni boravak | 11.60 | | parket | disperzivna boja |
| 2 | Kuhinja + trpezarija | 4.00 | | keramika | disperzivna boja |
| 3 | Kupaćilo | 3.20 | | keramika | keramika |
| Ukupno površina stana | | 18.80 | | | |
| STAN G2 | | | | | |
| 1 | Dnevni boravak | 11.60 | | parket | disperzivna boja |
| 2 | Kuhinja + trpezarija | 4.10 | | keramika | disperzivna boja |
| 3 | Kupaćilo | 3.30 | | keramika | keramika |
| Ukupno površina stana | | 19.00 | | | |
| STAN J1 | | | | | |
| 1 | Hodnik | 3.30 | | keramika | disperzivna boja |
| 2 | Kuhinja + trpezarija | 8.00 | | keramika | disperzivna boja |
| 3 | Dnevna soba | 8.60 | | parket | keramika |
| 4 | Spavaća soba | 9.20 | | parket | disperzivna boja |
| 5 | Kupaćilo | 3.30 | | keramika | disperzivna boja |
| 6 | Terasa | 3.30 | | keramika | keramika |
| Ukupno neto površina stana | | 35.70 | | | |
| STAN J2 | | | | | |
| 1 | Hodnik | 3.30 | | keramika | disperzivna boja |
| 2 | Kuhinja + trpezarija | 7.90 | | keramika | keramika |
| 3 | Dnevna soba | 8.50 | | parket | disperzivna boja |
| 4 | Spavaća soba | 9.20 | | parket | disperzivna boja |
| 5 | Kupaćilo | 3.30 | | keramika | keramika |
| 6 | Terasa | 3.30 | | keramika | disperzivna boja |
| Ukupno neto površina stana | | 35.50 | | | |
| Ukupno neto površina stanova | | 109.00 | | | |
| Ukupno bruto površina III sprata | | 144.00 | | | |

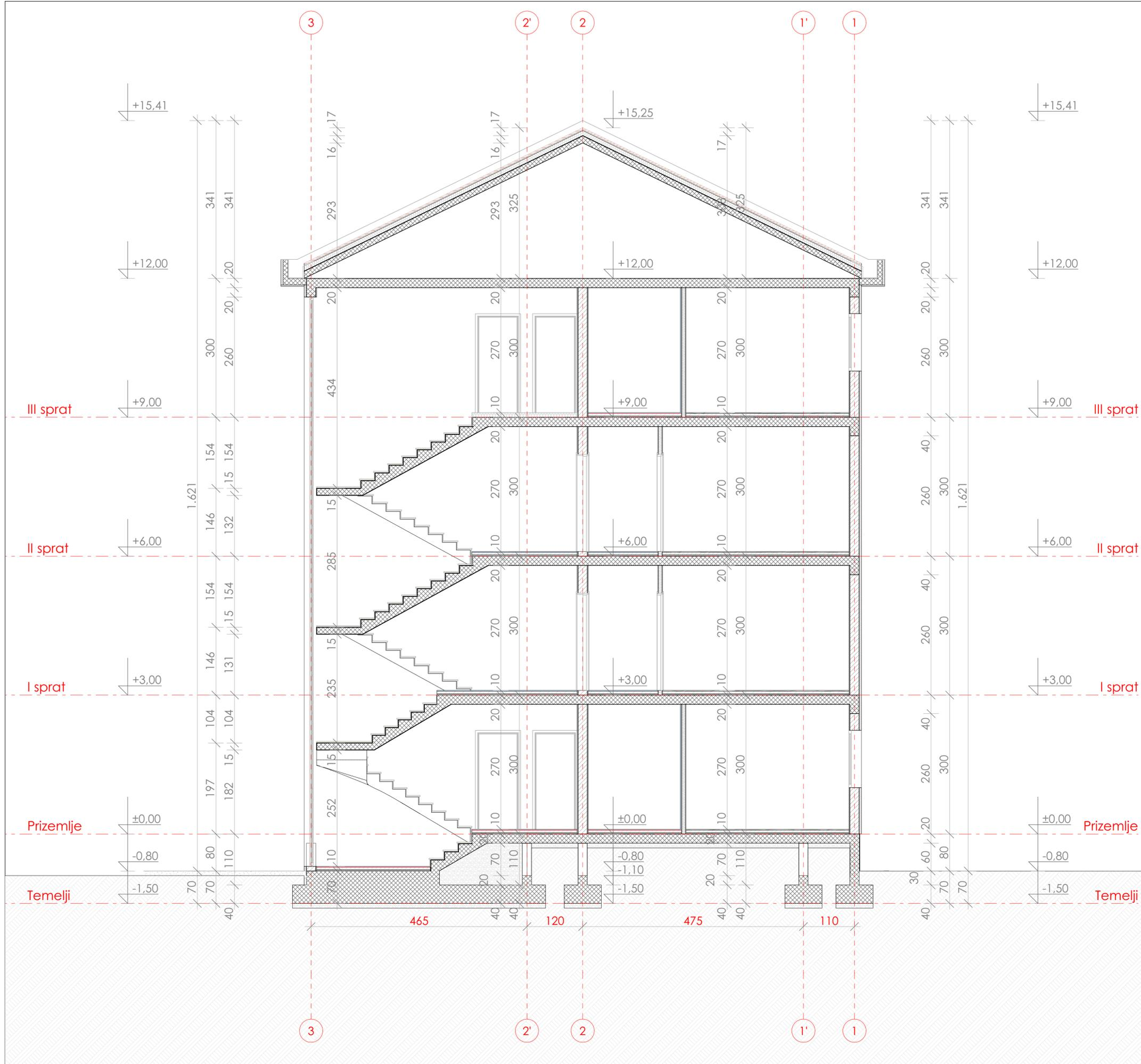
| | | | |
|--|--|--|--|
| PROJEKTANT: | | INVESTITOR: | |
| "Angelini" d.o.o. Podgorica | | "GRADINGMONT INVEST" doo, Budva | |
| Objekat: Stambeni objekat P+3 | | Lokacija: Na UP 91, na kat.parc. 4855/12, KO Podgorica III, u zahvatu DUP-a Zabjelo 7" Opština Podgorica | |
| Glavni inženjer: Stefan Vlahović, spec.sci.arh. | | Vrsta tehničke dokumentacije: Idejno rješenje | |
| Odgovorni inženjer: Stefan Vlahović, spec.sci.arh. | | Dio tehničke dokumentacije: Arhitektura | |
| Saradnik: Bogić Vukčević, spec.sci.arh. | | Naziv crteža: Osnova trećeg sprata | |
| Datum izrade i M.P. Jul, 2020 godine | | Broj lista: 8 | |
| | | Broj strane: | |
| | | Datum revizije i M.P. | |



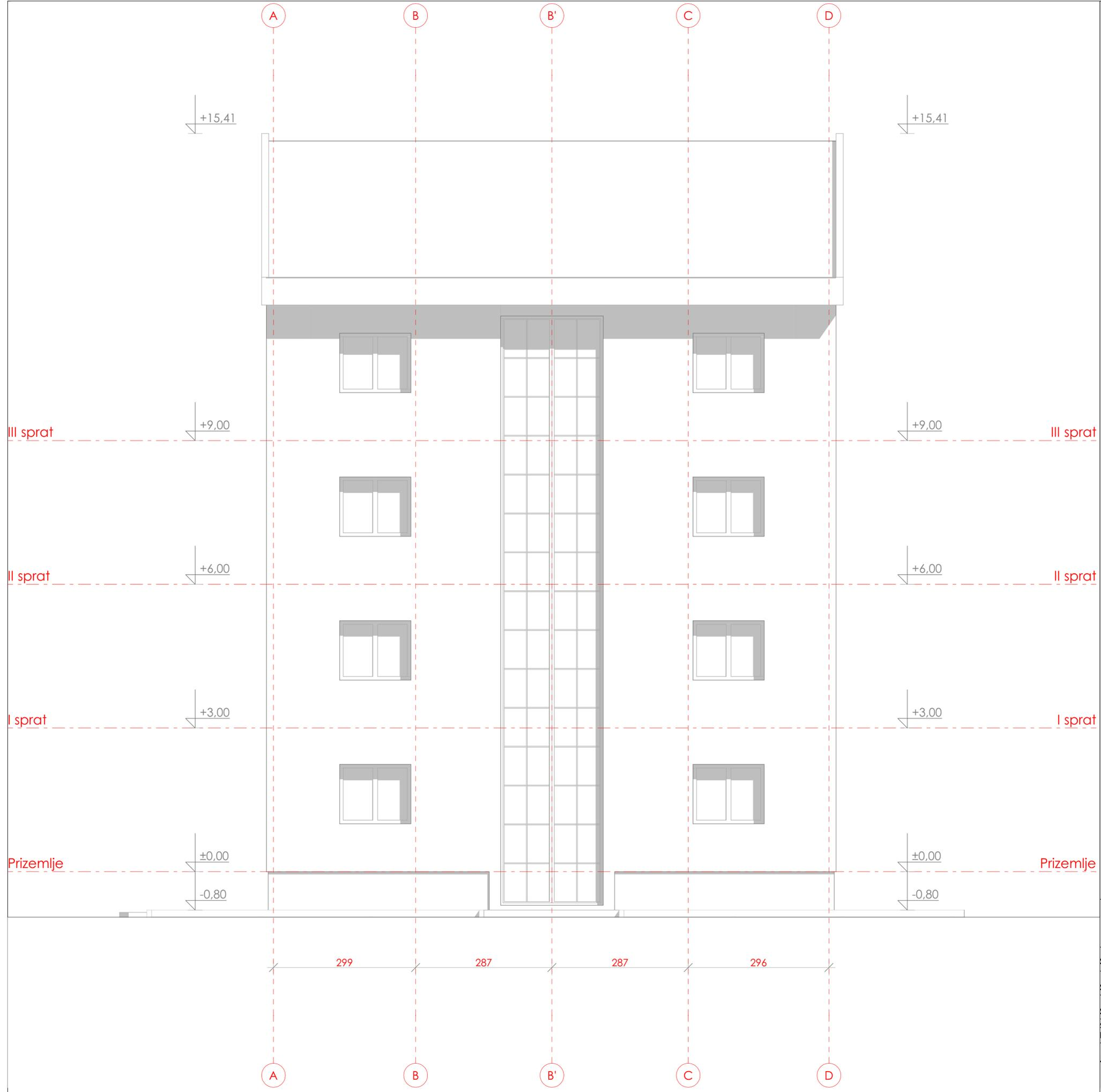
| | | | |
|--|--------|--|-------------------|
| PROJEKTANT: "Angelini" d.o.o. Podgorica | | INVESTITOR: "GRADINGMONT INVEST" doo, Budva | |
| Objekat: Stambeni objekat P+3 | | Lokacija: Na UP 91, na kat.parc. 4855/12, KO Podgorica III, u zahvatu DUP-a Zabjelo 7, Opština Podgorica | |
| Glavni inženjer: Stefan Vlahović, spec.sci.arh. | paraf: | Vrsta tehničke dokumentacije: Idejno rješenje | |
| Odgovorni inženjer: Stefan Vlahović, spec.sci.arh. | paraf: | Dio tehničke dokumentacije: Arhitektura | Razmjera: 1:50 |
| Saradnik: Bogić Vukčević, spec.sci.arh. | paraf: | Naziv crteža: Osnova krova | Broj lista: 9 |
| Datum izrade i M.P. Jul, 2020 godine | | Datum revizije i M.P. | |
| | | Broj strane: 9 | |



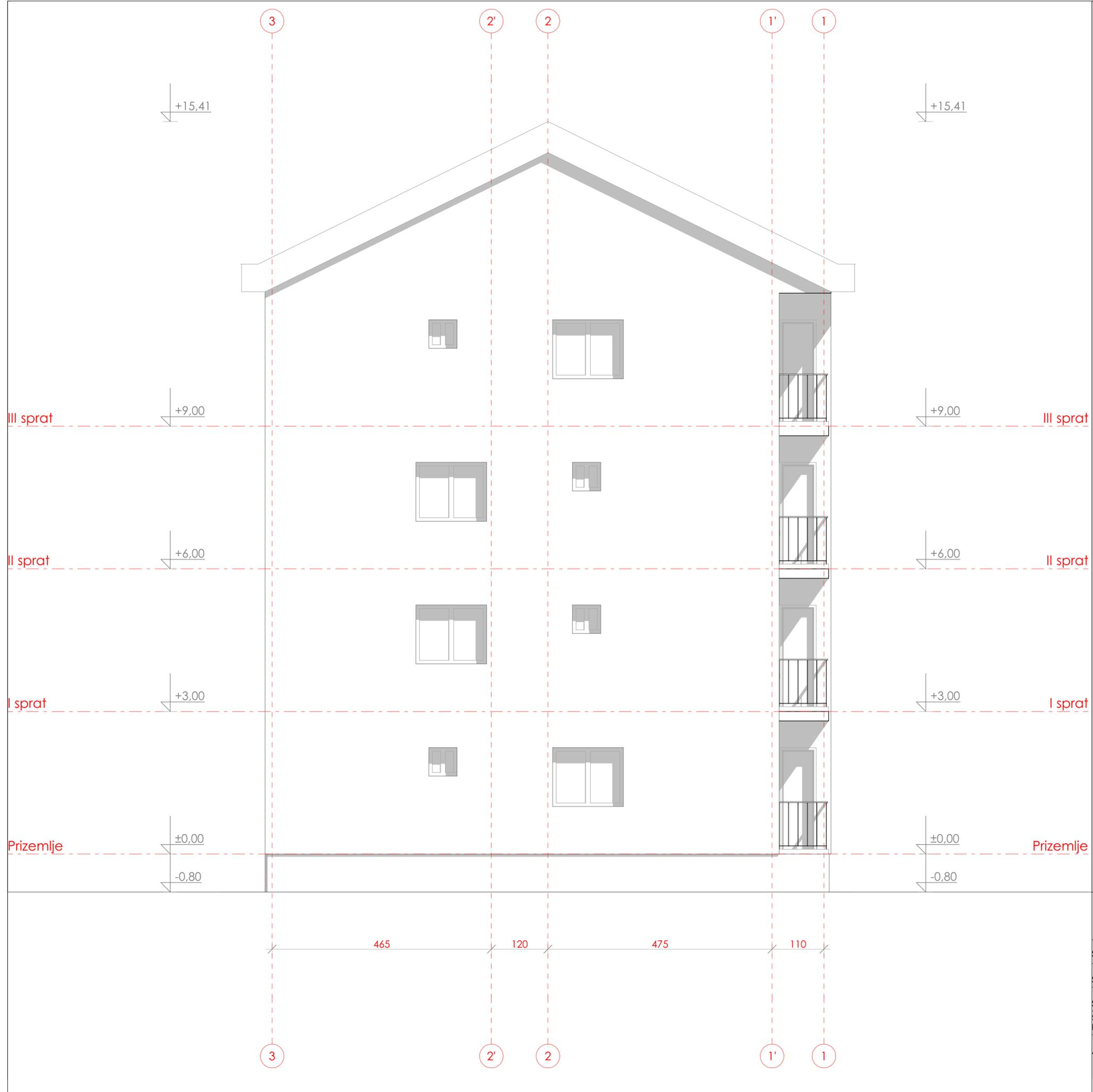
| | | | |
|--|--------|---|-------------------|
| PROJEKTANT: "Angelini" d.o.o. Podgorica | | INVESTITOR: "GRADINGMONT INVEST" doo, Budva | |
| Objekat: Stambeni objekt P+3 | | Lokacija: Na UP 91. na kat.parc. 4855/12. KO Podgorica III, u zahvatu DUP-a "Zabjelo 9" Opština Podgorica | |
| Glavni inženjer: Stefan Vlahović, spec.sci.arh. | paraf: | Vrsta tehničke dokumentacije: Idejno rješenje | |
| Odgovorni inženjer: Stefan Vlahović, spec.sci.arh. | paraf: | Dio tehničke dokumentacije: Arhitektura | Razmjera: 1:50 |
| Saradnik: Bogić Vukčević, spec.sci.arh. | paraf: | Naziv crteža: Presjek A-A | Broj lista: 10 |
| Datum izrade i M.P. Jul, 2020 godine | | Datum revizije i M.P. | |
| | | Broj strane: 10 | |



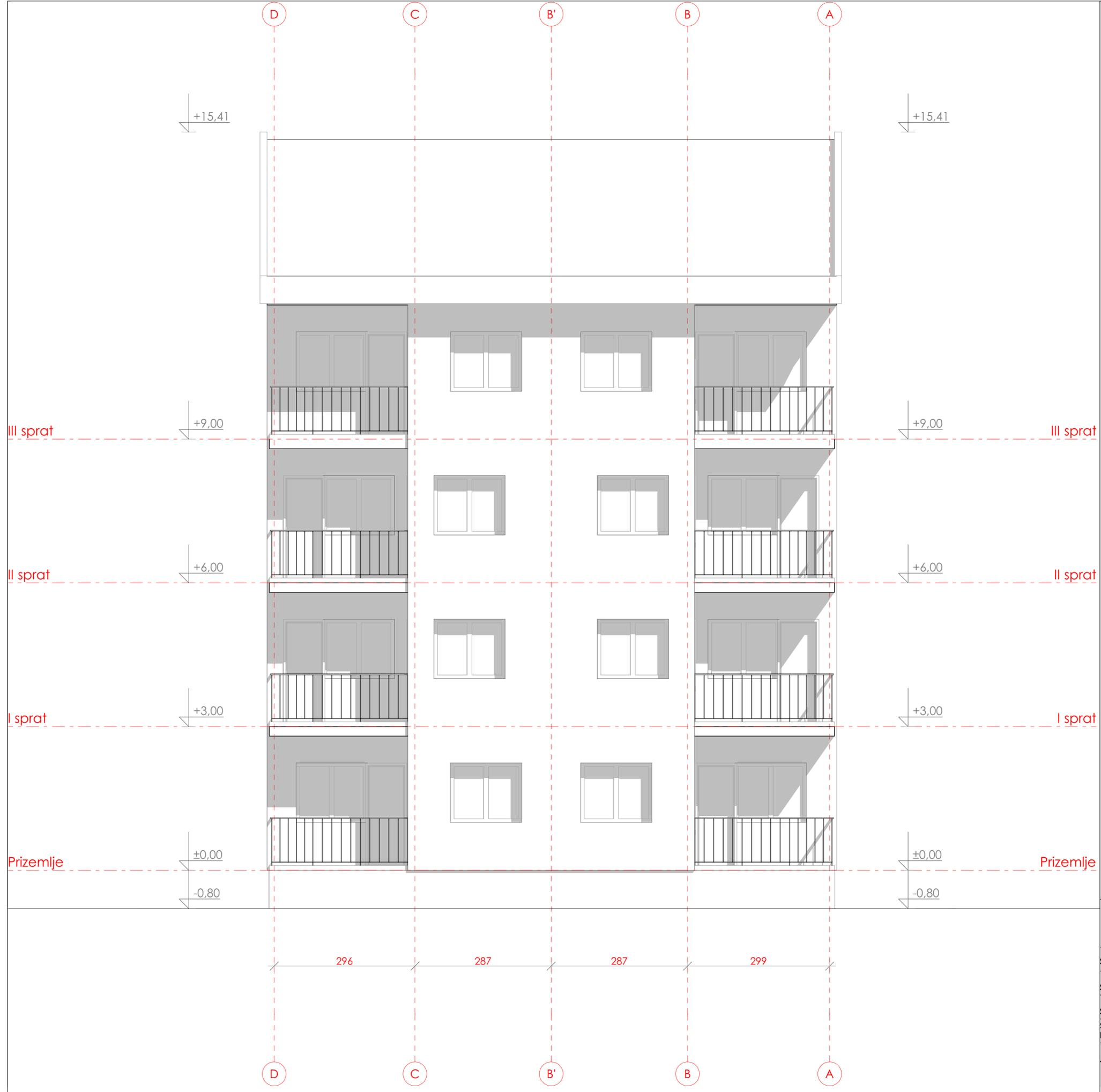
| | | | |
|--|--------|---|-------------------|
| PROJEKTANT: "Angelin" d.o.o. Podgorica | | INVESTITOR: "GRADINGMONT INVEST" doo, Budva | |
| Objekat: Stambeni objekat P+3 | | Lokacija: Na UP 91, na kat.parc. 4855/12, KO Podgorica III, u zahvatu DUP-a "Zabjelo 9" Opština Podgorica | |
| Glavni inženjer: Stefan Vlahović, spec.sci.arh. | paraf: | Vrsta tehničke dokumentacije: Idejno rješenje | |
| Odgovorni inženjer: Stefan Vlahović, spec.sci.arh. | paraf: | Dio tehničke dokumentacije: Arhitektura | Razmjera: 1:50 |
| Saradnik: Bogić Vukčević, spec.sci.arh. | paraf: | Naзив crteža: Presjek B-B | Broj lista: 11 |
| Datum izrade i M.P. Jul, 2020 godine | | Datum revizije i M.P. | |



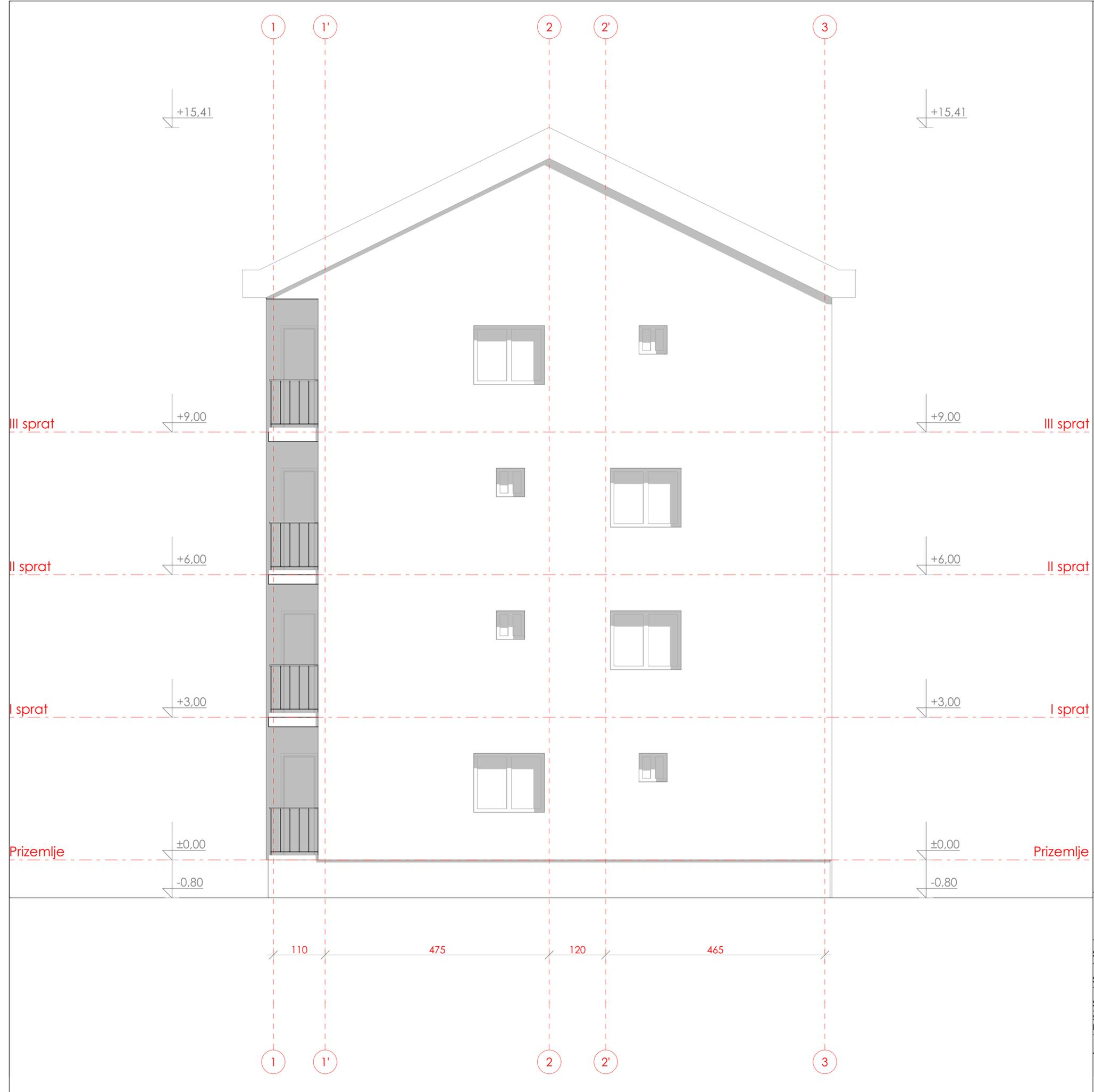
| | | | |
|--|--------|---|--------------------|
| PROJEKTANT: "Angelin" d.o.o. Podgorica | | INVESTITOR: "GRADINGMONT INVEST" doo, Budva | |
| Objekat: Stambeni objekat P+3 | | Lokacija: Na UP 91. na kat.parc. 4855/12. KO Podgorica III, u zahvatu DUP-a "Zabjelo 9" Opština Podgorica | |
| Glavni inženjer: Stefan Vlahović, spec.sci.arh. | paraf: | Vrsta tehničke dokumentacije: Idejno rješenje | |
| Odgovorni inženjer: Stefan Vlahović, spec.sci.arh. | paraf: | Diја tehničke dokumentacije: Arhitektura | Dimenzija: 1:50 |
| Saradnik: Bogić Vukčević, spec.sci.arh. | paraf: | Naziv crteža: Južna fasada | Broj lista: 12 |
| Datum izrade i M.P. Jul, 2020 godine | | Datum revizije i M.P. | |
| | | Broj strane: 12 | |



| | | | |
|--|--|---|--|
| PROJEKTANT: "Angelin" d.o.o. Podgorica | | INVESTITOR: "GRADINGMONT INVEST" doo, Budva | |
| Objekat: Stambeni objekat P+3 | | Lokacija: Na UP 91. na kat.parc. 4855/12. KO Podgorica III, u zahvatu DUP-a "Zabjelo 9" Opština Podgorica | |
| Glavni inženjer: Stefan Vlahović, spec.sci.arh. | | paraf: | |
| Odgovorni inženjer: Stefan Vlahović, spec.sci.arh. | | paraf: | |
| Saradnik: Bogić Vukčević, spec.sci.arh. | | paraf: | |
| Datum izrade i M.P. Jul, 2020 godine | | Datum revizije i M.P. | |
| | | Vrsta tehničke dokumentacije: Idejno rješenje | |
| | | Dio tehničke dokumentacije: Arhitektura | |
| | | Razmjera: 1:50 | |
| | | Naziv crteža: Istočna fasada | |
| | | Broj lista: 13 | |
| | | Broj strane: | |



| | | | |
|--|--------|---|--------------------|
| PROJEKTANT: "Angelini" d.o.o. Podgorica | | INVESTITOR: "GRADINGMONT INVEST" doo, Budva | |
| Objekat: Stambeni objekat P+3 | | Lokacija: Na UP 91. na kat.parc. 4855/12. KO Podgorica III, u zahvatu DUP-a "Zabjelo 9" Opština Podgorica | |
| Glavni inženjer: Stefan Vlahović, spec.sci.arh. | paraf: | Vrsta tehničke dokumentacije: Idejno rješenje | |
| Odgovorni inženjer: Stefan Vlahović, spec.sci.arh. | paraf: | Dio tehničke dokumentacije: Arhitektura | Dimenzija: 1:50 |
| Saradnik: Bogić Vukčević, spec.sci.arh. | paraf: | Naziv crteža: Sjeverna fasada | Broj lista: 14 |
| Datum izrade i M.P. Jul, 2020 godine | | Datum revizije i M.P. | |
| | | Broj strane: 14 | |



| | | | |
|--|--|---|--|
| PROJEKTANT: "Angelin" d.o.o. Podgorica | | INVESTITOR: "GRADINGMONT INVEST" doo, Budva | |
| Objekat: Stambeni objekat P+3 | | Lokacija: Na UP 91. na kat.parc. 4855/12. KO Podgorica III, u zahvatu DUP-a "Zabjelo 9" Opština Podgorica | |
| Glavni inženjer: Stefan Vlahović, spec.sci.arh. | | paraf: | |
| Odgovorni inženjer: Stefan Vlahović, spec.sci.arh. | | paraf: | |
| Saradnik: Bogić Vukčević, spec.sci.arh. | | paraf: | |
| Datum izrade i M.P. Jul, 2020 godine | | Datum revizije i M.P. | |
| | | Vrsta tehničke dokumentacije: Idejno rješenje | |
| | | Dia tehničke dokumentacije: Arhitektura | |
| | | Naziv crteža: Zapadna fasada | |
| | | Broj lista: 15 | |
| | | Broj strane: 15 | |











